

ПОГОДЖЕНО

Секретар Робочої групи з формування завдання на розроблення Комплексного плану просторового розвитку території Золочівської міської територіальної громади



Віктор ЗАРНИЙ
вересня 2023 року

ЗАТВЕРДЖЕНО

Начальник відділу містобудування та архітектури – головний архітектор Золочівської міської ради Золочівського району Львівської області



Роман КУШНІР
вересня 2023 року

ЗАВДАННЯ

на розроблення Комплексного плану просторового розвитку території Золочівської міської територіальної громади Золочівського району Львівської області

1.	Вид містобудівної документації	Комплексний план просторового розвитку території Золочівської міської територіальної громади Золочівського району Львівської області
2.	Підстава для проєктування	Закон України «Про регулювання містобудівної діяльності» та відсутність комплексного плану просторового розвитку на територію Золочівської міської територіальної громади. Рішення Золочівської міської ради від 21.11.2021 № 1694 Про розроблення комплексного плану просторового розвитку території Золочівської територіальної громади Золочівського району Львівської області, зі змінами від 23.12.2021 (рішення № 2041) та від 13.06.2023 (рішення № 3080) (додається).
3.	Замовник розроблення містобудівної документації	Відділ містобудування та архітектури Золочівської міської ради Золочівського району Львівської області (ЄДРПОУ 44483880)
4.	Назва території розроблення містобудівної документації	Золочівська міська територіальна громада Золочівського району Львівської області (КАТОТТГ: UA46040070000032075).
5.	Містобудівна документація, що має бути розроблена у складі Комплексного плану	Внесення змін до Генерального плану міста Золочева Львівської області Внесення змін до «Історико-архітектурного описного плану м. Золочева. Визначення меж історичного ареалу. Межі та режими використання зон охорони пам'яток»
6.	Строк розроблення містобудівної документації та роки реалізації періодів	Строк розроблення – грудень 2025 року. Роки реалізації: - короткострокового періоду – 2030 рік; - середньострокового періоду – 2035 рік; - довгострокової перспективи – після 2035 року
7.	Перелік наявних вихідних даних	Відомості щодо державних інтересів (офіційний лист Львівської ОДА № 5/14-5435/0/2-22/7-16.1.1 від 06.06.2022 додається) Документи державного планування, затверджені Золочівською міською радою Золочівського району Львівської

		<p>області, які повинні бути враховані в Комплексному плані (<i>перелік додається</i>).</p> <p>Раніше розроблена містобудівна документації на територію Золочівської міської територіальної громади Золочівського району Львівської області (<i>перелік додається</i>).</p> <p>Раніше розроблена землевпорядна документація на територію Золочівської міської територіальної громади Львівської області (<i>перелік додається</i>).</p> <p>Проект «Історико-архітектурного опорного плану м. Золочева. Визначення меж історичного ареалу. Межі та режими використання зон охорони пам'яток» (<i>DOCX та PDF</i>).</p>
8.	Матеріали громадських обговорень з формування завдання на розроблення проекту містобудівної документації	Протокол стратегічної сесії з формування завдання на розроблення Комплексного плану просторового розвитку території Золочівської міської територіальної громади від 04 липня 2023 року з матеріалами напрацювань Робочої групи та реєстром пропозицій громадськості <i>додається</i> .
9.	Завдання на розроблення історико-архітектурного опорного плану населеного пункту	Складений відповідно до вимог ДБН Б.2.2-3:2021 проект завдання на внесення змін до «Історико-архітектурного опорного плану м. Золочева. Визначення меж історичного ареалу. Межі та режими використання зон охорони пам'яток» і підлягає доопрацюванню після визначення розробника <i>додається</i> .
10.	Перелік населених пунктів, щодо яких передбачається розроблення планувальних рішень генеральних планів	<p>Єлиховичі, Городилів, Зозулі, Копані, Луг, Монастирок, Обертасів, Білий Камінь, Бужок, Гавареччина, Підлисса, Розваж, Черемошня, Велика Вільшаниця, Гологірки, Стінка, Трудовач, Вороняки, Гологори, Зашків, Лісові, Майдан-Гологірський, Гончарівка, Княже, Колтів, Верхобуж, Кругів, Новосілки, Митулин, Почапи, Жуличі, Підгородне, Підлипці, Новоселище, Осовиця, Плугів, Руда, Тростянець, Дерев'янки, Кам'янисте, Руда-Колтівська, Опаки, Хмелева, Сасів, Бір, Гутище, Папірня, Пісок, Побіч, Ушня, Грабово, Хомець, Скварява, Стадня, Струтин, Зарваниця, Золочівка, Козаки, Лука, Кобилеччина, Кийків, Червоне, Ясенівці, Бонишин, Залісся, Хильчиці.</p> <p><i>Дані щодо площі та чисельності населення населених пунктів додаються.</i></p>
11.	Перелік територій, для яких передбачається розроблення планувальних рішень детальних планів територій	<ol style="list-style-type: none"> 1. Будівництво комплексу каналізаційних очисних споруд в с. Білий Камінь Золочівського району Львівської області (орієнтовна площа – 5,0 га) з формуванням земельної ділянки; 2. Будівництво комплексу каналізаційних очисних споруд в с. Сасів Золочівського району Львівської області (орієнтовна площа – 2,0 га); 3. Будівництво холодокомбінату та підприємства з переробки овочів та фруктів в с. Гончарівка Золочівського району Львівської області (орієнтовна площа 35,0 га); 4. Будівництво реабілітаційного центру з відпочинковою зоною в с. Білий камінь (орієнтовна площа 25,0 га);

		<p>5. Реконструкція з розширенням дитячого заміського закладу відпочинку «Сокіл» в урочищі «біля Демчука», 1 Золочівської територіальної громади Золочівського району Львівської області (орієнтовна площа – 40,0 га) з формуванням земельної ділянки;</p> <p>6. Розроблення кварталу житлово-громадської забудови «К-3» на вул. Прикарпатській в с. Вороняки Золочівського району Львівської області (орієнтовна площа – 12,0 га);</p> <p>7. Розроблення кварталу житлово-громадської забудови на вул. Золочівській в с. Княже Золочівського району Львівської області (орієнтовна площа – 55,0 га).</p> <p><i>Ситуаційні схеми додаються.</i></p>
12.	Перелік проєктних рішень, які необхідно передбачити під час розроблення містобудівної документації	<p>1. Сформуванню інвестиційно привабливу територію за рахунок гармонійного поєднання сільськогосподарської кооперації та інноваційного промислового розвитку зі збереженням природної і культурної спадщини, розвитком на їх основі туристично-рекреаційної галузі.</p> <p>2. Передбачити проєктні рішення щодо:</p> <ul style="list-style-type: none"> - підвищення економічної спроможності громади на засадах реіндустріалізації та реалізації унікальних можливостей використання існуючих та розбудови нових виробничо-складських територій (у т.ч. індустріального парку); - реалізація сільськогосподарського потенціалу громади за рахунок створення приватних фермерських господарств, а також інфраструктури первинної переробки сільськогосподарської продукції, її зберігання та транспортування; - оптимізація транспортної та інженерної інфраструктури, благоустрій територій, вирішення питання поводження з ТПВ; - підвищення рівнів доступності та якості соціальних послуг, розвиток мережі об'єктів соціальної інфраструктури; - посилення туристичного потенціалу шляхом формування сучасних екологічно чистих рекреаційних зон, розбудови мережі туристичних маршрутів та реставрації і благоустрою пам'яток історико-культурної спадщини задля підвищення туристичної привабливості Золочівщини; - розвитку на території громади альтернативної енергетики, який має спиратися на детальну оцінку потенційних наслідків для екосистеми, збереження туристичного потенціалу та природних ресурсів території громади. <p>3. Забезпечити належне врахування пропозицій з просторового розвитку Золочівської територіальної громади, підготовлених Робочою групою з формування завдання на розроблення Комплексного плану та висловлених громадськістю, у тому числі у ході Стратегічної сесії, з урахуванням фактичних умов розвитку території та діючих вимог нормативно-правових та нормативних актів України.</p>

		<p>4. Опрацювати наявний проєкт Генерального плану міста Золочева Львівської області та урахувати його в Комплексному плані з доцільним внесенням змін згідно вимог Порядку розроблення, оновлення, внесення змін та затвердження містобудівної документації, затвердженого постановою Кабінету Міністрів України № 926 від 01.09.2021 та чинних нормативних документів.</p> <p>5. Опрацювати наявний проєкт «Історико-архітектурного опорного плану м. Золочева. Визначення меж історичного ареалу. Межі та режими використання зон охорони пам'яток» та урахувати його в Комплексному плані з внесенням змін згідно вимог Порядку розроблення, оновлення, внесення змін та затвердження містобудівної документації, затвердженого постановою Кабінету Міністрів України № 926 від 01.09.2021 та ДБН Б.2.2-3:2021 «Склад та зміст історико-архітектурного опорного плану населеного пункту».</p> <p>6. Забезпечити урахування матеріалів створення НПП «Північне Поділля» під час розроблення проєктних рішень</p>
13.	Перелік додаткових текстових та графічних матеріалів або додаткові вимоги до змісту текстових чи графічних матеріалів	Текстові та графічні матеріали проєкту Комплексного плану передаються замовнику додатково в друкованому вигляді для проведення громадських обговорень та консультацій з органами державної влади в рамках процедури стратегічної екологічної оцінки в 5 примірниках, та в 2 примірниках після внесення змін за результатами обговорень та консультацій для винесення на розгляд містобудівною радою.
14.	Правовий режим здійснення майнових прав на містобудівну документацію після передачі її замовнику	Майнові та авторські права на містобудівну документацію Комплексний план просторового розвитку Золочівської міської територіальної громади після передачі документації розробником переходять повністю відділу містобудування та архітектури Золочівської міської ради Золочівського району Львівської області. Після передачі документації Замовнику розробник втрачає право, без письмової згоди відділу містобудування та архітектури Золочівської міської ради Золочівського району Львівської області, передавати будь-які матеріали документації третім сторонам, крім випадків, передбачених законодавством України.
15.	Формат електронних документів містобудівної документації	Електронні документи Комплексного плану та всіх його складових передаються у вигляді пакету файлів у форматі Lempel-Ziv-Welch (ZIP), засвідченого кваліфікованими електронними підписами відповідальних за розроблення Комплексного плану архітектора, який має відповідний кваліфікаційний сертифікат, та сертифікованого інженера-землевпорядника. Пакет файлів повинен містити повний набір просторових даних та метаданих документації у форматі бази геоданих Geodatabase (GDB), набір відомостей, які відповідно до законодавства підлягають внесенню до Державного земельного кадастру у форматі EХtensible Markup Language (XML), текстові, табличні та графічні

		<p>матеріали документації у форматі Adobe Portable Document Format (PDF).</p> <p>Надані документи повинні у повній мірі відповідати вимогам постанови Кабінету Міністрів України № 632 від 09.06 2021.</p> <p>Електронні документи Комплексного плану мають бути внесені до містобудівного кадастру та Державного земельного кадастру протягом п'яти робочих днів з дня затвердження відповідної містобудівної документації відповідно до вимог чинного законодавства.</p>
--	--	----------------------------------------------------------------------------------------------------------------------------------------------------------------------------------------------------------------------------------------------------------------------------------------------------------------------------------------------------------------------------------------------------------------------------------------------------------------------------



УКРАЇНА
ЗОЛОЧІВСЬКА МІСЬКА РАДА
ЗОЛОЧІВСЬКОГО РАЙОНУ
ЛЬВІВСЬКОЇ ОБЛАСТІ
XVI СЕСІЯ VIII СКЛИКАННЯ
РІШЕННЯ

26.11.2021 № 1694

Про розроблення Комплексного плану
просторового розвитку території
Золочівської територіальної громади
Золочівського району Львівської області

З метою забезпечення сталого розвитку територіальної громади, дотримання принципу збалансованості державних, громадських та приватних інтересів з урахуванням концепції інтегрованого розвитку території громади, відповідно до законів України «Про регулювання містобудівної діяльності» (ст. ст. 16, 16¹, 20, 21), «Про основи містобудування» (ст. 17), «Про землеустрій» (ст. 45), Земельного кодексу України, Порядку розроблення, оновлення, внесення змін та затвердження містобудівної документації, затвердженого постановою Кабінету Міністрів України № 926 від 01 вересня 2021р., керуючись ст. 26 Закону України «Про місцеве самоврядування в Україні», враховуючи протокол постійної депутатської комісії з земельних питань, екології, містобудування, архітектури та охорони історичного середовища міста від 22.11.2021р., сесія міської ради –

В И Р І Ш И Л А :

1. Розробити комплексний план просторового розвитку території Золочівської територіальної громади, Золочівського району, Львівської області (далі – Комплексний план).
2. Замовником на розроблення Комплексного плану визначити виконавчий комітет Золочівської міської ради Золочівського району Львівської області.
3. Виконавчому комітету Золочівської міської ради Золочівського району Львівської області:
 - 3.1 Створити робочу групу для забезпечення проведення заходів, пов'язаних з розробкою проекту Комплексного плану та затвердити її персональний склад.

- 3.2 Звернутися до Львівської обласної державної адміністрації щодо визначення державних та регіональних інтересів для врахування під час розроблення комплексного плану.
- 3.3 Звернутися до суміжних територіальних громад щодо визначення їх інтересів для врахування під час розроблення комплексного плану.
- 3.4 Визначити в установленому законодавством порядку розробника Комплексного плану.
- 3.5 Звернутися до Львівської обласної державної адміністрації щодо надання субвенції з державного бюджету міському бюджету на розроблення Комплексного плану.
4. Координацію роботи щодо виконання цього рішення покласти на робочу групу для забезпечення проведення заходів, пов'язаних з розробкою проекту Комплексного плану.
5. Контроль за виконанням даного рішення покласти на секретаря міської ради Сидоровича О. М. та постійну депутатську комісію з земельних питань, екології, містобудування, архітектури та охорони історичного середовища міста.

Міський голова



Ігор ГРИНЬКІВ



УКРАЇНА
ЗОЛОЧІВСЬКА МІСЬКА РАДА
ЗОЛОЧІВСЬКОГО РАЙОНУ
ЛЬВІВСЬКОЇ ОБЛАСТІ
XVIII СЕСІЯ VIII СКЛИКАННЯ
РІШЕННЯ

23.12.2021 № 2041

Про внесення змін та доповнень
до рішення Золочівської міської ради
№ 1694 від 26.11.2021р.

Розглянувши протокол депутатської комісії з земельних питань, екології, містобудування, архітектури та охорони історичного середовища міста від 20.12.2021р., керуючись рішенням Конституційного суду України від 16 квітня 2009р. № 7-рп/2009 справа № 1-9/2009 (справа про скасування актів органів місцевого самоврядування), ст. ст. 26, 47, ч. 2 ст. 59 Закону України «Про місцеве самоврядування в Україні», міська рада

ВИРІШИЛА:

I. Внести зміни та доповнення до рішення Золочівської міської ради № 1694 від 26.11.2021р. «Про розроблення Комплексного плану просторового розвитку території Золочівської територіальної громади Золочівського району Львівської області» та викласти його в наступній редакції:

Керуючись п. 42 ч. 1 ст. 26, ст. 47 Закону України «Про місцеве самоврядування в Україні», ст. 17 Закону України «Про основи містобудування», ст. ст. 16, 16¹, 20, 21 Закону України «Про регулювання містобудівної діяльності», Законом України «Про стратегічну екологічну оцінку», Законом України «Про землеустрій», Постановою Кабінету Міністрів України від 01.09.2021 р. № 926 «Про затвердження Порядку розроблення, оновлення, внесення змін та затвердження містобудівної документації», п. 5 Постанови Кабінету Міністрів України від 28.07.2021 р. № 853 «Порядок та умови надання субвенцій з державного бюджету місцевим бюджетам на розроблення комплексних планів просторового розвитку територій територіальних громад», Постановою Кабінету Міністрів України

від 25.05.2011р. № 555 «Про затвердження Порядку проведення громадських слухань щодо врахування громадських інтересів під час розроблення проектів містобудівної документації на місцевому рівні», Постановою Кабінету Міністрів України від 09.06.2021р. № 632 «Про визначення формату електронних документів комплексного плану просторового розвитку території територіальної громади, генерального плану населеного пункту, детального плану території», враховуючи протокол депутатської комісії з земельних питань, екології, містобудування, архітектури та охорони історичного середовища міста від 20.12.2021р., міська рада

ВИРІШИЛА:

1. Розробити Комплексний план просторового розвитку території Золочівської міської територіальної громади (далі – Комплексний план) та генеральний план адміністративного центру громади – м. Золочів.

2. Замовником розроблення Комплексного плану визначити виконавчий комітет Золочівської міської ради Золочівського району Львівської області.

3. Створити тимчасовий консультативно-дорадчий орган виконавчого комітету Золочівської міської ради Золочівського району Львівської області – робочу групу з формування завдання на розроблення Комплексного плану.

4. Затвердити Положення про робочу групу з формування завдання на розроблення Комплексного плану (Додаток 1).

5. Доручити виконавчому комітету Золочівської міської ради:

5.1. у встановленому законодавством порядку повідомити про початок розроблення Комплексного плану;

5.2. забезпечити дотримання процедури підготовчого етапу розроблення Комплексного плану у відповідності до завдань та строків, визначених в Календарному плані (Додаток 2);

5.3. сформувати персональний склад робочої групи з формування завдання на розроблення Комплексного плану з дотриманням наступних вимог:

- частка членів, що представляють міську раду та виконавчий комітет міської ради, не повинна перевищувати половину складу робочої групи плюс одна особа;

- забезпечити участь у робочій групі принаймні одного представника від кожного з населених пунктів, розташованих на території Золочівської міської територіальної громади, який не є співробітником виконавчого комітету;

- допускається представлення одним членом робочої групи інтересів кількох суміжних населених пунктів територіальної громади;

- строк приймання заявок на участь у робочій групі має становити не менше 10 робочих днів з дня інформування про вимоги до персонального складу робочої групи та порядок подання кандидатур до неї.

5.4. забезпечити врахування при розробленні завдання на розроблення Комплексного плану пропозицій щодо переліку та значень індикаторів (Додаток 3);

5.5. оприлюднити прогнозовані наслідки розроблення Комплексного плану (Додаток 4);

5.6. забезпечити врахування під час розроблення Комплексного плану матеріалів проекту «Історико-архітектурний опорний план м. Золочева. Визначення меж історичного ареалу. Межі та режими використання зон охорони пам'яток», розробленого Державним підприємством «Український регіональний спеціалізований науково-реставраційний інститут «Укрзахідпроектреставрація» та затвердженого Наказом Міністерства культури України від 19.10.2017р. №1070;

5.7. у встановленому законодавством порядку визначити джерела фінансування, строки розроблення та розробника Комплексного плану;

5.8. здійснювати контроль за розробленням Комплексного плану;

5.9. забезпечити здійснення стратегічної екологічної оцінки Комплексного плану;

5.10. забезпечити проведення громадських слухань щодо врахування громадських інтересів під час розроблення Комплексного плану;

5.11. узгодити проєкт Комплексного плану з органами місцевого самоврядування, що представляють інтереси суміжних територіальних громад, в частині врегулювання питань щодо територій спільних інтересів;

5.12. забезпечити розгляд проєкту Комплексного плану архітектурно-містобудівною радою при департаменті архітектури та розвитку містобудування Львівської обласної державної адміністрації;

5.13. забезпечити подання проєкту Комплексного плану експертній організації для проведення експертизи;

5.14. забезпечити погодження відповідних проєктних рішень комплексного плану відповідно до Земельного кодексу України;

5.15. розроблений та погоджений у визначеному чинним законодавством порядку, проєкт Комплексного плану подати Золочівській міській раді Золочівського району Львівської області на затвердження.

6. Контроль за виконанням даного рішення покласти на постійну депутатську комісію з земельних питань, екології, містобудування, архітектури та охорони історичного середовища міста.

II. Доповнити рішення Золочівської міської ради № 1694 від 26.11.2021р. «Про розроблення Комплексного плану просторового розвитку території Золочівської територіальної громади Золочівського району Львівської області» додатками 1, 2, 3, 4 (додаються).

Міський голова



Ігор ГРИНЬКІВ

ПОЛОЖЕННЯ

про роботу групи з формування завдання на розроблення Комплексного плану просторового розвитку території Золочівської територіальної громади

1. Це Положення визначає основні завдання, повноваження та вимоги до персонального складу Робочої групи із формування завдання на розроблення Комплексного плану просторового розвитку території Золочівської міської територіальної громади (далі – Робоча група), а також порядок організації її роботи.

2. Робоча група є тимчасовим консультативно-дорадчим органом виконавчого комітету Золочівської міської ради Золочівського району Львівської області, створеним з метою забезпечення проведення та опрацювання результатів громадського обговорення з формування завдання на розроблення Комплексного плану просторового розвитку території Золочівської міської ради (далі – Комплексний план).

3. Робоча група у своїй діяльності керується Конституцією України, законами України, указами Президента України та постановами Верховної Ради України, прийнятими відповідно до Конституції та законів України, актами Кабінету Міністрів України, іншими актами законодавства України та цим Положенням.

4. Робоча група формується з представників Золочівської міської ради, виконавчого комітету Золочівської міської ради, органів державної влади, державних та комунальних підприємств, установ та організацій, органів самоорганізації населення, громадських організацій, інших заінтересованих сторін у складі не менш як 5 осіб і не більш як 21 особа, з непарною кількістю членів.

У персональному складі Робочої групи частка членів, що представляють Золочівську міську раду та виконавчий орган Золочівської міської ради, не повинна перевищувати половину складу робочої групи плюс одна особа.

До персонального складу Робочої групи має входити принаймні один представник від кожного з населених пунктів Золочівської територіальної громади, який не є співробітником виконкому, допускається представлення одним членом робочої групи інтересів кількох населених пунктів територіальної громади.

5. Персональний склад Робочої групи затверджується рішенням виконавчого комітету.

6. Голова Робочої групи головує на її засіданнях, контролює виконання покладених на Робочу групу завдань.

7. У разі відсутності голови Робочої групи його обов'язки виконує заступник голови Робочої групи, який головує на її засіданнях. У разі відсутності голови та його заступника головуючий обирається з числа присутніх членів Робочої групи шляхом голосування.

8. Секретар Робочої групи готує необхідні матеріали для роботи Робочої групи, забезпечує оповіщення членів Робочої групи про дату, час та місце проведення засідань Робочої групи, відповідає за ведення та оформлення протоколу засідання Робочої групи.

9. Формою роботи Робочої групи є засідання, що скликаються її головою у разі потреби, у тому числі в дистанційному форматі.

10. Засідання Робочої групи вважається правоможним, якщо в ньому бере участь не менше двох третин від загального складу Робочої групи.

11. Рекомендації Робочої групи вважаються прийнятими, якщо за них проголосувало більше половини від присутніх на засіданні.

12. Рекомендації Робочої групи, прийняті в межах її компетенції, оформлюються протоколом, який підписується головою, заступником голови або головуючим та секретарем.

13. Основними завданнями Робочої групи є:

- визначення загальних пріоритетів просторового розвитку територіальної громади, у тому числі формулювання бачення перспектив розвитку територіальної громади, складання переліку пріоритетів довгострокового розвитку та визначення основних заходів щодо сприяння залученню інвестицій, поліпшення умов життєдіяльності та господарської діяльності;
- визначення тематичних напрямів проведення стратегічної сесії з формування завдання на розроблення комплексного плану;
- визначення переліку основних заінтересованих сторін у розвитку територіальної громади;
- забезпечення інформування мешканців територіальної громади та визначених заінтересованих сторін розвитку територіальної громади на веб-сайті Золочівської міської ради та веб-сайті замовника про дату проведення стратегічної сесії та порядок відбору її учасників (не пізніше ніж за 15 робочих днів до визначеної дати її проведення);
- визначення порядку та здійснення відбору учасників стратегічної сесії з урахуванням вимог пп. 12 п. 42 Порядку розроблення, оновлення, внесення змін та затвердження містобудівної документації;
- проведення стратегічної сесії відповідно до вимог пп.12 п.42 Порядку розроблення, оновлення, внесення змін та затвердження містобудівної документації;
- узагальнення напрацювань стратегічної сесії та коментарів до них у вигляді протоколу стратегічної сесії та розміщення його на веб-сайті Золочівської міської ради;
- підготовка проекту завдання на розроблення Комплексного плану відповідно до вимог Порядку розроблення, оновлення, внесення змін та затвердження містобудівної документації на основі протоколу стратегічної сесії.

14. Робоча група має право:

- отримувати інформацію, необхідну для формування завдання на розроблення Комплексного плану, в органах місцевого самоврядування і державної влади, організаціях та установах, що провадять діяльність на території Золочівської територіальної громади, незалежно від їх відомчого підпорядкування, форми власності та господарювання;
- проводити опитування громадян чи проводити іншу діяльність з вивчення громадської думки щодо Комплексного плану та перспектив просторового розвитку території громади;
- проводити роз'яснювальну роботу серед жителів громади з питань розроблення і втілення Комплексного плану та його значення для розвитку територіальної громади.

15. Члени Робочої групи несуть особисту відповідальність за достовірне і своєчасне опрацювання отриманих документів і матеріалів та висунення пропозицій, що стосуються виконання завдань з формування завдання на розроблення Комплексного плану.

**Начальник відділу містобудування
та архітектури**



Роман КУШНІР

Календарний план підготовчих процедур для розроблення Комплексного плану

з/п	Завдання підготовчого етапу розроблення Комплексного плану	Дата початку	Строк проведення (робочі дні)	Дата закінчення
1	Інформування через місцеві засоби масової інформації та веб-сайт Золочівської міської ради про початок розроблення Комплексного плану, порядок і строку внесення пропозицій до нього фізичними та юридичними особами	до 13.01.2022	15	до 07.02.2022
2	Інформування мешканців територіальної громади шляхом розміщення інформаційного повідомлення на веб-сайті Золочівської міської ради щодо проведення громадських обговорень з формування завдання на розроблення комплексного плану, яке містить інформацію про вимоги до персонального складу робочої групи та порядку подання кандидатур до неї	до 13.01.2022	10	до 31.01.2022
3	Вжиття заходів до отримання доступу до всіх чинних кадастрів та реєстрів. Отримання відомостей щодо державних та регіональних інтересів, інтересів суміжних територіальних громад шляхом подання запитів до виконавчих органів суміжних територіальних громад та Львівської ОДА. Формування переліку раніше розробленої містобудівної документації та документації із землеустрою, документів державного планування, затверджених Золочівською міською радою (концепцій, стратегій, проектів, програм, інших документів щодо сучасного стану та планів розвитку відповідних територій), переліку намірів суб'єктів містобудівної діяльності, інженерно-геодезичних, інженерно-геологічних, інженерно-гідрометеорологічних вишукувальних, проектно-вишукувальних, планувальних та інших робіт та досліджень на території громади.	17.01.2022	-	28.02.2022
4	Формування та затвердження персонального складу Робочої групи з формування завдання на розроблення Комплексного плану та розміщення рішення про затвердження персонального складу на веб-сайті Золочівської міської ради.	01.02.2021	-	до 07.02.2021
5	Визначення Робочою групою переліку основних заінтересованих сторін у розвитку територіальної громади та порядку відбору учасників стратегічної сесії. Інформування мешканців територіальної громади та визначених заінтересованих сторін на веб-сайті Золочівської міської ради про дату проведення стратегічної сесії та порядок	08.01.2021	Не менше ніж за 15 робочих днів до дати стратегічної сесії	до 21.02.2022

з/п	Завдання підготовчого етапу розроблення Комплексного плану	Дата початку	Строк проведення (робочі дні)	Дата закінчення
	відбору її учасників.			
6	Визначення Робочою групою загальних пріоритетів просторового розвитку територіальної громади, у тому числі формулювання бачення перспектив розвитку територіальної громади, складання переліку пріоритетів довгострокового розвитку та визначення основних заходів щодо сприяння залученню інвестицій, поліпшення умов життєдіяльності та господарської діяльності. Визначення робочою групою тематичних напрямів громадського обговорення. Опрацювання пропозицій фізичних та юридичних осіб щодо розроблення Комплексного плану. Розміщення на веб-сайті Золочівської міської ради інформації щодо отриманих пропозицій до Комплексного плану від фізичних та юридичних осіб із дотриманням вимог Закону України "Про захист персональних даних" та забезпеченням можливості коментування користувачами веб-сайтів. Інформування на веб-сайті Золочівської міської ради мешканців територіальної громади та визначених заінтересованих сторін у розвитку територіальної громади про час та місце проведення стратегічної сесії.	21.02.2022	-	до 11.03.2022
7	Здійснення відбору учасників стратегічної сесії	13.01.2022	-	до 18.03.2022
8	Проведення стратегічної сесії		1	до 25.03.2022
9	Узагальнення Робочою групою напрацювань стратегічної сесії до них у вигляді проекту протоколу стратегічної сесії та розміщення його на веб-сайті Золочівської міської ради із забезпеченням можливості коментування користувачами веб-сайту	до 04.04.2022	10	до 15.04.2022
10	Опрацювання Робочою групою коментарів до протоколу стратегічної сесії, доопрацювання і затвердження протоколу та оприлюднення його на веб-сайті Золочівської міської ради.		-	до 22.04.2022
11	Підготовка проекту завдання на розроблення комплексного плану на основі протоколу стратегічної сесії.	до 11.05.2022	-	-
12	Схвалення робочою групою проекту завдання на розроблення комплексного плану не менш як двома третинами голосів від свого затвердженого складу та затвердження замовником, публікація завдання на веб-сайті Золочівської міської ради.	до 20.05.2022	-	-
13	Визначення джерел фінансування комплексного плану	до 20.05.2022	-	-

з/п	Завдання підготовчого етапу розроблення Комплексного плану	Дата початку	Строк проведення (робочі дні)	Дата закінчення
14	Проведення тендерних закупівель щодо розроблення Комплексного плану та визначення розробника з урахуванням положень, встановлених Законом України «Про публічні закупівлі»	до 23.05.2022	-	до 25.07.2022
15	Публікація на веб-сайті календарного плану виконання робіт з розроблення комплексного плану відповідно до укладеного договору на розроблення комплексного плану	до 05.08.2022	-	-

**Пропозиції щодо переліку та значень індикаторів розвитку території
Золочівської територіальної громади**

№ з/п	Показник	Одиниці виміру	Існуючий стан (2021 рік)	Бажане значення
1. Виробничий сектор (промисловість, сільське господарство)				
1.1	Збудовані та реконструйовані виробничі та складські будівлі	м ²	32000	Збільшення
1.2	Промислові території, що не використовуються	га	94,0000	Зменшення
1.3	Кількість робочих місць	од.	8400	Збільшення
2. Охорона історичного середовища та туризм				
2.1	Кількість пам'яток з визначеними охоронними зонами	об'єктів	9	Визначити пам'ятки, на які потрібно розробити проекти охоронних зон (33)
2.2	Кількість туристів	осіб на добу	274	Збільшення з урахуванням допустимого навантаження
2.3	Створення туристичних маршрутів для пішого та велосипедного туризму	кількість маршрутів	1	7 маршрутів, орієнтовною протяжністю 110 км.
3. Громадські простори				
3.1	Наявні якісні громадські простори для короткочасного відпочинку населення	шт.	63	Збільшення кількості громадських просторів
4. Мобільність та транспорт				
4.1	Наявність транспортного сполучення громадським транспортом усіх населених пунктів з адміністративним центром громади	Кількість маршрутів	міжміські -16 приміські – 15 31	Забезпечення 100% не потрібно
4.2	Кількість аварійно небезпечних ділянок	одиниці	6	Ліквідація
4.3	Протяжність велосипедних доріжок	км	0,2	Збільшення
5. Екологія				
5.1	Наявні природно-заповідні території	га	9,0858	Розширення ПЗФ відповідно до наукових обґрунтувань
5.2	Площа встановлених проектами землеустрою прибережних захисних смуг водних об'єктів	га	Проекти землеустрою не виготовлялись	Забезпечення встановлення меж ПЗС для всіх водних об'єктів
5.3	Площа зелених зон загального користування (парки/сквери/ліси)	га	38,4900	Збільшення

6. Інженерна інфраструктура

6.1	Кількість аварій на мережах: - водопостачання - водовідведення - теплопостачання	аварій/км	96 аварій водопостачання 137 аварій водовідведення 0 аварій теплопостачання	Зменшення
6.2	Забезпеченість населених пунктів централізованим каналізуванням	%	2,9	100

7. Соціальна інфраструктура

7.1	Кількість дітей в черзі до ЗДО	діти	330	зменшення до 0
7.2	Середня наповнюваність класів у комунальних школах	учні	17	24 учні
7.3	Частка дітей, охоплених гуртками позашкільної освіти, що функціонують при освітніх закладах	%	41	збільшення
7.4	Охоплення населення закладами сімейної медицини	%	100	100%

Прогнозовані наслідки розроблення комплексного плану просторового розвитку території Золочівської міської територіальної громади

1. Правові та управлінські наслідки.

- 1.1. Взаємоузгодження державних, громадських та приватних інтересів під час планування та забудови територій.
- 1.2. Узгодження містобудівних та землепорядних завдань розвитку території громади.
- 1.3. Резервування земельних ділянок приватної власності, що підлягають вилученню для суспільних потреб відповідно до закону для розміщення об'єктів соціальної сфери та інших об'єктів державних, регіональних інтересів та інтересів територіальної громади.
- 1.4. Визначення цілісного функціонального зонування на всю територію громади.
- 1.5. Визначення переліку земельних ділянок для передачі у комунальну власність.
- 1.6. Визначення переліку земель (територій) для безоплатної передачі у приватну власність земельних ділянок державної та комунальної власності.
- 1.7. Встановлення правового режиму забудови територій, на яких передбачено провадження містобудівної діяльності.
- 1.8. Визначення обмежень у використанні земель територіальної громади.
- 1.9. Спрощення дозвільних процедур.
- 1.10. Інформаційне забезпечення здійснення контролю у сфері містобудування та землеустрою.
- 1.11. Забезпечення прозорості і відкритості управління просторовим розвитком громади, земельними та іншими природними ресурсами громади.

2. Економічні наслідки.

- 2.1. Підвищення інвестиційної привабливості території громади.
- 2.2. Визначення найбільш ефективного використання територій та ресурсів територіальної громади.
- 2.3. Оцінка історико-архітектурної та природної спадщини, визначення заходів з їх охорони, як ресурсів подальшого розвитку туристично-рекреаційної галузі на території громади.
- 2.4. Збільшення надходжень в місцевий бюджет за рахунок:
 - виявлення незареєстрованих земельних ділянок;
 - виявлення земельних ділянок, які використовуються не за цільовим призначенням;
 - визначення переліку земель (територій) для продажу земельних ділянок державної та комунальної власності або прав на них на земельних торгах;
 - визначення переліку земель (територій) для продажу або передачі у користування земельних ділянок державної, комунальної власності без проведення земельних торгів;
 - збільшення вартості землі та іншої нерухомості завдяки реалізації проєктних рішень щодо зміни функціонального призначення територій, розвитку інженерної і транспортної інфраструктури.

2.5. Створення умов для розвитку підприємницької діяльності.

3. Соціальні наслідки

3.1. Створення сприятливих умов життєдіяльності населення.

3.2. Підвищення соціального забезпечення населення на основі визначення потреб в об'єктах соціальної інфраструктури та найбільш вдалих місць для їх розміщення.

3.3. Сприяння створенню додаткових робочих місць.

3.4. Визначення оптимальної просторової організації забезпечення житлової, громадської та виробничої забудови інженерною інфраструктурою.

3.5. Сприяння розвитку транспортної мобільності населення.

3.6. Визначення заходів із захисту населення у випадках виникнення надзвичайних ситуацій.

4. Наслідки для довкілля та здоров'я населення.

4.1. Формування системи озелених територій з урахуванням ландшафтних умов території та потреб забезпечення населення.

4.2. Визначення територій, перспективних для розвитку умов для короткочасного відпочинку населення, заліснення, встановлення природоохоронного режиму тощо.

4.3. Встановлення природоохоронних обмежень у використанні земель, зокрема визначення перспективних для заповідання територій з метою недопущення знищення або руйнування в результаті господарської діяльності цінних природних територій, а також встановлення меж водоохоронних зон та прибережних захисних смуг уздовж річок, струмків і потічків та навколо водойм з метою охорони поверхневих водних об'єктів від забруднення і засмічення та збереження їх водності.

4.4. Визначення заходів з охорони та раціонального використання земель.

4.5. Визначення заходів із запобігання розвитку небезпечних природних процесів та захисту населення.

4.6. Забезпечення санітарного благополуччя населення шляхом визначення санітарно-захисних зон навколо об'єктів, що здійснюють негативний вплив на довкілля.

4.7. Визначення заходів з управління поведінням з відходами з метою усунення негативного впливу на стан земельних ресурсів, поверхневих і підземних вод, а також раціонального використання ресурсів.

4.8. Забезпечення водовідведення та очищенням стічних вод у всіх населених пунктах та розміщених за їх межами об'єктів з метою усунення негативного впливу на стан поверхневих і підземних вод.



КОПІЯ

УКРАЇНА
ЗОЛОЧІВСЬКА МІСЬКА РАДА
ЗОЛОЧІВСЬКОГО РАЙОНУ
ЛЬВІВСЬКОЇ ОБЛАСТІ
XLIV СЕСІЯ VII СКЛИКАННЯ
РІШЕННЯ

13.06.2023 № 3080

Про внесення змін до рішення
Золочівської міської ради № 2041 від 23.12.2021
«Про розроблення Комплексного плану
просторового розвитку території
Золочівської територіальної громади
Золочівського району Львівської області»

Розглянувши протокол депутатської комісії з земельних питань, екології, містобудування, архітектури та охорони історичного середовища міста від 07.06.2023, керуючись рішенням Конституційного суду України від 16 квітня 2009р. № 7-рп/2009 справа № 1-9/2009 (справа про скасування актів органів місцевого самоврядування), ст. ст. 26, 47, ч. 2 ст. 59 Закону України «Про місцеве самоврядування в Україні», сесія міської ради –

В И Р І Ш И Л А:

I. Внести зміни до рішення Золочівської міської ради № 2041 від 23.12.2021 «Про розроблення Комплексного плану просторового розвитку території Золочівської територіальної громади Золочівського району Львівської області» та викласти його в наступній редакції:

Керуючись п. 42 ч. 1 ст. 26, ст. 47 Закону України «Про місцеве самоврядування в Україні», ст. 17 Закону України «Про основи містобудування», ст. ст. 16, 16¹, 20, 21 Закону України «Про регулювання містобудівної діяльності», Законом України «Про стратегічну екологічну оцінку», Законом України «Про землеустрій», Постановою Кабінету Міністрів України від 01.09.2021 р. № 926 «Про затвердження Порядку розроблення, оновлення, внесення змін та затвердження містобудівної документації», п. 5 Постанови Кабінету Міністрів України від 28.07.2021 р. № 853 «Порядок та умови надання субвенцій з державного бюджету місцевим бюджетам на розроблення комплексних планів просторового розвитку територій територіальних громад», Постановою Кабінету Міністрів України від 25.05.2011р. № 555 «Про

Оригінал даного документа зберігається в справах Золочівської міської ради. Згідно з оригіналом:

Секретар міської ради

Олег Сидорович

« 14 » 07 2023 року

затвердження Порядку проведення громадських слухань щодо врахування громадських інтересів під час розроблення проектів містобудівної документації на місцевому рівні», Постановою Кабінету Міністрів України від 09.06.2021р. № 632 «Про визначення формату електронних документів комплексного плану просторового розвитку території територіальної громади, генерального плану населеного пункту, детального плану території», враховуючи протокол депутатської комісії з земельних питань, екології, містобудування, архітектури та охорони історичного середовища міста від 07.06.2023 сесія міської ради

В И Р І Ш И Л А:

1. Розробити Комплексний план просторового розвитку території Золочівської міської територіальної громади (далі – Комплексний план), у т. ч. внести зміни до Генерального плану адміністративного центру громади – міста Золочів.

2. Замовником розроблення Комплексного плану визначити відділ містобудування та архітектури Золочівської міської ради Золочівського району Львівської області.

3. Створити тимчасовий консультативно-дорадчий орган виконавчого комітету Золочівської міської ради Золочівського району Львівської області – робочу групу з формування завдання на розроблення Комплексного плану.

4. Затвердити Положення про робочу групу з формування завдання на розроблення Комплексного плану (Додаток 1).

5. Доручити Виконавчому комітету Золочівської міської ради Золочівського району Львівської області:

5.1. у встановленому законодавством порядку повідомити про початок розроблення Комплексного плану;

5.2. забезпечити дотримання процедури підготовчого етапу розроблення Комплексного плану у відповідності до завдань та строків, визначених в Календарному плані (Додаток 2);

5.3. сформувати персональний склад робочої групи з формування завдання на розроблення Комплексного плану з дотриманням наступних вимог:

- частка членів, що представляють міську раду та виконавчий комітет міської ради, не повинна перевищувати половину складу робочої групи плюс одна особа;

- забезпечити участь у робочій групі принаймні одного представника від кожного з населених пунктів, розташованих на території Золочівської міської територіальної громади, який не є співробітником виконавчого комітету;

- допускається представлення одним членом робочої групи інтересів кількох суміжних населених пунктів територіальної громади;

- строк прийняття заяв на участь у робочій групі має становити не менше 10 робочих днів з дня інформування про вимоги до персонального складу робочої групи та порядку складання кандидатур до неї.

Оригінал даного документа зберігається у справах Золочівської міської ради. Згідно з оригіналом:

Секретар міської ради

«14» 07 2023 року

Олег Сидорович

5.4.забезпечити врахування при розробленні завдання на розроблення Комплексного плану пропозицій щодо переліку та значень індикаторів (Додаток 3);

КОЛІЯ

5.5.оприлюднити прогнозовані наслідки розроблення Комплексного плану (Додаток 4).

6. Доручити відділ містобудування та архітектури Золочівської міської ради Золочівського району Львівської області:

6.1 у встановленому законодавством порядку визначити джерела фінансування, строки розроблення та розробника Комплексного плану;

6.2 здійснювати контроль за розробленням Комплексного плану;

6.3 забезпечити врахування під час розроблення Комплексного плану матеріалів проекту «Історико-архітектурний опорний план м. Золочева. Визначення меж історичного ареалу. Межі та режими використання зон охорони пам'яток», розробленого Державним підприємством «Український регіональний спеціалізований науково-реставраційний інститут «Укрзахідпроектреставрація» та затвердженого Наказом Міністерства культури України від 19.10.2017р. № 1070;

6.4 забезпечити здійснення стратегічної екологічної оцінки Комплексного плану;

6.5 забезпечити проведення громадських слухань щодо врахування громадських інтересів під час розроблення Комплексного плану;

6.6 узгодити проект Комплексного плану з органами місцевого самоврядування, що представляють інтереси суміжних територіальних громад, в частині врегулювання питань щодо територій спільних інтересів;

6.7 забезпечити розгляд проекту Комплексного плану архітектурно-містобудівною радою при департаменті архітектури та розвитку містобудування Львівської обласної державної адміністрації;

6.8 забезпечити подання проекту Комплексного плану експертній організації для проведення експертизи;

6.9 забезпечити погодження відповідних проектних рішень комплексного плану відповідно до Земельного кодексу України;

6.10 розроблений та погоджений у визначеному чинним законодавством порядку проект Комплексного плану подати Золочівській міській раді Львівської області на затвердження.

7 Контроль за виконанням даного рішення покласти на постійну депутатську комісію з земельних питань, екології, містобудування, архітектури та охорони історичного середовища міста

II. Додаток викласти в новій редакції (додається)

Міський голова

Ігор ГРИНЬКІВ

Оригінал даного документа зберігається у справах Золочівської міської ради. Згідно з оригіналом:
Секретар міської ради

«14» 07 2023 року

Олег Сидорович

Календарний план підготовчих процедур для розроблення Комплексного плану

з/п	Завдання підготовчого етапу розроблення Комплексного плану	Строк проведення (робочі дні)	Дата закінчення
1	Інформування через місцеві засоби масової інформації та веб-сайт Золочівської міської ради про початок розроблення Комплексного плану, порядок і строку внесення пропозицій до нього фізичними та юридичними особами	15	до 07.02.2022
2	Інформування мешканців територіальної громади шляхом розміщення інформаційного повідомлення на веб-сайті Золочівської міської ради щодо проведення громадських обговорень з формування завдання на розроблення комплексного плану, яке містить інформацію про вимоги до персонального складу робочої групи та порядку подання кандидатур до неї	10	до 31.01.2022
3	Вжиття заходів до отримання доступу до всіх чинних кадастрів та реєстрів. Отримання відомостей щодо державних та регіональних інтересів, інтересів суміжних територіальних громад шляхом подання запитів до виконавчих органів суміжних територіальних громад та Львівської ОДА. Формування переліку раніше розробленої містобудівної документації та документації із землеустрою, документів державного планування, затверджених Золочівською міською радою (концепцій, стратегій, проектів, програм, інших документів щодо сучасного стану та планів розвитку відповідних територій), переліку намірів суб'єктів містобудівної діяльності, інженерно-геодезичних, інженерно-геологічних, інженерно-гідрометеорологічних вишукувальних, проектно-вишукувальних, планувальних та інших робіт та досліджень на території громади.	-	28.02.2022
4	Формування та затвердження персонального складу Робочої групи з формування завдання на розроблення Комплексного плану та розміщення рішення про затвердження персонального складу на веб-сайті Золочівської міської ради.	-	до 07.02.2021
5	Визначення Робочою групою переліку заінтересованих сторін територіальної громади та порядку відбору учасників стратегічної сесії. Інформування мешканців територіальної громади та визначених заінтересованих сторін на веб-сайті Золочівської міської ради про дату проведення стратегічної сесії	Не менше ніж за 15 робочих днів до дати стратегічної сесії	до 21.02.2022

Оригінал даного календарного плану знаходиться у справах Золочівської міської ради. Згідно з оригіналом:

Секретар міської ради

№14 н 07 2023 року

Олег Сидорович

з/п	Завдання підготовчого етапу розроблення Комплексного плану	Строк проведення (робочі дні)	Дата закінчення
	відбору її учасників.		<i>КОЛИ</i>
6	Визначення Робочою групою загальних пріоритетів просторового розвитку територіальної громади, у тому числі формулювання бачення перспектив розвитку територіальної громади, складання переліку пріоритетів довгострокового розвитку та визначення основних заходів щодо сприяння залученню інвестицій, поліпшення умов життєдіяльності та господарської діяльності. Визначення робочою групою тематичних напрямів громадського обговорення. Опрацювання пропозицій фізичних та юридичних осіб щодо розроблення Комплексного плану. Розміщення на веб-сайті Золочівської міської ради інформації щодо отриманих пропозицій до Комплексного плану від фізичних та юридичних осіб із дотриманням вимог Закону України "Про захист персональних даних" та забезпеченням можливості коментування користувачами веб-сайтів. Інформування на веб-сайті Золочівської міської ради мешканців територіальної громади та визначених заінтересованих сторін у розвитку територіальної громади про час та місце проведення стратегічної сесії.		до 20.03.2023
7	Здійснення відбору учасників стратегічної сесії	-	до 27.03.2023
8	Проведення стратегічної сесії	1	до 30.03.2023
9	Узагальнення Робочою групою напрацьованих стратегічної сесії до них у вигляді проекту протоколу стратегічної сесії та розміщення його на веб-сайті Золочівської міської ради із забезпеченням можливості коментування користувачами веб-сайту	10	до 23.06.2023
10	Опрацювання Робочою групою коментарів до протоколу стратегічної сесії, доопрацювання і затвердження протоколу та оприлюднення його на веб-сайті Золочівської міської ради.		до 15.07.2023
11	Підготовка проекту завдання на розроблення комплексного плану на основі протоколу стратегічної сесії.		до 01.09.2023
12	Схвалення робочою групою проекту завдання на розроблення комплексного плану не менше двома третинами голосів від складу затвердженого складу та затвердження замовником, публікація завдання на веб-сайті Золочівської міської ради.		до 15.09.2023
13	Визначення джерел фінансування комплексного плану		Не регламентовано

Оригінал даного документа зберігається у справах Золочівської міської ради. Згідно з оригіналом
 Секретар міської ради  Олександр Сидорчук
 «14» 07 2023 року



з/п	Завдання підготовчого етапу розроблення Комплексного плану	Строк проведення (робочі дні)	Дата закінчення
<i>КОПІЯ</i>			
14	Проведення тендерних закупівель щодо розроблення Комплексного плану та визначення розробника з урахуванням положень, встановлених Законом України «Про публічні закупівлі»	Не регламентовано	
15	Публікація на веб-сайті календарного плану виконання робіт з розроблення комплексного плану відповідно до укладеного договору на розроблення комплексного плану	до II кварталу 2024	



Оригінал даного документа зберігається у справах Золочівської міської ради. Згідно з оригіналом:
 Секретар міської ради
 «14» 07 2023 року

[Handwritten signature]

Олег Сидорович

С. Кармазин
С. Кармазин



ЛЬВІВСЬКА ОБЛАСНА ДЕРЖАВНА АДМІНІСТРАЦІЯ
вул. Вишниченка, 18, м. Львів, 79008, тел.: (032) 299-91-00, факс: (032) 261-23-99
www.loda.gov.ua, e-mail: kancel@loda.gov.ua, Код ЄДРПОУ 00022562

06.06.2022 № 5/14-543570/2022/7-16.11 від _____

Золочівська міська рада


Перелік державних та регіональних інтересів, які слід врахувати при розробленні комплексного плану просторового розвитку території Золочівської міської територіальної громади

Відповідно до вимог статей 2, 16¹ Закону України «Про регулювання містобудівної діяльності», пункту 42 «Порядку розроблення, оновлення, внесення змін та затвердження містобудівної документації», затвердженого постановою Кабінету Міністрів України від 01.09.2021 № 926, обласна державна адміністрація надає перелік державних та регіональних інтересів, які слід врахувати при розробленні комплексних планів просторового розвитку території Городоцької міської територіальної громади.

1. Врахувати концептуальні вирішення планування та використання території України, які визначені Генеральною схемою планування території України, затвердженої Законом України «Про Генеральну Схему планування території України» (№ 3059-III від 7 лютого 2002 року). Публікація доступна на офіційному веб-сайті Міністерства розвитку громад і територій.

2. Врахувати концептуальні вирішення планування та використання території області, які визначені Схемою планування території області, затвердженої рішенням Львівської обласної ради від 8 грудня 2009 року № 1077. Ознайомитись із Схемою в паперовому вигляді можна безпосередньо в департаменті архітектури та розвитку містобудування облдержадміністрації (м.Львів, вул. Вишниченка, 18, каб. 114) або в електронному варіанті – відкрити частину матеріалів Схеми розміщено на Геопорталі містобудівного кадастру Львівської області за посиланням <https://gis.loda.gov.ua/>.

3. Стратегічні та оперативні цілі викладені у Стратегії розвитку Львівської області на період 2021-2027 років, затвердженій рішенням Львівської обласної ради від 24 грудня 2019 року № 948, та план заходів з реалізації у 2021-2023 роках Стратегії розвитку Львівської області на період 2021-2027 років, затвердженій рішенням Львівської обласної ради від 12



А.А. 11.13

березня 2020 № 1005, які доступні за посиланням https://loda.gov.ua/upload/users_files/22/upload/948_Strategija.pdf.

4. Врахувати напрямки розвитку транспортної галузі відповідно до Національної транспортної стратегії на період до 2030 року, схваленої розпорядженням Кабінету Міністрів України від 30 травня 2018 року № 430-р (із змінами, внесеними згідно з розпорядженням Кабінету Міністрів України від 07 квітня 2021 року № 321-р) публікація доступна за посиланням <https://zakon.rada.gov.ua/laws/show/430-2018-%D1%80#Text>.

5. Забезпечити виконання комплексного плану просторового розвитку території територіальної громади на картографічній основі у цифровій формі в державній геодезичній системі координат УСК-2000 М 1: 10 000, виконаний відповідно до вимог Постанови Кабінету Міністрів України від 4 вересня 2013 року № 661 «Про затвердження Порядку загальнодержавного топографічного і тематичного картографування».

6. Забезпечити розроблення комплексного плану просторового розвитку території територіальної громади із дотриманням вимог постанови Кабінету Міністрів України від 9 червня 2021 року № 632 «Про визначення формату електронних документів комплексного плану просторового розвитку території територіальної громади, генерального плану населеного пункту, детального плану території».

7. Врахувати планувальні рішення генеральних планів населених пунктів, детальних планів території, розроблених відповідно до вимог Закону України «Про регулювання містобудівної діяльності».

8. Визначити межі та правові режими всіх режимоутворюючих об'єктів та всіх обмежень у використанні земель забудови, об'єктів природо-заповідного фонду та іншого природоохоронного призначення, оздоровчого, рекреаційного, історико-культурного призначення, земель водного фонду, прибережно-захисних смуг, водоохоронних зон, інших охоронних зон.

9. Визначити параметри територіального розвитку населених пунктів.

10. Визначити заходи щодо створення центрів обслуговування, інженерно-транспортної інфраструктури та дорожньої мережі з метою формування повноцінного життєвого середовища.

11. Забезпечити формування мережі закладів освіти, охорони здоров'я з дотриманням нормативних відстаней.

12. Визначити межі територій, необхідних для розміщення об'єктів, щодо яких, відповідно до закону може здійснюватися примусове відчуження земельних ділянок з мотивів суспільної необхідності.

13. Передбачити заходи з охорони навколишнього природного середовища, визначити території для заповідання, заліснення, відновлення цінних природоохоронних екосистем.

14. Передбачити системи централізованого водопостачання та водовідведення населених пунктів.

15. Розробити заходи щодо безпечного поводження з відходами із зазначенням методів та місць зберігання (утилізації) твердих побутових відходів, визначити території для будівництва об'єктів з переробки ТПВ.

16. Передбачити території для розвитку туризму та відпочинку.

17. Передбачити заходи щодо збереження та охорони пам'яток культурної спадщини відповідно до вимог Закону України «Про охорону культурної спадщини» згідно з переліком зазначеним у додатку №1.

18. Врахувати пропозиції структурних підрозділів обласної державної адміністрації, служб та відомств згідно із додатками :

- додаток №2 – лист департаменту економічної політики від 11.02.2022 №11-66/0/22;
- додаток № 3 - лист головного управління статистики у Львівській області від 11.02.2022 № 13-06/291/10-22;
- додаток № 4 – лист департаменту агропромислового розвитку від 21.02.2022 № 17-101/0/22;
- додаток № 5 – лист департаменту соціального захисту населення від 22.02.2022 № 20-716/0/22;
- додаток № 6 – лист департаменту охорони здоров'я від 22.02.2022 № 22-89/0/22;
- додаток № 7 – лист департаменту паливно-енергетичного комплексу, енергоефективності та житлово-комунального господарства від 23.02.2021 № 30-381/0/22;
- додаток № 8 – лист управління транспорту та зв'язку від 11.02.2022 № 36-68/0/22;
- додаток № 9 – лист обласного комунального спеціалізованого лісгосподарського підприємства «Галсільліс» від 08.02.2022 № 41;
- додаток № 10 – лист Львівського обласного управління лісового та мисливського господарства від 11.02.2022 № 270/02;
- додаток № 11 – лист Головного управління Держгеокадастру у Львівській області від 11.02.2022 № 13-03-0.2-632/2-22.

19. Розробити розділи інженерно-технічних заходів цивільного захисту на мирний час та особливий період.

20. Забезпечити проведення стратегічної екологічної оцінки відповідно до вимог Закону України «Про стратегічну екологічну оцінку».

21. Забезпечити проведення громадського обговорення містобудівної документації щодо врахування громадських інтересів при розробленні містобудівної документації на місцевому рівні відповідно до вимог статті 21 закону України «Про регулювання містобудівної діяльності» та Постанови Кабінету Міністрів України від 25 травня 2011 року № 555 «Про затвердження Порядку проведення громадських слухань».

22. Забезпечити подання комплексного плану просторового розвитку території територіальної громади до обласної державної адміністрації для його розгляду архітектурно містобудівною радою відповідно до вимог статті 20 Кабінету Міністрів України від 01.09.2021 № 926 «Про затвердження Порядку розроблення, оновлення, внесення змін та затвердження містобудівної документації».

23. Забезпечити проведення експертизи проекту містобудівної документації відповідно до вимог частини 19 статті 161 Закону України «Про регулювання містобудівної діяльності» та постанови Кабінету Міністрів України від 25 травня 2021 року № 548 «Про затвердження Порядку проведення експертизи містобудівної документації» (в редакції постанови Кабінету Міністрів України від 1 вересня 2021 року № 952).

24. Забезпечити оприлюднення затвердженої відповідно до вимог законодавства містобудівної документації згідно із вимогами пункту 14 статті 16¹ Закону України «Про регулювання містобудівної діяльності» та наказу Міністерства регіонального розвитку та житлово-комунального господарства від 15 серпня 2018 року № 220 «Про затвердження Вимог до структури і формату оприлюднення відомостей про містобудівну документацію у мережі Інтернет».

Додатки на 34 арк.

Заступник голови

Юрій БУЧКО

ПЕРЕЛІК ОБ'ЄКТІВ КУЛЬТУРНОЇ СПАДЩИНИ, ЯКІ ВЗЯТО НА ДЕРЖАВНИЙ ОБЛІК ВІДПОВІДНО ДО ЗАКОНОДАВСТВА
Золочівська міська рада
Золочівський район Львівська область

№ з/п	Найменування пам'ятки	Місцезнаходження (відповідно до рішення)	Датування (відповідно до рішення)	Вид (відповідно до рішення)	Категорія (відповідно до рішення)	Охоронний номер	№ та дата рішення, відповідно до якого об'єкту культурної спадщини надано статус пам'ятки
<i>Пам'ятки архітектури</i>							
1.	Замок	м. Золочів, вул.Тернопільська,5	XVI ст.	пам'ятка архітектури	національного значення	381	Пост. РМ УРСР від 24.08.1963 р. № 970
2.	Миколаївська церква та дзвіниця (Церква Св.Миколи (мур.))	м. Золочів, вул.Валова,11	XVI ст.	пам'ятка архітектури	національного значення	382	Пост. РМ УРСР від 24.08.1963 р. № 970
3.	Воскресенська церква та дзвіниця (Церква Воскресіння Господнього (мур.))	м. Золочів, вул.Шашкевича,22	1604	пам'ятка архітектури	національного значення	383	Пост. РМ УРСР від 24.08.1963 р. № 970
4.	Костьол з келіям (Комплекс монастиря піярів)	м.Золочів, вул.Сковороди, 6	1726 ст.	пам'ятка архітектури	національного значення	384	Пост. РМ УРСР від 24.08.63 р. № 970
5.	Костьол (Костел Успення Пресвятої Диви Марії (мур.))	с.Білий Камінь	1613р.	пам'ятка архітектури	національного значення	430	Пост. РМ УРСР від 24.08.63 р. № 970
6.	Церква та дзвіниця (Церква Покрови Пресвятої Богородиці (дер.))	с.Митулин	1863р.	пам'ятка архітектури	національного значення	1364	Пост.РМ УРСР від 06.09.79 р. № 442
7.	Преображенська церква (Церква Преображення Господнього (дер.))	с.Підлисса	1735р.	пам'ятка архітектури	національного значення	1365	Пост.РМ УРСР від 06.09.79 р. № 442
8.	Параскевська церква та дзвіниця (Церква св.Параскеви (дер.))	с.Плугів	1751р.	пам'ятка архітектури	національного значення	438	Пост. РМ УРСР від 24.08.63 р. № 970
9.	Церква (дер.) (Церква св.Миколая (дер.))	с.Сасів	1731р.	пам'ятка архітектури	національного значення	439	Пост. РМ УРСР від 24.08.63 р. №970
10.	Церква (Церква Святої Трійці)	с.Велика Вільшаниця	кін.XIXст.	пам'ятка архітектури	місцевого значення	2282-м	Рішення Льв. обл. Ради народ.деп. від 13.12.91р. №671
11.	Житловий будинок	м.Золочів, вул.Валова, 2	сер. XIX ст.	пам'ятка архітектури	місцевого значення	834-м	Рішення Льв. обл. Ради народ.деп. від 22.11.88 р. №393

№ з/п	Найменування пам'ятки	Місцезнаходження (відповідно до рішення)	Датування (відповідно до рішення)	Вид (відповідно до рішення)	Категорія (відповідно до рішення)	Охоронний номер	№ та дата рішення, відповідно до якого об'єкту культурної спадщини надано статус пам'ятки
12.	Каплиця	м.Золочів, вул.Пушкіна, 7	п.ХІХ ст.	пам'ятка архітектури	місцевого значення	844-м	Рішення Льв.обл.Ради народ.деп. від 22.11.88 р. № 393
13.	Будинок шпиталю	м.Золочів, вул.Шашкевича, 13	1727р.	пам'ятка архітектури	місцевого значення	845-м	Рішення Льв.обл.Ради народ.деп. від 22.11.88 р. № 393
14.	Житловий будинок	м.Золочів, вул.Шашкевича, 5	поч.ХІХст.	пам'ятка архітектури	місцевого значення	835-м	Рішення Льв.обл.Ради народ.деп. від 22.11.88 р. № 393
15.	Житловий будинок	м.Золочів, вул.Шашкевича, 7	поч. ХХ ст.	пам'ятка архітектури	місцевого значення	836-м	Рішення Льв.обл.Ради народ.деп. від 22.11.88 р. № 393
16.	В'їзна брама	м.Золочів, вул.Шашкевича, 8	1833р.	пам'ятка архітектури	місцевого значення	837-м	Рішення Льв.обл.Ради народ.деп. від 22.11.88 р. № 393
17.	Житловий будинок	м.Золочів, вул.Шашкевича, 9	ХVІІІ-п.ХІХ ст.	пам'ятка архітектури	місцевого значення	838-м	Рішення Льв.обл.Ради народ.деп. від 22.11.88 р. № 393
18.	Житловий будинок	м.Золочів, вул.Шашкевича, 10	поч. ХІХ ст.	пам'ятка архітектури	місцевого значення	839-м	Рішення Льв.обл.Ради народ.деп. від 22.11.88 р. № 393
19.	Житловий будинок	м.Золочів, вул.Шашкевича, 11	поч. ХІХ ст.	пам'ятка архітектури	місцевого значення	840-м	Рішення Льв.обл.Ради народ.деп. від 22.11.88 р. № 393
20.	Садиба	м.Золочів, вул.Шашкевича, 15	поч.ХІХ ст.	пам'ятка архітектури	місцевого значення	841-м	Рішення Льв.обл.Ради народ.деп. від 22.11.88 р. № 393
21.	Палацовий комплекс (ратуша)	м.Золочів, вул.Шашкевича, 22	ХІХ ст.	пам'ятка архітектури	місцевого значення	842-м	Рішення Льв.обл.Ради народ.деп. від 22.11.88 р. № 393
22.	Адмінбудинок	м.Золочів, вул.Шашкевича, 43	поч. ХХ ст.	пам'ятка архітектури	місцевого значення	843-м	Рішення Льв.обл.Ради народ.деп. від 22.11.88 р. № 393

№ з/п	Найменування пам'ятки	Місцезнаходження (відповідно до рішення)	Датування (відповідно до рішення)	Вид (відповідно до рішення)	Категорія (відповідно до рішення)	Охоронний номер	№ та дата рішення, відповідно до якого об'єкту культурної спадщини надано статус пам'ятки
23.	Церква Вознесіння Господнього	м.Золочів, вул.Львівська, 48	XIX ст.	пам'ятка архітектури	місцевого значення	2278-м	Рішення Льв.обл.Ради народ.деп. від 22.11.88 р. № 393
24.	Церква (дер) (Церква Успення Пресвятої Богородиці (дер.))	с.Верхобуж	XIX ст.	пам'ятка архітектури	місцевого значення	1439-м	Рішення Льв.обл.Ради народ. деп. від 17.07.90р.№ 227
25.	Церква (Церква Святої Трійці)	с.Гологори	1895 р.	пам'ятка архітектури	місцевого значення	2279-м	Рішення Льв. обл. Ради народ.деп. від 13.12.91р. №671
26.	Придорожній пам'ятник - башта (Придорожний пам'ятник – вежа)	с.Гологори (північно-східна територія села)	1670-ті рр.	пам'ятка архітектури	місцевого значення	2280-м	Рішення Льв. обл. Ради народ.деп. від 13.12.91р. № 671
27.	Церква (Церква св. Миколая)	с.Жуличі	1852 р.	пам'ятка архітектури	місцевого значення	2292-м	Рішення Льв.обл.Ради народ.деп. від 13.12.91р. № 671
28.	Церква (Церква св. Параскеви)	с.Залісся	1880р.	пам'ятка архітектури	місцевого значення	2286-м	Рішення Льв.обл.Ради народ.деп. від 13.12.91р. № 671
29.	Церква (дер.) (Церква св. Миколая (дер.))	с.Зарваниця	XIXст.	пам'ятка архітектури	місцевого значення	1442-м	Рішення Льв.обл.Ради народ. деп. від 17.07.90р.№ 227
30.	Церква св. Параскеви (дер.)	с.Зашків	XVIIIст.	пам'ятка архітектури	місцевого значення	2281-м	Рішення Льв.обл.Ради народ.деп. від 13.12.91р. № 671
31.	Церква (дер.) (Церква св. арх. Михайла (дер.))	с.Підлипці	1761р.	пам'ятка архітектури	місцевого значення	1446-м	Рішення Льв.обл.Ради народ. деп. від 17.07.90р.№ 227
32.	Церква (Церква Різдва Пресвятої Богородиці)	с.Почапи	1887р.	пам'ятка архітектури	місцевого значення	2290-м	Рішення Льв.обл.Ради народ.деп. від 13.12.91р. № 671
33.	Церква (Церква св. арх. Михайла)	с.Розваж	1905р.	пам'ятка архітектури	місцевого значення	2292-м	Рішення Льв.обл.Ради народ.деп. від 13.12.91р. № 671

№ з/п	Найменування пам'ятки	Місцезнаходження (відповідно до рішення)	Датування (відповідно до рішення)	Вид (відповідно до рішення)	Категорія (відповідно до рішення)	Охоронний номер	№ та дата рішення, відповідно до якого об'єкту культурної спадщини надано статус пам'ятки
34.	Церква та дзвіниця (Церква св. Юрія)	с.Скварява	XIXст.	пам'ятка архітектури	місцевого значення	1449-м	Рішення Льв.обл.Ради народ. деп. від 17.07.90р.№ 227
35.	Воскресенська церква та дзвіниця (Церква Воскресіння Господнього (дер.))	с.Стінка	1700р.	пам'ятка архітектури	місцевого значення	462-м	Рішення Льв.обл..Ради народ.деп. від 30.06.69р. № 485
36.	Церква (дер.) Церква Успення Пресвятої Богородиці (дер.)	с.Тростянець	1751р.	пам'ятка архітектури	місцевого значення	1452-м	Льв.обл.Ради народ. деп. від 17.07.90р.№ 227
37.	Петропавлівська церква (дер) (Церква св. ап. Петра і Павла (дер.))	с.Трудовач	1784р.	пам'ятка архітектури	місцевого значення	463-м	Рішення Льв.обл..Ради народ.деп. від 30.06.69р. № 485
38.	Церква та дзвіниця (дер.) (Церква Покрови Пресвятої Богородиці (дер.))	с.Хильчиці	XIXст.	пам'ятка архітектури	місцевого значення	1453-м	Льв.обл.Ради народ. деп. від 17.07.90р.№ 227
39.	Церква (Церква Преображення Господнього)	с.Ясенівці	1897р.	пам'ятка архітектури	місцевого значення	2295-м	Рішення Льв.обл.Ради народ.деп. від 13.12.91р. № 671
Пам'ятки монументального мистецтва							
40.	Пам'ятник Шашкевичу (Пам'ятник "Руська трійця" (ск. Б.Якимів, 1990, мармурова крихта))	с.Підлисса	1986	пам'ятка монументального мистецтва	місцевого значення	1585	Рішення № 249, 21.05.1991
41.	Пам'ятник Маркіяну Шашкевичу (Пам'ятник Шашкевичу М.С., українському поету (ск. О.Лушпинський, 1911, залізо, камінь))	с.Підлисса	1911	пам'ятка монументального мистецтва	місцевого значення	494	Рішення № 183, 05.05.1972
42.	Пам'ятник Маркіяну Шашкевичу. Погруддя (Пам'ятник Шашкевичу М.С., українському поету (ск. Д.Кривавич, арх. П.Палюх, 1962, бронза, бетон))	с.Підлисса	1962	пам'ятка монументального мистецтва	місцевого значення	493	Рішення № 183, 05.05.1972
43.	Пам'ятник М. Шашкевичу	м.Золочів, пл.Вічева (між	1993	пам'ятка монументал	місцевого значення	1587	Розпорядження № 528, 19.07.1995

№ з/п	Найменування пам'ятки	Місцезнаходження (відповідно до рішення)	Датування (відповідно до рішення)	Вид (відповідно до рішення)	Категорія (відповідно до рішення)	Охоронний номер	№ та дата рішення, відповідно до якого об'єкту культурної спадщини надано статус пам'ятки
	<i>(Пам'ятник Шашкевичу М.С., українському поету (ск. Д.Кривавич, М.Посікіра, арх. М.Федик, 1993, бронза, мармурова крихта))</i>	вул.Шашкевича, С.Бандери, Мазепи)		ьного мистецтва			
44.	Пам'ятник Івану Яковичу Франку. Погруддя <i>(Пам'ятник Франку І.Я., українському письменнику і вченому (1960, мармурова крихта))</i>	с.Почапи	1960	пам'ятка монументал ьного мистецтва	місцевого значення	495	Рішення № 183, 05.05.1972
45.	Пам'ятник Тарасу Григоровичу Шевченку. Фігура в зріст <i>(Пам'ятник Шевченку Т.Г., українському поету і художнику (ск. Є.Дзіндра, 1991, мармурова крихта))</i>	м.Золочів, пл.Шевченка	1991	пам'ятка монументал ьного мистецтва	місцевого значення	488	Рішення № 183, 05.05.1972
Пам'ятки історії							
46.	Пам'ятник тверезості	с.Велика Вільшаниця, біля церкви	1874 р.	пам'ятка історії	місцевого значення	1575	Рішення № 249, 21.05.1991
47.	Пам'ятник на честь скасування панщини 1848 р.	с.Велика Вільшаниця, біля церкви	1845р., (1898 р.)	пам'ятка історії	місцевого значення	1573	Рішення № 249, 21.05.1991
48.	Братська могила радянських воїнів, липень 1944 р.	с.Велика Вільшаниця, у сквері біля школи	1952 р.	пам'ятка історії	місцевого значення	455	Рішення № 249, 21.05.1991
49.	Братська могила в якій поховано б радянських воїнів, які загинули в боях за визволення села Верхобуж від німецько-фашистських загарбників в липні 1944 р. <i>(Братські могили радянських воїнів (пам., 1967, бетон))</i>	с.Верхобуж, біля церкви	1967 (липень 1944 р.)	пам'ятка історії	місцевого значення	456	Рішення № 183, 05.05.1972

№ з/п	Найменування пам'ятки	Місцезнаходження (відповідно до рішення)	Датування (відповідно до рішення)	Вид (відповідно до рішення)	Категорія (відповідно до рішення)	Охоронний номер	№ та дата рішення, відповідно до якого об'єкту культурної спадщини надано статус пам'ятки
50.	Могила О.Я. Лопатинського укр.композитора (<i>Могила Лопатинського Я.О., українського композитора (1871–1936 рр.)</i>)	с.Гологірки, сільське кладовище (0,5 км на півд.захід від села)	1987	пам'ятка історії	місцевого значення	1563	Рішення № 450, 28.10.1987
51.	Пам'ятник на честь скасування панщини (1989, пісковик)	с.Гончарівка, біля ферми, при дорозі	1848р.	пам'ятка історії	місцевого значення	1577	Рішення № 249, 21.05.1991
52.	Пам'ятник радянським воїнам-визволителям (<i>Місце бою радянських військ з німецько-фашистськими загарбниками (Колтівський коридор) (пам., ск. Я.Мотика, Б.Романець, арх. Б.Михайлика, 1980, мармурова крихта)</i>)	с.Колтів, при трасі Золочів-Броди	Липень 1944 р.	пам'ятка історії	місцевого значення	44д	Рішення № 506, 02.11.1982
53.	Братська могила, в якій поховано радянських воїнів, полеглих в боях з німецько-фашистськими загарбниками за визволення села Новоселища в липні 1944 р. (<i>Братська могила радянських воїнів (пам., 1968, мармурова крихта)</i>)	с.Новоселище, парк Слави	липень 1944 р.	пам'ятка історії	місцевого значення	460	Рішення № 183, 05.05.1972
54.	Братська могила, в якій поховано радянських воїнів, полеглих в боях з німецько-фашистськими загарбниками за визволення села Підлипці в липні 1944 р. (<i>Братська могила радянських воїнів (пам., 1964, камінь)</i>)	с.Підлипці, у центрі села	липень 1944 р.	пам'ятка історії	місцевого значення	461	Рішення № 183, 05.05.1972
55.	Садиба Маркіяна Шашкевича, українського письменника (арх. І.Могитич, Я.Кушнір, В.Швець, 1986)	с.Підлисса	1811р.	пам'ятка історії	місцевого значення	1572	Каталог – довідник «Пам'ятки історії та мистецтва Львівської області», 2003
56.	Пам'ятник на честь скасування панщини	с.Скварява, біля клубу	1848р.	пам'ятка історії	місцевого значення	1581	Рішення № 249, 21.05.1991

№ з/п	Найменування пам'ятки	Місцезнаходження (відповідно до рішення)	Датування (відповідно до рішення)	Вид (відповідно до рішення)	Категорія (відповідно до рішення)	Охоронний номер	№ та дата рішення, відповідно до якого об'єкту культурної спадщини надано статус пам'ятки
57.	Пам'ятник на честь скасування панщини	с.Струтин, вул. Б.Хмельницького, біля церкви	1848р.	пам'ятка історії	місцевого значення	1584	Розпорядження № 528, 19.07.1995
58.	Меморіал воїнів I Української дивізії "Галичина" (перепоховано 354 особи)	с.Червоне, кладовище	липень 1944 р.	пам'ятка історії	місцевого значення	1567	Розпорядження № 236, 11.03.2001
59.	29 індивідуальних могил січових стрільців (<i>Могили січових стрільців - 28 (пам., 1931, бетон)</i>)	м.Золочів, вул.Січових стрільців, міське кладовище	1918 -1919 рр.	пам'ятка історії	місцевого значення	1566	Рішення № 249, 21.05.1991
60.	Братня могила в якій поховано революційні діячі Коваль М., Павлишин та І. Скочеляс, що були розстріляні польським буржуазним урядом у вересні 1923 р. (<i>Могили революційних діячів Коваля М.Т., Павлишина О.Ф., Скочеляса І.П. (пам., 1959, бето)</i>)	м.Золочів, кладовище, північна ділянка	1959 (<i>вересень 1923 р.</i>)	пам'ятка історії	місцевого значення	454	Рішення № 183, 05.05.1972
61.	Дільниця, де поховані радянські воїни (2 бр. могили; пам., ск. В.Борисенко, В.Подольський, арх. А.Консулов, 1975, з/бетон)	м.Золочів, кладовище	1939-1944 рр.	пам'ятка історії	місцевого значення	453	Каталог – довідник «Пам'ятки історії та мистецтва Львівської області», 2003
62.	Братська могила воїнів ОУН-УПА	м.Золочів, вул.Січових стрільців, старе кладовище, півд. частина	1944-1945 рр.	пам'ятка історії	місцевого значення	1568	Розпорядження № 1039, 06.10.1997
63.	Могила жертв сталінізму /600/ (<i>Братська могила жертв репресій (пам., ск. Е.Бучинський, 1990, мармурова крихта, камінь)</i>)	м.Золочів, вул.Січових стрільців, старе кладовище	1939 1941 рр.	пам'ятка історії	місцевого значення	1570	Розпорядження № 528, 19.07.1995
64.	Поселення змішане липецько – зарубинецьке та давньоруське селище	с. Вороняки <i>3 км на південь від села</i>	I - поч. III ст., XI-XIII ст. ст.	Пам'ятка археології	місцевого значення	-	№450 від 28.10.87
65.	Поселення: багатошарове: скіфського періоду липецько-зарубинецьке,	с. Гологори, ур. За лугом, 1 км від	XI-XII ст. ст	Пам'ятка археології	місцевого значення	-	Рішення №450 05.5.1987

N з/п	Найменування пам'ятки	Місцезнаходження (відповідно до рішення)	Датування (відповідно до рішення)	Вид (відповідно до рішення)	Категорія (відповідно до рішення)	Охоронний номер	N та дата рішення, відповідно до якого об'єкту культурної спадщини надано статус пам'ятки
	черняхівське, ранньослов'янське, давньоруське	хутора Двірники (Майдан-Гологірський)					
66.	Укріплена садиба боярина Клим'яти (Городище, укріплена садиба)	с. Гологори, північно-західна околиця села	1231 р.	Пам'ятка археології	місцевого значення	-	Рішення № 249 від 21.05.91
67.	Могильник висоцької культури	с. Гончарівка, в центрі села (в рішенні, помилково - на північній околиці села)	X-IX ст. до н. е.	Пам'ятка археології	місцевого значення	-	Рішення № 183 від 05.05.1972
68.	Городище типу "притулку"	с. Колтів, ур. Пригуральні або Замчисько, 0,3 км на пн.-зх. від села, горб на лівому березі р. Зах. Буг	XII-XIII ст. ст.	Пам'ятка археології	місцевого значення	-	Голова Львівської обласної державної адміністрації №528 від 19.07.1995
69.	Поселення багаточарове	с. Почапи, між шосейною дорогою і річкою Белзець (Золочівка)	VIII-VII ст. до н. е., VII-VI ст. до н. е., XI-XIII ст. ст.	Пам'ятка археології	місцевого значення	-	-
70.	Городище давньоруське	с. Сасів, ур. Городисько	XI-XII ст. ст.	Пам'ятка археології	місцевого значення	-	Рішення № 183 від 5.05.1972



УКРАЇНА
ЛЬВІВСЬКА ОБЛАСНА ДЕРЖАВНА АДМІНІСТРАЦІЯ
ДЕПАРТАМЕНТ ЕКОНОМІЧНОЇ ПОЛІТИКИ
вул. В. Винниченка, 18, м. Львів 79008, тел. (032) 261- 21-55, факс (032) 235-60-80,
e-mail: deploda@loda.gov.ua, код ЄДРПОУ 38557560

**Департамент архітектури та
розвитку містобудування обласної
державної адміністрації**

Щодо надання пропозицій

У відповідь на листи департаменту архітектури та розвитку містобудування обласної державної адміністрації від 04.02.2022 № 1-132/0/22, № 1-133/0/22 та № 1-134/0/22 щодо визначення державних та регіональних інтересів при розробленні комплексних планів просторового розвитку територій громад (далі – КППРТТГ), зокрема Старосамбірської, Городоцької та Золочівської міських територіальних громад, у межах компетенції надаємо пропозиції щодо врахування стратегічних і оперативних цілей регіональної та Державної стратегії розвитку при розробці їх КППРТТГ.

Доцільно зазначити, що всі програмні документи, у тому числі і КППРТТГ, мають формуватися з урахуванням стратегічних і оперативних цілей та завдань стратегічних документів як безпосередньої територіальної громади, так і стратегій регіонального та загальнодержавного рівня.

Стратегія розвитку Львівської області на період 2021-2027 років, затверджена рішенням обласної ради від 24.12.2019 № 948, передбачає досягнення п'яти стратегічних цілей: 1 «Конкурентоспроможна економіка на засадах смарт-спеціалізації», 2 «Якісне життя», 3 «Збалансований просторовий розвиток», 4 «Чисте довкілля» та 5 «Туристична привабливість», кожна з яких реалізовуватимуться через систему оперативних цілей та завдань, а саме:

Стратегічні цілі	Оперативні цілі	Завдання
КОНКУРЕНТОСПРОМОЖНА ЕКОНОМІКА НА ЗАСАДАХ СМАРТ-СПЕЦІАЛІЗАЦІЇ	1.1. Стимулювання інноваційних видів економічної діяльності з високою доданою вартістю	1.1.1. Сприяння розвитку галузей промисловості з високою доданою вартістю 1.1.2. Розвиток біоекономіки 1.1.3. Підтримка креативних індустрій
	1.2. Інвестиційна привабливість	1.2.1. Розвиток інфраструктури підтримки підприємництва, кластерів, індустріальних парків 1.2.2. Сприяння розвитку малого та середнього бізнесу 1.2.3. Підвищення інвестиційної привабливості та міжнародна промоція регіону 1.2.4. Наближення системи підготовки кадрів відповідно до потреб регіональної економіки
	1.3. Енергетична самодостатність	1.3.1. Оптимізація паливно-енергетичного балансу області 1.3.2. Формування енергоефективного суспільства 1.3.3. Діджиталізація виробництва, транспортування та споживання паливно-енергетичних ресурсів
	1.4. Науково-технологічний розвиток	1.4.1. Розвиток інноваційної інфраструктури, сприяння утворенню інноваційних парків 1.4.2. Підтримка прикладних досліджень, інноваційних стартапів та обдарованої молоді 1.4.3. Сприяння трансферу передових технологій у виробничий та науково-освітній процес

ЯКІСНЕ ЖИТТЯ	2.1. Здорове населення	2.1.1. Розвиток системи громадського здоров'я 2.1.2. Вдосконалення системи екстреної медичної допомоги 2.1.3. Розвиток спеціалізованої стаціонарної допомоги 2.1.4. Покращення стану здоров'я мешканців області 2.1.5. Розвиток фізичної культури та професійного спорту серед населення
	2.2. Інклюзивне суспільство	2.2.1. Модернізація системи соціального захисту 2.2.2. Підвищення доступності публічних послуг для осіб з інвалідністю 2.2.3. Підтримка громадських ініціатив в соціальній сфері 2.2.4. Захист прав дітей 2.2.5. Забезпечення гендерної рівності та профілактика негативних соціальних явищ
	2.3. Освічені громади	2.3.1. Підвищення якості та територіальної доступності освітніх послуг 2.3.2. Молодіжна політика 2.3.3. Підтримка освіти впродовж життя
	2.4. Безпечне та безбар'єрне середовище	2.4.1. Безпека на вулицях, дорогах та у громадських місцях 2.4.2. Техногенна безпека 2.4.3. Безбар'єрне середовище
ЗБАЛАНСОВАНИЙ ПРОСТОРОВИЙ РОЗВИТОК	3.1. Розвиток інфраструктури територіальних громад	3.1.1. Забезпечення якісними адміністративними послугами в ОТГ 3.1.2. Покращення житлово-комунальної інфраструктури 3.1.3. Організація просторового планування територій
	3.2. Дорожньо-транспортна, логістична, транскордонна та інформаційно-комунікаційна інфраструктура	3.2.1. Розвиток транскордонної інфраструктури. Розбудова міжнародних пунктів пропуску 3.2.2. Реалізація великих інфраструктурних проєктів 3.2.3. Поліпшення стану дорожньої мережі та транспортного сполучення населених пунктів з адміністративними центрами громади, субрегіону та регіону 3.2.4. Розвиток інформаційно-комунікаційної інфраструктури громад
	3.3. Стимулювання економічного розвитку сільських та гірських територій	3.3.1. Диверсифікація економіки сільських територій 3.3.2. Виробництво безпечних продуктів харчування та кормів 3.3.3. Стимулювання економічної активності мешканців громад 3.3.4. Виробництво продукції з географічним зазначенням
ЧИСТЕ ДОВКІЛЛЯ	4.1. Запобігання забрудненню водних ресурсів та атмосферного повітря	4.1.1. Зменшення забруднення водних ресурсів скидами стічних вод. Ефективне та раціональне використання водних об'єктів 4.1.2. Зменшення шкідливої дії вод від підтоплення і затоплення територій 4.1.3. Зменшення забруднення повітряного басейну та запобігання змінам клімату
	4.2. Формування екологічної свідомості населення та комплексної системи поводження з відходами	4.2.1. Зменшення обсягів утворених відходів, у тому числі небезпечних 4.2.2. Покращення системи сортування та утилізації усіх видів відходів 4.2.3. Виховання екологічно свідомого суспільства
	4.3. Збереження біорізноманіття та розвиток природоохоронних територій	4.3.1. Збереження цінних природних територій та розширення об'єктів природно-заповідного фонду 4.3.2. Відновлення лісів та підвищення їх багатофункціональної ролі
ТУРИСТИЧНА ПРИВАБЛИВІСТЬ	5.1. Підвищення атракційності та інфраструктурного забезпечення туризму, курортів, оздоровлення, спорту та рекреації	5.1.1. Збереження природничої та історико-культурної спадщини 5.1.2. Розбудова санаторно-курортної та спортивно-рекреаційної інфраструктури 5.1.3. Розвиток інформаційної та організаційно-інноваційної інфраструктури
	5.2. Підвищення якості регіонального туристичного продукту та його просування	5.2.1. Підтримка та розвиток існуючих та потенційних туристичних продуктів і послуг 5.2.2. Забезпечення позиціонування та просування туристичних дестинацій і туристичних брендів Львівщини 5.2.3. Впровадження цифрових систем моніторингу туристичних даних

Всі ці визначені цілі та завдання є важливими для розвитку як Львівщини загалом, так і її територій зокрема. Водночас для розвитку одних територіальних громад пріоритетними можуть бути одні цілі, для інших інші в залежності від багатьох суб'єктивних та об'єктивних факторів. Необхідно зазначити, що на території області функціонують різні економічні субрегіональні системи. В залежності від економічної спеціалізації територій, логістичних переваг, наявності природних та трудових ресурсів сформувалися точки економічного зростання.

Старосамбірська міська територіальна громада має прикордонне розташування з важливим логістичним значенням для регіону. Це також територія, що має сільськогосподарське спрямування, а також відноситься ще й до гірських територій.

Тому пріоритетними для неї мають бути всі оперативні цілі стратегічної цілі 3 «Збалансований просторовий розвиток», а саме: оперативна ціль 3.2. «Дорожньо-транспортна, логістична, транскордонна та інформаційно-комунікаційна інфраструктура», оперативна ціль 3.1. «Розвиток інфраструктури територіальних громад» та оперативна ціль 3.3. «Стимулювання економічного розвитку сільських та гірських територій».

Необхідно зазначити, що у Плані заходів з реалізації у 2021-2023 роках Стратегії розвитку Львівської області на період 2021-2027 років, затвердженому рішенням обласної ради від 12.03.2020 № 1005, передбачено реалізацію проекту «Реконструкція центрального водопроводу в м. Старий Самбір Львівської області (II черга)» (в рамках реалізації напрямку 3.3. Стимулювання економічного розвитку сільських та гірських територій), а також проектів «Реконструкція очисних споруд у м. Старий Самбір» та «Реконструкція центрального водопроводу в м. Старий Самбір Львівської області (II черга)» (в рамках реалізації напрямку 4.1. Запобігання забрудненню водних ресурсів та атмосферного повітря), що теж необхідно враховувати при розробленні КППРТ Старосамбірської територіальної громади.

Тому, зважаючи на вище наведене, для Старосамбірської територіальної громади пріоритетною мають бути стратегічна ціль 3 «Збалансований просторовий розвиток» (зокрема, її третя оперативна ціль «Стимулювання економічного розвитку сільських та гірських територій») та стратегічна ціль 4 «Чисте довкілля» (зокрема, її перша оперативна ціль «Запобігання забрудненню водних ресурсів та атмосферного повітря»).

Городоцька міська територіальна громада передусім територія із розвинутим промисловим спрямуванням. Тому для неї пріоритетними мають бути всі оперативні цілі стратегічної цілі 1 «Конкурентоспроможна економіка на засадах смарт-спеціалізації», оперативна ціль 1.1. «Стимулювання інноваційних видів економічної діяльності з високою доданою вартістю», оперативна ціль 1.2. «Інвестиційна привабливість» та 1.4 «Науково-технологічний розвиток».

Необхідно зазначити, що у Плані заходів з реалізації у 2021-2023 роках Стратегії розвитку Львівської області на період 2021-2027 роки, затвердженому рішенням обласної ради від 11.03.2020 № 1005, передбачено реалізацію наступних проектів, що теж необхідно враховувати при розробленні КППРТ Городоцької територіальної громади. Таким чином, на території Городоцької територіальної громади, зокрема:

1. «Розбудова інфраструктури індустріального парку «Захід Ресурс» Городоцького району (~1,6 тис робочих місць)» в рамках заходів, передбачених стратегічним напрямком 1.2.1. «Розвиток інфраструктури підтримки підприємництва, кластерів, індустріальних парків».

2. «Євроколія «Львів (Скнилів)-Мостиська II», як територія, на яку матиме вплив реалізація проекту за технічним завданням 1.2.3. «Підвищення інвестиційної привабливості та міжнародна промоція регіону».

Золочівська міська територіальна громада відноситься до територій, які мають сільськогосподарське спрямування. Об'єднавши 18 сільських рад та одну міську раду, Золочівська громада представляє собою адміністративно-територіальну одиницю в складі 67 населених пунктів (місто Золочів – адміністративний центр громади та 66 сіл). Тому для цього населеного пункту пріоритетними є реалізація наступних стратегічних цілей:

– 1 «Конкурентоспроможна економіка на засадах смарт-спеціалізації», а саме: оперативна ціль 1.2. «Інвестиційна привабливість»;

– 3 «Збалансований просторовий розвиток», а саме: оперативних цілей 3.2 «Дорожньо-транспортна, логістична, транскордонна та інформаційно-комунікаційна інфраструктура» та 3.3 «Стимулювання економічного розвитку сільських та гірських територій»;

– 5 «Туристична привабливість» оперативна ціль 5.1. «Підвищення атракційності та інфраструктурного забезпечення туризму, курортів, оздоровлення, спорту та рекреації».

Тому для цих громад пріоритетними мають бути всі оперативні цілі стратегічної цілі 3 «Збалансований просторовий розвиток», а саме: оперативна ціль 3.2. «Дорожньо-транспортна, логістична, транскордонна та інформаційно-комунікаційна інфраструктура», оперативна ціль 3.1. «Розвиток інфраструктури територіальних громад» та оперативна ціль 3.3. «Стимулювання економічного розвитку сільських та гірських територій».

Також значну увагу громадам необхідно приділити такій стратегічній цілі як «Якісне життя» та всім її оперативним цілям.

Доцільно також зазначити, що стратегічні і оперативні цілі Стратегії розвитку Львівської області відповідають цілям реалізації Державної стратегії регіонального розвитку на 2021-2027 роки (затвердженої постановою Кабінету Міністрів України від 05.08.2020 № 695), у частині завдань і заходів, що передбачають спільні дії центральних і місцевих органів виконавчої влади, органів місцевого самоврядування.

Стратегічні цілі ДСРР Стратегічні цілі регіональної Стратегії

Стратегічні цілі ДСРР	Стратегічні цілі Стратегії розвитку Львівської області на 2021-2027 роки
<p>Стратегічна ціль I. «Формування згуртованої держави в соціальному, гуманітарному, економічному, екологічному, безпековому та просторовому вимірах»,</p> <p>Стратегічна ціль III. «Розбудова ефективного багаторівневого врядування»</p>	<p>Стратегічна ціль 2 «Якісне життя»,</p> <p>Стратегічна ціль 3 «Збалансований просторовий розвиток»,</p> <p>Стратегічна ціль 4 «Чисте довкілля»</p>
<p>Стратегічна ціль II. «Підвищення рівня конкурентоспроможності регіонів»</p>	<p>Стратегічна ціль 1 «Конкурентоспроможна економіка на засадах смарт-спеціалізації»,</p> <p>Стратегічна ціль 5 «Туристична привабливість»</p>

Тому при розробленні комплексних планів просторового розвитку територій територіальних громад, необхідно враховувати пріоритетні напрямки як Державної стратегії регіонального розвитку, так і Стратегії розвитку Львівської області, а також заходи і завдання Програми соціально-економічного та культурного розвитку Львівської області на 2021-2023 роки, яка розроблена в контексті стратегічних і оперативних цілей Стратегії розвитку Львівської області на період 2021-2027 років і затверджена рішенням обласної ради від 13.04.2021 № 103.

З повагою

Директор департаменту

Степан КУЙБИДА

Ольга Пісарєва-Баган 2 999 270



ДЕРЖСТАТ

ГОЛОВНЕ УПРАВЛІННЯ СТАТИСТИКИ У ЛЬВІВСЬКІЙ ОБЛАСТІ

проспект В'ячеслава Чорновола, 4, м. Львів, 79019, тел. (032) 235-84-28, факс (032) 258-59-93
E-mail: ve@lv.ukrstat.gov.ua Web: www.lv.ukrstat.gov.ua Код ЄДРПОУ 02361400

№ _____

На № 5/35-1128/0/2-22/7-16.1.1 від _____

Львівська обласна державна
адміністрація

Департамент архітектури та розвитку
містобудування

arch@loda.gov.ua

Надаємо наявну статистичну інформацію про кількість зареєстрованих суб'єктів господарювання на території Золочівської міської територіальної громади станом на 1 січня 2022 року та результати оцінки (розрахунку) чисельності наявного населення за населеними пунктами громади станом на 1 січня 2021 року.

Формування іншої статистичної інформації за територіальними громадами Планом державних статистичних спостережень (далі – План) не передбачено.

Інформація щодо чисельності наявного населення станом на 1 січня 2022 року за населеними пунктами відповідно до Плану може бути надана після 24 червня 2022 року за додатковим запитом.

Додаток: файл «dodatok.xlsx».

Заступник начальника

Лариса СОТНІКОВА

Оксана Голод 258 59 51
Наталія Верчин 258 59 76
Зеновія Альфавіцька 258 59 75



Головне управління статистики у Львівській області
№13-06/291/10-22 від 11.02.2022
КЕП: Сотнікова Л. В. 11.02.2022 13:00
58E2D9E7F900307B04000000D29B280023338800
Сертифікат дійсний з 15.09.2020 09:55 до 15.09.2022 09:55

Чисельність наявного населення (за оцінкою) Золочівської міської територіальної громади станом на 01 січня 2021 року за населеними пунктами

	Код за кодифікатором	Осіб
Золочівська міська ТГ, усього	UA46040070000032075	49243
Міське населення		23986
м. ЗОЛОЧІВ	UA46040070010068975	23986
Сільське населення		25257
с. БІЛИЙ КАМІНЬ	UA46040070020052627	680
с. БІР	UA46040070030066319	156
с. БОНИШИН	UA46040070040087683	115
с. БУЖОК	UA46040070050056363	450
с. ВЕЛИКА ВІЛЬШАНИЦЯ	UA46040070060067664	741
с. ВЕРХОБУЖ	UA46040070070081500	428
с. ВОРОНЯКИ	UA46040070080020117	2658
с. ГАВАРЕЧЧИНА	UA46040070090063960	65
с. ГОЛОГРКИ	UA46040070100055128	120
с. ГОЛОГОРИ	UA46040070110025106	562
с. ГОНЧАРІВКА	UA46040070120037386	854
с. ГОРОДИЛІВ	UA46040070130029087	326
с. ГРАБОВО	UA46040070140097229	28
с. ГУТИЩЕ	UA46040070150063914	97
с. ДЕРЕВ'ЯНКИ	UA46040070160023074	21
с. ЄЛИХОВИЧІ	UA46040070170041479	685
с. ЖУЛИЧІ	UA46040070180041699	471
с. ЗАЛІССЯ	UA46040070190084942	250
с. ЗАРВАНИЦЯ	UA46040070200080271	224
с. ЗАШКІВ	UA46040070210021936	86
с. ЗОЗУЛІ	UA46040070220081177	537
с. ЗОЛОЧІВКА	UA46040070230092809	477
с. КАМ'ЯНИСТЕ	UA46040070240056192	56
с. КИЙКІВ	UA46040070250038219	32
с. КНЯЖЕ	UA46040070260044551	345
с. КОБИЛЕЧЧИНА	UA46040070270084099	18
с. КОЗАКИ	UA46040070280043651	86
с. КОЛТІВ	UA46040070290062344	364
с. КОПАНИ	UA46040070300093749	229
с. КРУГІВ	UA46040070310016379	197
с. ЛІСОВІ	UA46040070320028202	58
с. ЛУГ	UA46040070330059625	85
с. ЛУКА	UA46040070340061850	239

	Код за кодифікатором	Осіб
с. МАЙДАН-ГОЛОГІРСЬКИЙ	UA46040070350018165	296
с. МИТУЛИН	UA46040070360022176	405
с. МОНАСТИРОК	UA46040070370045061	209
с. НОВОСЕЛИЩЕ	UA46040070380072449	727
с. НОВОСІЛКИ	UA46040070390089526	351
с. ОБЕРТАСІВ	UA46040070400097797	71
с. ОПАКИ	UA46040070410037733	257
с. ОСОВИЦЯ	UA46040070420024713	95
с. ПАПРНЯ	UA46040070430093789	22
с. ПІДГОРОДНЕ	UA46040070440011351	1206
с. ПІДЛИПЦІ	UA46040070450033596	974
с. ПІДЛИССЯ	UA46040070460071841	288
с. ПІСОК	UA46040070470027563	27
с. ПЛУГІВ	UA46040070480030287	689
с. ПОБІЧ	UA46040070490069458	167
с. ПОЧАПИ	UA46040070500014958	289
с. РОЗВАЖ	UA46040070510021860	297
с. РУДА	UA46040070520022239	32
с. РУДА-КОЛТІВСЬКА	UA46040070530011636	152
с. САСІВ	UA46040070540017161	647
с. СКВАРЯВА	UA46040070550085828	921
с. СТАДНЯ	UA46040070560055197	135
с. СТІНКА	UA46040070570084361	123
с. СТРУТИН	UA46040070580017269	670
с. ТРОСТЯНЕЦЬ	UA46040070590078679	324
с. ТРУДОВАЧ	UA46040070600097905	268
с. УШНЯ	UA46040070610085051	410
с. ХИЛЬЧИЦІ	UA46040070620033572	211
с. ХМЕЛЕВА	UA46040070630040387	152
с. ХОМЕЦЬ	UA46040070640095304	21
с. ЧЕРВОНЕ	UA46040070650079175	1480
с. ЧЕРЕМОШНЯ	UA46040070660062698	226
с. ЯСЕНІВЦІ	UA46040070670046650	1375

Додаток до листа
Головного управління
статистики
у Львівській області

**Кількість зареєстрованих суб'єктів господарювання
станом на 1 січня 2022 року**

ОДИНИЦЬ

Назва території	Кількість юридичних осіб	Кількість фізичних осіб-підприємців
Львівська область	77475	91199
Золочівський район	3241	3702
Золочівська ТГ	1175	1208



ЛЬВІВСЬКА ОБЛАСНА ДЕРЖАВНА АДМІНІСТРАЦІЯ

ДЕПАРТАМЕНТ АГРОПРОМИСЛОВОГО РОЗВИТКУ

пр. В. Чорновола, 4, м. Львів, 79020, тел. факс (032) 255-50-62,
www.loda.gov.ua, e-mail: apr@ loda.gov.ua, Код ЄДРПОУ 38557602

№ _____ На № _____ від _____

**Департамент архітектури та
розвитку містобудування
Львівської облдержадміністрації**

***Щодо визначення державних та
регіональних інтересів при
розробленні КППРТТГ Золочівської ТГ***

Відповідно до Стратегічного курсу державної політики у сфері розвитку агропромислового сектору Національної економічної стратегії на період до 2030 року, Державних програм підтримки сільськогосподарських виробників до переліку державних та регіональних інтересів при розробленні КППРТТГ Золочівської міської територіальної громади врахувати наступне.

1. Для припинення скорочення чисельності поголів'я великої рогатої худоби та свиней і відновлення їх зростання, забезпечення виробництва молока в обсягах відповідно до медично-обґрунтованих норм споживання, створення умови для організації виробництва та переробки продукції у галузі тваринництва **в зоні кожного із 66-х сільських населених пунктів громади визначити по 2-4 земельні ділянки площею понад 2,0 га кожна для будівництва малих високотехнологічних молочних ферм з утримання 25-50 корів на кожній, а також в радіусі до 1,5 км від кожної ферми створення пасовища для можливості випасання тварин з розрахунку 0,5 га пасовища на голову.**

Крім того, в зоні кожного сільського населеного пункту у безпосередній близькості до населеного пункту земельні визначити ділянки для створення культурних пасовищ для громадського користування загальною площею не менше 1050 га у громаді.

2. Для малих виробників сільськогосподарської продукції, у тому числі фермерських господарств, що ведуть діяльність на території громади визначити ділянки для будівництва об'єктів зберігання овочів, їх доробки, передпродажної

підготовки та переробки **загальною ємкістю 20,0 тис тонн** у місцях наближених до їх виробництва.

3. Враховуючи територіальну близькість до заводу по виробництву крохмалю із картоплі визначити ділянки для **будівництва об'єктів зберігання картоплі загальною ємкістю 40,0 тис тонн** розосереджених по території громади та наближених до місць виробництва.

4. Запроектувати земельні ділянки сільськогосподарського призначення з крутизною понад 5% під закладку насаджень багаторічних плодових культур. У локаціях існуючих та запроєктованих багаторічних насаджень, враховуючи логістичну близькості до обласного центру, передбачити земельні ділянки для будівництва об'єктів швидкого охолодження ягід для постачання свіжої ягідної продукції на ринки Львова, для будівництва холодильників, цехів первинної переробки та ліній товарної обробки плодів та ягід власного виробництва на соки, пюре.

5. Враховуючи обсяги **виробництва зерна** та наявні потужності його зберігання передбачити земельні ділянки для **будівництва нових елеваторних потужностей** у локаціях, наближених до місць виробництва, в обсягах **понад 25 тис тонн** зберігання.

Директор

Тетяна ГЕТЬМАН



ЛЬВІВСЬКА ОБЛАСНА ДЕРЖАВНА АДМІНІСТРАЦІЯ

ДЕПАРТАМЕНТ СОЦІАЛЬНОГО ЗАХИСТУ НАСЕЛЕННЯ

вул. Митрополита Андрея, 10, м. Львів, 79016, тел.(032) 255-37-70, факс (032) 255-46-50,
e-mail: dszn@loda.gov.ua, Код ЄДРПОУ 25254902

№ _____

На _____ від _____

**Департамент архітектури та
розвитку містобудування
облдержадміністрації**

***Про надання інформації для
визначення державних та
регіональних інтересів для
розроблення комплексного
плану просторового
розвитку Золочівської
територіальної громади***

Департамент соціального захисту населення облдержадміністрації розглянув лист від 04.02.2022 № 1-133/0/22 та надає наступні пропозиції для врахування під час розроблення комплексного плану просторового розвитку Золочівської територіальної громади:

1. Створення транспортних служб з перевезення осіб з інвалідністю та дітей з інвалідністю, які мають порушення опорно-рухового апарату, порушення зору, інтелектуальні та психічні порушення, та інших маломобільних груп населення з метою забезпечення їх мобільності.

2. Впровадження надання послуги раннього втручання шляхом створення центрів, відділень, кабінетів раннього втручання на базі закладів охорони здоров'я, освіти, соціального захисту.

3. Створення відділення підтриманого проживання для осіб похилого віку та осіб з інвалідністю (в т.ч. осіб з інвалідністю внаслідок інтелектуальних порушень).

4. Розвиток соціальних послуг, що надаються в територіальних громадах з урахуванням потреб осіб з інвалідністю, за необхідності “Фізичного супроводу” та “Перекладу жестовою мовою”.

5. Функціонування на території громади спортивних майданчиків у місцях масового відпочинку із забезпеченням їх доступності для різних верств



ЛЬВІВСЬКА ОБЛАСНА ДЕРЖАВНА АДМІНІСТРАЦІЯ
ДЕПАРТАМЕНТ ОХОРОНИ ЗДОРОВ'Я

вул. Конопницької, 3, м. Львів, 79005 тел.(032) 276-45-92, тел/факс.(032) 275-60-37

ел.пошта: department@health-loda.gov.ua <http://health-loda.gov.ua>

№ _____

на № _____ від _____

**Департамент архітектури
та розвитку містобудування
облдержадміністрації**

На запити Львівської обласної державної адміністрації від 04.02.2022 №1-132/0/22; №1-133/0/22; №1-134/0/22 «Про надання інформації для визначення державних та регіональних інтересів для розроблення комплексного плану просторового розвитку Старосамбірської, Золочівської та Городоцької територіальної громади» за підсумками засідання робочої групи 17.02.2022 року щодо визначення державних та регіональних інтересів при розробленні комплексних планів просторового розвитку територій вищезазначених територіальних громад, з метою врахування та приведення існуючої мережі медичної галузі у відповідність до чинних нормативів, департамент охорони здоров'я облдержадміністрації інформує наступне.

За інформацією керівників Старосамбірської, Золочівської та Городоцької територіальної громади:

Існуюча мережа закладів охорони здоров'я територіальних громад, які розглядаються є незмінними *за винятком*:

Старосамбірська МР: - відкриття АЗПСМ в с. Біличі.

Золочівська МР: - Згідно наказу №45 від 27.01.2022 року планується закриття пологового відділення КНП «Золочівська ЦРЛ» (30 ліжок). У вивільнене приміщення ймовірно буде переведено дитяче відділення, яке знаходиться в іншому приміщенні за адресою вул. Кука В., 8. Вивільнене приміщення по вул. Кука В.,8 залишається власністю територіальної громади Золочева.

Городоцька МР: -добудова терапевтичного корпусу до існуючих корпусів Городоцької ЦРЛ (50 ліжок) проводиться на земельній ділянці, яка закріплена за КНП Городоцька ЦЛ Городоцької МР.

Потреби у додатковому відведенні земельних ділянок для гаражів медичного автотранспорту амбулаторій немає, оскільки їхнє розміщення передбачене на території лікувального закладу.

Директор

Орест ЧЕМЕРИС

Олександра Сандрачук 2764595

населення, зокрема для осіб з інвалідністю та інших маломобільних груп населення.

б. Створення безперешкодного доступу осіб з інвалідністю та інших маломобільних груп населення до будівель, приміщень, зокрема санітарного призначення, у закладах освіти, соціального захисту населення, охорони здоров'я та інших.

Т.в.о. директора департаменту

Роман АНДРЕС



ЛЬВІВСЬКА ОБЛАСНА ДЕРЖАВНА АДМІНІСТРАЦІЯ
ДЕПАРТАМЕНТ ПАЛИВНО-ЕНЕРГЕТИЧНОГО КОМПЛЕКСУ,
ЕНЕРГОЕФЕКТИВНОСТІ ТА ЖИТЛОВО-КОМУНАЛЬНОГО
ГОСПОДАРСТВА

вул. Винниченка 18, м. Львів, 79008, тел.(032) 295-13-57, e-mail:pek@loda.gov.ua , Код ЄДРПОУ 40303264

Департамент архітектура та
розвитку містобудування
Львівської обласної державної
адміністрації

Щодо розроблення КППРТГ

В додаток до листів департаменту від 28.12.2021 №30-1091/0/21, від 08.02.2022 №30-279/0/22, щодо розроблення КППРТГ Мостиської міської ради, Стрілківської сільської ради, Старосамбірської територіальної громади, Городоцької та Золочівської територіальної громади в межах компетенції повідомляємо.

При розробці Комплексного плану просторового розвитку зазначених територій рекомендуємо врахувати державні інтереси, а саме:

- врахувати санітарні зони при водоочисній станції по вул. Я.Мудрого, 413Д м. Мостиська Львівської області;
- санітарні зони при сміттєвих полігонах с.Єлиховичі Золочівської територіальної громади, с.Липники Мостиської територіальної громади і смт.Стара Сіль Старосамбірської територіальної громади Львівської області;
- необхідність будівництва каналізаційного колектора по вул. Л. Галицького та Листопадовій в м. Старий Самбір Львівської області;
- Будівництва побутової каналізації від вул. Львівська, 657 А, по вул. Сонячна, вул.Мазепи у м.Городок Львівської області;
- Будівництва каналізаційної мережі вул.Зарицького, Г.Полуботка в м. Городок Львівської області;
- Будівництва побутової каналізації по вул.І.Франка, Калнишевського в м.Городок Львівської області;
- Будівництва водопроводу по вул. Стасюка, Огієнка, Озаркевича в м.Городок Львівської області.

Директор

Богдан КЕЙВАН



УКРАЇНА
ЛЬВІВСЬКА ОБЛАСНА ДЕРЖАВНА АДМІНІСТРАЦІЯ
УПРАВЛІННЯ, ТРАНСПОРТУ ТА ЗВ'ЯЗКУ
79008, Львів, вул. Винниченка, 18 Тел. (032) 2999-141, т/ф 2999-131, E-mail: tv@loda.gov.ua

№ _____ На № _____ від _____

**Департамент архітектури
та розвитку містобудування
облдержадміністрації**

Щодо надання інформації

На виконання листа від 04.02.2022 № 1-133/0/22 щодо визначення державних та регіональних інтересів для розроблення комплексного плану просторового розвитку Золочівської територіальної громади надаємо відповідну інформацію за галузевими напрямками:

1. Стратегічні та оперативні цілі, визначені Державною стратегією регіонального розвитку, що поширюються на територію територіальної Золочівської територіальної громади:

- Стратегічна ціль І «Формування згуртованої держави в соціальному, гуманітарному, економічному, екологічному, безпековому та просторовому вимірах»;

- Оперативна ціль 1.4 «Розвиток інфраструктури та цифрова трансформація регіонів».

2. Стратегічні та оперативні цілі, визначені Стратегією регіонального розвитку Львівської області на період 2021-2027 років:

- Стратегічна ціль «Збалансований просторовий розвиток»;

- Оперативна ціль 3.2.4. «Розвиток інформаційно-комунікаційної інфраструктури громад».

Зважаючи на стратегічні та оперативні цілі визначені Державною стратегією регіонального розвитку на 2021-2027 роки, Стратегією регіонального розвитку Львівської області на період 2021-2027 років та з метою підвищення ефективності обслуговування жителів Золочівської територіальної громади, як фізичних так і юридичних осіб, органів державної влади в телекомунікаційних послугах, враховуючи потребу покращення покриття LTE та забезпечення сталості функціонування телекомунікаційної мережі мобільними операторами зв'язку планується будівництво вежі з відведенням земельних ділянок за наступними координатами:

ТзОВ «лайфселл» - с.Струтин (49.784547⁰, 24.9431⁰)

ПрАТ «ВФ Україна» - с.Велика Вільшаниця (49⁰44'21.4''N 24⁰40'09.6''E).

Крім того, інформуємо, що відповідно до Плану розвитку національного телерадіоінформаційного простору, затвердженого 01.12.2010 рішенням № 1684 Національної ради України з питань телебачення і радіомовлення (зі змінами), телерадіокомпанії на конкурсних умовах отримують ліцензію на право мовлення в тому чи іншому населеному пункті. Концерн РРТ, за наявності технічної

можливості, на договірних умовах з телерадіокомпаніями забезпечує встановлення, експлуатацію та технічне обслуговування телекомунікаційних засобів.

Враховуючи вищенаведене, а також рішення Національної ради України з питань телебачення та радіомовлення щодо оголошення конкурсів на вільні частоти та канали, деякі населені пункти Золочівської територіальної громади включені до переліку населених пунктів на території яких оголошено проведення конкурсів з визначення переможців на отримання ліцензій на право мовлення в тому чи іншому населеному пункті. За результатами таких конкурсів Концерн РРТ буде розглядати можливість надання телекомунікаційних послуг тому чи іншому замовнику.

Одночасно інформуємо, що в рамках запуску державного цифрового телевізійного мовлення (МХ-7), закуплено обладнання та проводяться підготовчі роботи до монтажу цифрових передавачів DVB-T2 і антенно-фідерних пристроїв на об'єктах Концерну РРТ в м.Красне, що не потребує виділення земельних ділянок для розвитку телерадіоінформаційного простору.

Також, одними з головних пунктів у переліку завдань, що необхідно виконати для розв'язання транспортних проблем визначених розпорядженням Кабінету Міністрів України «Про схвалення Національної транспортної стратегії України на період до 2030 року» від 30.05.2021 № 430-р, є запровадження стратегічного планування надання транспортних послуг в містах та прилеглих до міст територій як складової частини їх стратегічного планування розвитку, в тому числі з урахуванням забезпечення ефективного та зручного приміського сполучення між об'єктами транспорту (аеропорти, залізничні вокзали, морські та річкові порти, автовокзали тощо) та врегулювання автостанційної діяльності.

Водночас, статтею 32 Закону України «Про автомобільний транспорт» визначено, що відправлення чи прибуття автобусів приміських, міжміських та міжнародних автобусних маршрутів загального користування здійснюється тільки з автостанцій, а в разі їх відсутності - із зупинок, передбачених розкладом руху.

Відповідно до вищенаведеного та з метою забезпечення сталого розвитку інформаційно-комунікаційної та транспортної інфраструктури територіальної громади, просимо врахувати зазначену інформацію під час розроблення комплексного плану просторового розвитку території територіальних громад.

Начальник управління

Степан РУДНИЦЬКИЙ

Ольга Ганущак 2999101
Роман Палій 2999131



ЛЬВІВСЬКА ОБЛАСНА РАДА
ОБЛАСНЕ КОМУНАЛЬНЕ СПЕЦІАЛІЗОВАНЕ ЛІСОГОСПОДАРСЬКЕ
ПІДПРИЄМСТВО
“ГАЛСІЛЬЛІС”

79024 Львів, вул. Промислова, 9б

тел. +380503146507

E-mail: galsillis.office@gmail.com

Код ЄДРПОУ 30918317

08.02.2022 року № 41

*Заступнику голови Львівської
обласної державної
адміністрації
Юрію БУЧКУ*

На Ваш лист ел. вх. № 25 від 04.02.2022 року, щодо надання інформації за галузевими напрямками для її врахування при визначенні державних і регіональних інтересів для розроблення комплексного плану просторового розвитку Золочівської міської територіальної громади.

З метою збалансованого розвитку лісового господарства області, спрямованого на посилення екологічних, соціальних та економічних функцій, охорону і захист лісів, їх раціонального використання та відтворення, у грудні 2021 року, рішенням Львівської обласної ради було затверджено Програму розвитку лісового господарства Львівської області на 2022-2026 роки.

Дана програма передбачає вирішення ряду завдань, направлених на:

- охорону, відновлення та сталє управління лісами;
- інвентаризацію самозаліснених та придатних для створення лісів земельних ділянок з метою їх подальшого використання для збільшення лісистості Львівщини;
- забезпечення багатофункціональності лісів Львівської області;
- розширення мережі лісових доріг, а також протипожежний захист лісів, застосування еколого-зберігаючих технологій у лісогосподарському виробництві та використанні лісів у рекреаційних та туристичних цілях;
- приведення площі природно-заповідного фонду в лісах області до оптимальної;
- переформування одновікових, однопородних деревостанів у різновікові мішані деревостани, що сприятиме переходу від суцільно лісосічної системи господарювання до вибіркової, наближеної до природи.

Площа земель лісового фонду підприємств ОКС ЛГП «Галсільліс», що знаходиться в межах території Золочівської міської ради складає 865,6 га та знаходиться у постійному лісокористуванні Золочівського дочірнього лісогосподарського підприємства «Галсільліс». На 2022-2023 роки заплановано проведення чергового базового лісовпорядкування території підприємства та розробка Проекту організації та розвитку лісового господарства Золочівського дочірнього лісогосподарського підприємства обласного комунального

спеціалізованого лісгосподарського підприємства «Галсільліс» Львівської області. Крім того, відповідно до Закону України «Про оцінку впливу на довкілля» дана планова діяльність підлягає процедурі оцінки впливу на довкілля.

З метою оптимізації площі природно-заповідного фонду Львівської області, а також з метою збереження, відтворення, ефективного та різнобічного використання природних комплексів та об'єктів, які мають особливу природоохоронну, оздоровчу, історико-культурну, наукову, освітню та естетичну цінність, з території Золочівського ДЛГП «Галсільліс» га було віднесено до НПП «Північне Поділля».

Загалом, стратегії підприємств ОКС ЛГП «Галсільліс» спрямовуються на підвищення рівня лісистості, нарощування ресурсного та екологічного потенціалу лісів, забезпечення ведення лісового господарства на засадах сталого розвитку, підвищення стійкості лісових екосистем, забезпечення їх охорони і захисту; раціональне використання лісових ресурсів, підвищення ефективності управління лісовим господарством, покращення наукового забезпечення розвитку лісового господарства, а також забезпечення розвитку рекреаційної та туристичної інфраструктури, провадження еколого-просвітницької діяльності.

В.о. генерального директора



Підгородецький І.М.



ДЕРЖАВНЕ АГЕНТСТВО ЛІСОВИХ РЕСУРСІВ УКРАЇНИ
ЛЬВІВСЬКЕ ОБЛАСНЕ УПРАВЛІННЯ ЛІСОВОГО
ТА МИСЛИВСЬКОГО ГОСПОДАРСТВА

вул. Яворницького, 8^б м. Львів, 79054, тел. (032) 297-61-21, E-mail: lvivlis@lvivlis.gov.ua Код ЄДРПОУ 35227669

11.02.2022 р. № 170/02

На №

5/14-1128/0/2-22/7,

5/14-1147/0/2-22/7,

5/14-1126/0/2-22/7

від

04.02.2022 р.

Департаменту архітектури та розвитку
містобудування обласної державної адміністрації

*Про надання інформації для визначення
державних та регіональних інтересів при
розробленні комплексного плану просторового
розвитку Старосамбірської територіальної громади*

На виконання протоколу засідання робочої групи від 17.12.2021 року щодо визначення державних та регіональних інтересів при розробленні комплексних планів просторового розвитку Городоцької, Золочівської і Старосамбірської територіальних громад, Львівське обласне управління лісового та мисливського господарства пропонує з метою виконання положень Указу Президента України від 07 червня 2021 року №228/2021 «Про деякі заходи щодо збереження та відтворення лісів» і реалізації екологічної ініціативи «Зелена країна» передбачити створення парків, скверів, захищених насаджень та нових лісів на деградованих, малопродуктивних та консервованих землях на території об'єднаних територіальних громад.

Перший заступник
начальника управління

Ярослав Целень

Вис. Архівна, 297-61-21



ДЕРЖГЕОКАДАСТР

Головне управління Держгеокадастру у Львівській області

пр. Чорновола 4, м. Львів, 79019, тел.: (0322) 98-74-98, факс: (0322) 98-74-98, e-mail: lviv@land.gov.ua
Код ЄДРПОУ 39769942

11.02.2022 13-13-02-632/2-22

На 5/14-1447/0/2-22 від 04.02.2022

Департамент архітектури та розвитку
містобудування Львівської обласної
державної адміністрації

arch@loda.gov.ua

Про надання інформації

На виконання доручення Львівської обласної державної адміністрації від 04.02.2022 №5/14-1447/0/2-22 щодо надання інформації за галузевими напрямками для її врахування при визначенні державних та регіональних інтересів для розроблення комплексного плану просторового розвитку Золочівської територіальної громади Головне управління Держгеокадастру у Львівській області повідомляє.

З 1 січня 2016 року відповідно до наказу Державної служби статистики України від 19.08.2015 №190, зареєстрованого в Міністерстві юстиції України 08.09.2015 за №1084/27529, формування державної статистичної звітності з кількісного обліку земель за формами № 6-зем, ба-зем, бб-зем, 2-зем не проводиться.

Державний земельний кадастр містить інформацію про сформовані та зареєстровані земельні ділянки, відомості про які внесено до нього на підставі відповідної документації із землеустрою, яка передбачена статтею 21 Закону України «Про Державний земельний кадастр». Відомості про несформовані земельні ділянки в Державному земельному кадастрі відсутні.

В порядку інформаційної взаємодії до Державного земельного кадастру надходять відомості про зареєстроване в Державному реєстрі речових прав на нерухоме майно право на земельну ділянку (право власності, постійного користування/оренди).

Програмним забезпеченням Державного земельного кадастру на даний час не передбачено формування будь-яких зведених таблиць за визначеними критеріями. Пошук відомостей про земельну ділянку в Державному земельному кадастрі здійснюється за кадастровим номером, який присвоюється земельній ділянці під час її формування.

З урахуванням наведеного, надсилаємо на електронну пошту arch@loda.gov.ua інформацію щодо земель Золочівської територіальної громади, сформовану з використанням даних державної статистичної звітності з кількісного обліку земель станом на 01.01.2016 по місцевих радах, що увійшли до Золочівської територіальної громади, а також наявну інформацію щодо стану внесення до Державного земельного кадастру відомостей про земельні ділянки, межі населених пунктів та їх грошову оцінку.

13-13-02-632/2-22 від 11.02.2022



Перед розробкою комплексного плану просторового розвитку територіальної громади, з метою з'ясування дійсної межі території територіальної громади, уникнення спорів між декількома органами місцевого самоврядування щодо меж необхідно розробити проект землеустрою щодо встановлення меж територій територіальних громад, що є підставою для внесення відомостей про межі територій територіальних громад до Державного земельного кадастру.

При визначенні державних та регіональних інтересів для розроблення комплексних планів просторового розвитку територіальних громад необхідно враховувати наявність земель державної власності, які перебувають у постійному користуванні державних підприємств, установ, організацій, земель оборони, земель під будівлями, спорудами, іншими об'єктами нерухомого майна державної власності та під об'єктами інженерної інфраструктури загальнодержавних та міжгосподарських меліоративних систем, які перебувають у державній власності, наявність об'єктів і територій природно-заповідного фонду загальнодержавного значення, наявність дозволів на розроблення проектів землеустрою щодо відведення земельних ділянок, наданих органами виконавчої влади з метою передачі земельних ділянок у постійне користування державним установам природно-заповідного фонду, державним лісогосподарським та водогосподарським підприємствам, установам та організаціям, якщо рішення зазначених органів не прийняті.

Також доцільним було б проведення робіт з оновлення (виготовлення) планово-картографічних матеріалів по територіях новостворених територіальних громад; проведення державної реєстрації прав на земельні ділянки державної та комунальної власності; забезпечення розробки заходів з охорони земель, в т.ч. проведення рекультивациі порушених земель, консервації малопродуктивних і техногенно забруднених земель.

Окрему увагу слід звернути на встановлення меж територій природно-заповідного фонду та іншого природоохоронного призначення, оздоровчого, рекреаційного, історико-культурного, лісогосподарського призначення, земель водного фонду та водоохоронних зон, обмежень у використанні земель та їх режимоутворюючих об'єктів шляхом розробки відповідних проектів та внесення відомостей про них до Державного земельного кадастру.

Додаток: Інформація на 5 арк.

Заступник начальника –
начальник управління надання
адміністративних послуг


Володимир ГОЛЯК

Людмила Приплесь 236 88 16

13-13-0.2-632/22 від 11.02.2022

Приплесь Людмила Володимирівна



Структура земель Золочівської ТГ за видами угідь

(за даними держстатистичності з кількісного обліку земель станом на 01.01.2016)

№ з/п	Вид угідь	Площа	
		в гектарах	у відсотках до загальної площі ТГ
1	Сільськогосподарські землі	40925,5	64,9
1.1	в т.ч. с/г угіддя	39870,6	63,2
	з них:		
1.1.1	поля	23706,0	37,6
1.1.2	багатітравним насадженням	836,4	1,3
1.1.3	стогоси	8017,0	12,7
1.1.4	пасовища	7311,2	11,6
2	Ліси та інші лісові площі	17054,3	27,0
2.1	лісові землі	16397,1	26,3
2.2	чистини	457,2	0,7
3	Забудовані землі	2733,9	4,3
	в тому числі:		
3.1	житлова забудова	569,9	0,9
3.2	землі промисловості	143,8	0,2
3.3	землі під відкритими розробками кар'єрами, шахтами та відповідними спорудами	4,8	0,01
3.4	землі комерційного та іншого використання	99,1	0,2
3.4	землі громадського призначення	240,6	0,4
3.5	землі, які використовуються для транспорту та зв'язу	644,6	1,0
	з них:		
3.5.1	на дорогах	351,0	0,6
3.5.2	на залізницях	364,7	0,4
3.6	землі, які використовуються для теплової інфраструктури	61,3	0,1
3.7	землі, які використовуються для відпочинку та інші відкриті землі	969,9	1,5
	з них:		
	вулиць, площ	319,1	0,8
	кладовищ	71,0	0,1
4	Відкриті заболочені землі	263,9	0,4
5	Відкриті землі без рослинного покриття	1175,8	1,9
6	Води	910,3	1,4
	в т.ч.:		
6.1	природні водотоки	47,1	0,1
6.2	штучні водотоки	534,4	0,8
6.3	старики	315,6	0,5
6.4	озера	13,2	0,02
Загальна площа ТГ		63063,8	100,0
	З усієї земель: землі природоохоронного призначення	1602,5	2,54
	землі оздоровчого призначення		
	землі рекреаційного призначення	29,7	0,05
	землі історико-культурного призначення	12,4	0,02

Розподіл земель Золочівської ТГ за користувачами

(за даними держстатзвітності з кількісного обліку земель станом на 01.01.2016)

Номер рядка	Власники земель, землекористувачі та землі державної власності, які видані у власність або користування	Кількість власників земель то землекористувачів	Загальна площа земель, всього, у гектарах	Структура у відсотках (до загальної площі земель по ТГ)	Площа сільськогосподарських угідь, всього, у гектарах	Структура у відсотках (до площі сільськогосподарських угідь по ТГ)	Площа рілик, всього, у гектарах	Структура у відсотках (до площі рілик по ТГ)
A	B	1	2	3	4	5	6	7
1	Сільськогосподарські підприємства (всього земель у власності і користуванні)	24	12759,8	20,2	12530,3	31,4	9390,5	33,6
1.2.2	Сільськогосподарські науково-дослідні установи і навчальні заклади	3	711,0	1,1	519,7	1,3	481,8	2,0
2	Громадяни, яким надані землі у власність і користування	32036	15876,3	25,2	15217,3	38,2	11440,7	40,3
2.1	Селянські (фермерські) господарства	41	1159,3	1,8	1134,2	2,9	1100,9	4,6
2.2	Ділянки для ведення товарного сільськогосподарського виробництва	1792	8044,0	12,8	7964,0	20,0	5063,2	21,4
3	Заклади, установи, організації	383	340,6	0,5	28,9	0,1	10,0	0,04
4	Промислові та інші підприємства	28	259,7	0,4	11,3	0,03	8,2	0,03
5	Підприємства та організації транспорту, зв'язу	23	928,1	1,5	37,9	0,1	36,9	0,2
6	Частини підприємств, організацій, установ, навчальні заклади оборони	9	80,5	0,1	0,8	0,002		
7	Організації, підприємства і установи приradeохоронного, оздоровчого, рекреаційного та історико-культурного призначення	5	27,8	0,0	3,4	0,01		
8	Лісгосподарські підприємства	2	16365,2	26,0	129,6	0,3	30,6	0,1
9	Водогосподарські підприємства	3	228,1	0,4	5,3	0,01	1,0	0,004
10	Спільні підприємства, міжнародні об'єднання і організації з участю українських, іноземних юридичних та фізичних осіб	4	10,6	0,02	0,1	0,0001	0,1	0,0002
11	Підприємства, що повністю належать іноземним інвесторам							
12	Землі запасу та землі, не видані у власність та постійне користування в межах населених пунктів (які не видані у тимчасове користування)	X	14187,1	25,7	11913,7	29,9	2786,1	11,8
13	Всього земель, які входять до адміністративно-територіальних одиниць	32517	63063,8	100,0	39870,6	100,0	23796,0	100,0

Стан внесення до Державного земельного кадастру меж населених пунктів та нормативної грошової оцінки населених пунктів

№ з/п	Назва утворення	Загальна кількість населених пунктів	Межі населених пунктів		Грошова оцінка населених пунктів		Довідково:	
			внесено межі населених пунктів у ДЗК / к-сть населених пунктів	у відсотках до загальної к-сті населених пунктів	внесено грошову оцінку населених пунктів у ДЗК/ к-сть населених пунктів	у відсотках до загальної к-сті населених пунктів	Площа населених пунктів, межі яких внесено до Державного земельного кадастру	Площа населених пунктів, грошову оцінку яких внесено до Державного земельного кадастру
1	Золочівська територіальна громада	67	8	11,9	32	47,8	4685,0	6212,3

Стан внесення відомостей про земельні ділянки до Державного земельного кадастру

Назва утворення	Загальна площа, в гектарах	Площа земельних ділянок, відомості про які внесено до Державного земельного кадастру станом на 20.09.2021		Площа земель, відомості про які не внесено до Державного земельного кадастру станом на 20.09.2021	
		в гектарах	у відсотках до загальної площі	в гектарах	у відсотках до загальної площі
Золочівська територіальна громада	63063,8	30611,5	48,5	32452,3	51,5

Структура земель Золочівської територіальної громади за формами власності

Назва утворення	Загальна площа, в гектарах	в тому числі:					
		землі державної власності		землі комунальної власності		землі приватної власності	
		в гектарах	у відсотках до загальної площі	в гектарах	у відсотках до загальної площі	в гектарах	у відсотках до загальної площі
Золочівська територіальна громада	63063,8	18593,5	29,5	18658,1	29,6	25812,2	40,9

Примітка: Розрахунок проведено з використанням даних держстатзвітності з кількісного обліку земель станом на 01.01.2016 з врахуванням змін до Земельного кодексу України, внесених Законом України №1423-IX від 28.04.2021.

**ПЕРЕЛІК РАНІШЕ РОЗРОБЛЕНИХ СТРАТЕГІЧНИХ ДОКУМЕНТІВ НА ТЕРИТОРІЮ
ЗОЛОЧІВСЬКОЇ МІСЬКОЇ ТЕРИТОРІАЛЬНОЇ ГРОМАДИ**

№ з/п	Назва документа	№ Рішення	Дата Рішення	Термін дії документа
1.	Стратегія розвитку туризму у м. Золочеві Львівської області	№ 2516	10.11.2020	2022-2027
2.	Стратегія розвитку Золочівської міської територіальної громади до 2027	№ 2102	27.01.2022	2022-2024
3.	Інвестиційний паспорт Золочівської міської територіальної громади			

**ПЕРЕЛІК РАНІШЕ РОЗРОБЛЕНОЇ МІСТОБУДІВНОЇ ДОКУМЕНТАЦІЇ НА ТЕРИТОРІЮ
ЗОЛОЧІВСЬКОЇ МІСЬКОЇ ТЕРИТОРІАЛЬНОЇ ГРОМАДИ**

Генеральні плани населених пунктів

№з/п	Назва населеного пункту	Рік виготовлення	Масштаб	Назва виконавця робіт (розробник)
1.	м. Золочів	2015	1:5000	Державний інститут проектування міст «Містопроєкт»
2.	с. Струтин	2013	1:5000	ФОП Островерха М. В.
3.	с. Золочівка	2013	1:5000	ФОП Островерха М. В.
4.	с. Зарваниця	2013	1:5000	ФОП Островерха М. В.
5.	с. Кобилеччина	2013	1:5000	ФОП Островерха М. В.
6.	с. Єлиховичі	2014	1:5000	ТзОВ «Інститут геоінформаційних систем»
7.	с. Підгородне	2017	1:5000	ФОП «Труш Л. В.»
8.	с. Монастирок	2017	1:5000	ТзОВ «Інститут геоінформаційних систем»
9.	с. Козаки	2017	1:5000	ТзОВ «Інститут геоінформаційних систем»
10.	с. Білий Камінь	2017	1:5000	ФОП «Коцур Р. В.»
11.	с. Вороняки	2017	1:5000	КП ЛОР «Центр просторового розвитку»
12.	с. Велика Вільшаниця	2017	1:5000	ТзОВ «Партнерпроектбуд»
13.	с. Бонишин	2018	1:2000	ТзОВ «Крок Центр»
14.	с. Княже	2020	1:2000	ТзОВ «Інститут геоінформаційних систем»
15.	с. Городилів	2020	1:2000	ТзОВ «Інститут геоінформаційних систем»
16.	с. Зозулі	2020	1:2000	ТзОВ «Інститут геоінформаційних систем»
17.	с. Почапи	2021	1:5000	ТзОВ «Крок Центр», ТОВ «ЕСТЕР» м. Київ
18.	с. Сасів	2021	1:5000	ФОП «Гривнак Л. В.»
19.	с. Червоне	2020	1:5000	ТзОВ «Інститут геоінформаційних систем»
20.	с. Кругів	2019	1:5000	ФОП «Гривнак Л. В.»

Детальні плани територій населених пунктів

№з/п	Назва	Місцерозташування	Рік розроблення, розробник
1.	Для розширення діючого цвинтаря	вул. Польова с. Велика Вільшаниця	2015 ФОП «Люсак А. М.»
2.	Для будівництва індивідуальних (садибних) житлових будинків, господарських будівель і споруд	вул. Ів. Франка-Сонячна, с. Підгородне	2012 ОП «Львівське обласнепроектно-виробниче архітектурно-планувальне бюро»
3.	Для будівництва малоповерхового багатоквартирного житлового будинку	вул. Львівська, м. Золочів	2016 ТзОВ «Карпати Арх-Проект»
4.	Індивідуальної житлової забудови	вул. Сонячна, с. Єлиховичі	2015 ТзОВ «Інститут Геоінформаційних систем»
5.	Індивідуальної житлової забудови	вул. Жука, с. Єлиховичі	2015 ТзОВ «Інститут Геоінформаційних систем»
6.	Індивідуальної житлової забудови	с. Бонишин	2019 ФОП «Гривнак Л. В.»
7.	Індивідуальної житлової забудови повул. Івасюка в с. Монастирок	вул. Івасюка, с. Монастирок	2018 ТзОВ «Інститут Геоінформаційних систем»
8.	Для будівництва та обслуговування церкви	вул. Крушельницької С., вул. Галицька, вул. ЛесіУкраїнки,	2018 ДІП «Містопроєкт»

**ПЕРЕЛІК РАНИШЕ РОЗРОБЛЕНОЇ ДОКУМЕНТАЦІЇ ІЗ ЗЕМЛЕУСТРОЮ НА ТЕРИТОРІЮ
ЗОЛОЧІВСЬКОЇ МІСЬКОЇ ТЕРИТОРІАЛЬНОЇ ГРОМАДИ**

№ з/п	Код документації з землеустрою	Назва документації із землеустрою	Наявність документа в електронному вигляді (так/ні)
<i>Регіональний рівень</i>			
1	2007РФ03ВЗЛ 000001	Технічна документація із землеустрою щодо інвентаризації державного акта на право постійного користування земельною ділянкою Львівській картинній галереї "Золочівський замок" на території м.ЗолочівЛьвівської області	ні
2	2000РФ09ЛВЗЛ000002	Проект землеустрою щодо зміни межі м.Золочів Львівської області	
3	2015РФ09ЛВЗЛ000024	Проект землеустрою щодо встановлення (зміни) межі с. Єлиховичі Золочівського району Львівської області	так
4	2018РФ09ЛВЗЛ000007	Проект землеустрою щодо зміни межі с.Велика Вільшаниця Золочівського району Львівської області	так
5	2018РФ09ЛВЗЛ000055	Проект землеустрою щодо встановлення (зміни) межі с.Підгороднє Золочівського району Львівської області	так
6	2018РФ09ЛВЗЛ000056	Проект землеустрою щодо встановлення (зміни) межі с.Монастирок Золочівського району Львівської області	так
7	2018РФ09ЛВЗЛ000071	Проект землеустрою щодо встановлення (зміни) межіс.Козаки Золочівського району Львівської області	ні
8	2020РФ09ЛВЗЛ000058	Проект землеустрою щодо встановлення (зміни) межі с.Княже Золочівського району Львівської області	
9	2020РФ09ЛВЗЛ000069	Проект землеустрою щодо встановлення (зміни) межі с.Вороняки Золочівського району Львівської області	
10	1992МФ16ЛВЗЛ000001	Проект формування території і встановлення межі Золочівської міської Ради народних депутатів Золочівського району, Львівської області	ні
11	1992МФ16ЛВЗЛ000005	Проект формування території і встановлення межі Сасівської сільської Ради народних депутатів Золочівського району, Львівської області	ні
12	1992МФ16ЛВЗЛ000008	Проект формування території і встановлення межі Струтинської сільської Ради народних депутатів Золочівського району, Львівської області	ні
13	992МФ16ЛВЗЛ000009	Проект формування території і встановлення межі Червоненської сільської Ради народних депутатів Золочівського району, Львівської області	ні
14	1992МФ16ЛВЗЛ000013	Проект формування території і встановлення межі Руда-Колтівської сільської Ради народних депутатів Золочівського району, Львівської області	ні
15	1992МФ16ЛВЗЛ000014	Проект формування території і встановлення межі Білокамінської сільської Ради народних депутатів Золочівського району, Львівської області	ні
16	1992МФ16ЛВЗЛ000015	Проект формування території і встановлення межі Єлиховицької сільської Ради народних депутатів Золочівського району, Львівської області	ні

17	1992МФ16ЛВЗЛ000016	Проект формування території і встановлення межі Колтівської сільської Ради народних депутатів Золочівського району, Львівської області	ні
18	1992МФ16ЛВЗЛ000018	Проект формування території і встановлення межі Ясеновецької сільської Ради народних депутатів Золочівського району, Львівської області	ні
19	1992МФ16ЛВЗЛ000019	Проект формування території і встановлення межі Великовільшаницької сільської Ради народних депутатів Золочівського району, Львівської області	ні
20	1992МФ16ЛВЗЛ000020	Проект формування території і встановлення межі Новосілівської сільської Ради народних депутатів Золочівського району, Львівської області	ні
21	1992МФ16ЛВЗЛ000021	Проект формування території і встановлення межі Скварявської сільської Ради народних депутатів Золочівського району, Львівської області	ні
22	1992МФ16ЛВЗЛ000023	Проект формування території і встановлення межі Гологірської сільської Ради народних депутатів Золочівського району, Львівської області	ні
23	1992МФ16ЛВЗЛ000024	Проект формування території і встановлення межі Підлипецької сільської Ради народних депутатів Золочівського району, Львівської області	ні
24	1992МФ16ЛВЗЛ000025	Проект формування території і встановлення межі Почапівської сільської Ради народних депутатів Золочівського району, Львівської області	ні
25	1997МФ16ЛВЗЛ000004	Проект формування території і встановлення межі Гончарівської сільської Ради народних депутатів Золочівського району, Львівської області	ні
26	1997МФ16ЛВЗЛ000005	Проект формування території і встановлення межі Скварявської сільської Ради народних депутатів Золочівського району, Львівської області	ні
27	1997МФ16ЛВЗЛ000006	Проект формування території і встановлення межі Червоненської сільської Ради народних депутатів Золочівського району, Львівської області	ні
28	1997МФ16ЛВЗЛ000007	Проект формування території і встановлення межі Княжівської сільської Ради народних депутатів Золочівського району, Львівської області	ні
29	1998МФ16ЛВЗЛ000001	Проект формування території і встановлення межі Струтинської сільської Ради народних депутатів Золочівського району, Львівської області	ні
30	1998МФ16ЛВЗЛ000002	Проект формування території і встановлення межі Підгородненської сільської Ради народних депутатів Золочівського району, Львівської області	ні
<i>Місцевий рівень</i>			
1	2013МФ22ЛВЗЛ000004	Технічна документація із землеустрою щодо інвентаризації земель та земельних ділянок сільськогосподарського призначення державної власності (за межами населених пунктів) на території Білокамінської сільської ради Золочівського району Львівської області	так
2	2013МФ22ЛВЗЛ000006	Технічна документація із землеустрою щодо інвентаризації земель та земельних ділянок сільськогосподарського призначення державної власності (за межами населених пунктів) на території Великовільшаницької сільської ради Золочівського району Львівської області	так
3	2013МФ22ЛВЗЛ000008	Технічна документація із землеустрою щодо інвентаризації земель та земельних ділянок сільськогосподарського призначення державної власності (за межами населених пунктів) на	так

		території Вороняцької сільської ради Золочівського району Львівської області	
4	2013МФ22ЛВЗЛ000009	Технічна документація із землеустрою щодо інвентаризації земель та земельних ділянок сільськогосподарського призначення державної власності (за межами населених пунктів) на території Гологірської сільської ради Золочівського району Львівської області	так
5	2013МФ22ЛВЗЛ000010	Технічна документація із землеустрою щодо інвентаризації земель та земельних ділянок сільськогосподарського призначення державної власності (за межами населених пунктів) на території Гончарівської сільської ради Золочівського району Львівської області	так
6	2013МФ22ЛВЗЛ000011	Технічна документація із землеустрою щодо інвентаризації земель та земельних ділянок сільськогосподарського призначення державної власності (за межами населених пунктів) на території Єлиховицької сільської ради Золочівського району Львівської області	так
7	2013МФ22ЛВЗЛ000014	Технічна документація із землеустрою щодо інвентаризації земель та земельних ділянок сільськогосподарського призначення державної власності (за межами населених пунктів) на території Княжівської сільської ради Золочівського району Львівської області	так
8	2013МФ22ЛВЗЛ000015	Технічна документація із землеустрою щодо інвентаризації земель та земельних ділянок сільськогосподарського призначення державної власності (за межами населених пунктів) на території Колтівської сільської ради Золочівського району Львівської області	так
9	2013МФ22ЛВЗЛ000018	Технічна документація із землеустрою щодо інвентаризації земель та земельних ділянок сільськогосподарського призначення державної власності (за межами населених пунктів) на території Новосілівської сільської ради Золочівського району Львівської області	так
10	2013МФ22ЛВЗЛ000021	Технічна документація із землеустрою щодо інвентаризації земель та земельних ділянок сільськогосподарського призначення державної власності (за межами населених пунктів) на території Підлипецької сільської ради Золочівського району Львівської області	так
11	2013МФ22ЛВЗЛ000022	Технічна документація із землеустрою щодо інвентаризації земель та земельних ділянок сільськогосподарського призначення державної власності (за межами населених пунктів) на території Почапівської сільської ради Золочівського району Львівської області	так
12	2013МФ22ЛВЗЛ000024	Технічна документація із землеустрою щодо інвентаризації земель та земельних ділянок сільськогосподарського призначення державної власності (за межами населених пунктів) на території Руда-Колтівської сільської ради Золочівського району Львівської області	так
13	2013МФ22ЛВЗЛ000025	Технічна документація із землеустрою щодо інвентаризації земель та земельних ділянок сільськогосподарського призначення державної	так

		власності (за межами населених пунктів) на території Сасівської сільської ради Золочівського району Львівської області	
14	2013МФ22ЛВЗЛ000026	Технічна документація із землеустрою щодо інвентаризації земель та земельних ділянок сільськогосподарського призначення державної власності (за межами населених пунктів) на території Скварявської сільської ради Золочівського району Львівської області	так
15	2013МФ22ЛВЗЛ000029	Технічна документація із землеустрою щодо інвентаризації земель та земельних ділянок сільськогосподарського призначення державної власності (за межами населених пунктів) на території Струтинської сільської ради Золочівського району Львівської області	так
16	2013МФ22ЛВЗЛ000030	Технічна документація із землеустрою щодо інвентаризації земель та земельних ділянок сільськогосподарського призначення державної власності (за межами населених пунктів) на території Червоненської сільської ради Золочівського району Львівської області	так
17	2013МФ22ЛВЗЛ000032	Технічна документація із землеустрою щодо інвентаризації земель та земельних ділянок сільськогосподарського призначення державної власності (за межами населених пунктів) на території Ясеновецької сільської ради Золочівського району Львівської області	так
18	1997МФ23ЛВЗЛ000011	Проект роздержавлення і приватизації земель АК колгоспу "Надбужжя" Білокамінської сільської ради народних депутатів Золочівського району Львівської області	ні
19	1997МФ23ЛВЗЛ000013	Проект роздержавлення і приватизації земель ССГ "Карпати" Вороняцької сільської ради народних депутатів Золочівського району Львівської області	ні
20	1997МФ23ЛВЗЛ000015	Проект роздержавлення і приватизації земель СК "Вільна Україна" Великовільшаницької сільської Ради народних депутатів Золочівського району Львівської області	ні
21	1997МФ23ЛВЗЛ000016	Проект роздержавлення і приватизації земель СКК імені Б.Хмельницького Гологірської сільської Ради народних депутатів Золочівського району Львівської області	ні
22	1997МФ23ЛВЗЛ000017	Проект роздержавлення і приватизації земель асоціації кооперативів "Горизонт" Єлиховицької сільської Ради народних депутатів Золочівського району Львівської області	ні
23	1997МФ23ЛВЗЛ000018	Проект роздержавлення і приватизації земель асоціації кооперативів "Горизонт" Єлиховицької сільської Ради народних депутатів Золочівського району Львівської області	ні
24	1997МФ23ЛВЗЛ000019	Проект роздержавлення і приватизації земель ССГ ім. Коцюбинського Колтівської сільської Ради народних депутатів Золочівського району Львівської області	ні
25	1997МФ23ЛВЗЛ000021	Проект роздержавлення і приватизації земель КСГП "Нове життя" Новосілівської сільської Ради народних депутатів Золочівського району Львівської області	ні
26	1997МФ23ЛВЗЛ000022	Проект роздержавлення і приватизації земель селянської спілки "Пролісок" Руда-Колтівської	ні

		сільської Ради народних депутатів Золочівського району Львівської області	
27	1997МФ23ЛВЗЛ000023	Проект роздержавлення і приватизації земель спілки пайовиків "Воля" Почапівської сільської Ради народних депутатів Золочівського району Львівської області	ні
28	1997МФ23ЛВЗЛ000024	Проект роздержавлення і приватизації земель ССГ "Відродження" і ССГ "Плугів" Підлипецької сільської Радинародних депутатів Золочівського району Львівської області	ні
29	1997МФ23ЛВЗЛ000028	Проект роздержавлення і приватизації земель КСГП "Незалежність" на території Струтинської та Підгородненської сільських рад народних депутатів Золочівського району Львівської області	ні
30	1997МФ23ЛВЗЛ000031	Проект роздержавлення і приватизації земель спілкооперативів "Буг" і селянської спілки "Пролісок" Сасівської сільської Ради народних депутатівЗолочівського району Львівської області	ні
31	1997МФ23ЛВЗЛ000032	Проект роздержавлення і приватизації земель спілки селянських господарств ім.Шашкевича Скварявської сільської Ради народних депутатів Золочівського районуЛьвівської області	ні
32	1997МФ23ЛВЗЛ000033	Проект роздержавлення і приватизації земель ССГ ім.Данила Галицького на території Червоненської і Княжівської сільських рад народних депутатів Золочівського району Львівської області	ні
33	1997МФ23ЛВЗЛ000034	Проект роздержавлення і приватизації земель спілки кооперативів колгоспу "Мрія" Ясеновецької сільської Ради народних депутатів Золочівського району Львівськоїобласті	ні
34	1997МФ23ЛВЗЛ000036	Проект роздержавлення і приватизації земель ССГ "Княже" і ССГ ім.Данила Галицького на території Княжівської сільської ради Золочівського району Львівської області	ні
35	1997МФ23ЛВЗЛ000037	Проект роздержавлення і приватизації земель КСП ім.Грушевського Гончарівської сільської ради Золочівського району Львівської області	ні
36	2000МФ25ЛВЗЛ000015	Проект передачі земельних часток (паїв) у приватну власність та формування землеволодінь і землекористувань на території Білокамінської сільської ради Золочівського району	ні
37	2000МФ25ЛВЗЛ000016	Проект передачі земельних часток (паїв) у приватну власність та формування землеволодінь і землекористувань на території Вороняцької сільської радиЗолочівського району	ні
38	2000МФ25ЛВЗЛ000018	Проект передачі земельних часток (паїв) у приватну власність та формування землеволодінь і землекористувань на території Великовільшанецької сільської ради Золочівського району	ні
39	2000МФ25ЛВЗЛ000020	Проект передачі земельних часток (паїв) у приватну власність та формування землеволодінь і землекористувань на території Колтівської сільської радиЗолочівського району	ні
40	2000МФ25ЛВЗЛ000022	Проект передачі земельних часток (паїв) у приватну власність та формування землеволодінь і землекористувань на території Новосілківської сільськоїради Золочівського району	ні

41	2000МФ25ЛВЗЛ000023	Проект передачі земельних часток (паїв) у приватну власність та формування землеволодінь і землекористувань на території Руда-Колтівської сільської ради Золочівського району	ні
42	2000МФ25ЛВЗЛ000024	Проект передачі земельних часток (паїв) у приватну власність та формування землеволодінь і землекористувань на території Почапівської сільської ради Золочівського району	ні
43	2000МФ25ЛВЗЛ000025	Проект передачі земельних часток (паїв) у приватну власність та формування землеволодінь і землекористувань на території Підлипецької сільської ради Золочівського району	ні
44	2000МФ25ЛВЗЛ000031	Проект передачі земельних часток (паїв) у приватну власність та формування землеволодінь і землекористувань на території Сасівської сільської ради Золочівського району	ні
45	2000МФ25ЛВЗЛ000032	Проект передачі земельних часток (паїв) у приватну власність та формування землеволодінь і землекористувань на території Скварявської сільської ради Золочівського району	ні
46	2000МФ25ЛВЗЛ000033	Проект передачі земельних часток (паїв) у приватну власність та формування землеволодінь і землекористувань на території Червоненської сільської ради Золочівського району	ні
47	2000МФ25ЛВЗЛ000034	Проект передачі земельних часток (паїв) у приватну власність та формування землеволодінь і землекористувань на території Ясенівецької сільської ради Золочівського району	ні
48	2000МФ25ЛВЗЛ000036	Проект передачі земельних часток (паїв) у приватну власність та формування землеволодінь і землекористувань на території Княжівської сільської ради Золочівського району	ні
49	2000МФ25ЛВЗЛ000037	Проект передачі земельних часток (паїв) у приватну власність та формування землеволодінь і землекористувань на території Гончарівської сільської ради Золочівського району	ні
50	2000МФ25ЛВЗЛ000038	Проект передачі земельних часток (паїв) у приватну власність та формування землеволодінь і землекористувань на території Гончарівської сільської ради Золочівського району	ні
51	2000МФ25ЛВЗЛ000040	Проект передачі земельних часток (паїв) у приватну власність та формування землеволодінь і землекористувань на території Підгородненської сільської ради Золочівського району	ні
52	2000МФ25ЛВЗЛ000043	Проект передачі земельних часток (паїв) у приватну власність та формування землеволодінь і землекористувань на території Струтинської сільської ради Золочівського району	ні
53	2001МФ25ЛВЗЛ000003	Технічна документація по передачі земельних часток (паїв) в натурі і видачі державних актів на право приватної власності на землю громадянам с. Тростянець на території Підлипецької сільської ради Золочівського району Львівської області	ні

№з/п	Назва	Місцерозташування	Рік розроблення, розробник
	Богоявлення Господнього в районі вул. Крушельницької С., вул. Галицької, вул. Лесі Українки в м. Золочеві	м. Золочів	
9.	Житлового кварталу забудови «К-9»	с. Золочівка	2018 ФОП «Гривнак Л. В.»
10.	Індивідуальної житлової забудови кварталу № 8	с. Вороняки	2018 ТзОВ «Інститут Геоінформаційних систем»
11.	Індивідуальної житлової забудови кварталу № 5	с. Вороняки	2018 ТзОВ «Інститут Геоінформаційних систем»
12.	Для розширення існуючого кладовища	вул. Лесі Українки, с. Золочівка	2018 ФОП «Гривнак Л. В.»
13.	Житлового кварталу забудови «К-5»	с. Кобилеччина	2018 ФОП «Гривнак Л. В.»
14.	Для будівництва та обслуговування будівель та споруд, що належать досилосів для зерна та складських майданчиків (для зберігання сільськогосподарської продукції)	вул. Тернопільська, с. Підгородне	2019 ФОП «Гривнак Л. В.»
15.	Для будівництва та обслуговування Народного дому «Просвіта» з адміністративними приміщеннями	вул. Франка Ів., 14, с. Підгородне	2019 ФОП «Гривнак Л. В.»
16.	Обмеженої вул. Незалежності та трасою Львів-Тернопіль	с. Велика Вільшаниця	2019 ТзОВ «Інститут геоінформаційних систем»
17.	Для будівництва та обслуговування об'єктів енергетичної інфраструктури- сонячної електростанції	с. Велика Вільшаниця	2019 ТзОВ «Інститут геоінформаційних систем»
18.	Для будівництва та обслуговування земель транспортної інфраструктури	вул. Тернопільська, с. Підгородне	2019 ФОП «Гривнак Л. В.»
19.	IV житлового кварталу в масиві «Водокачка»	с. Підгородне	2019 ФОП «Гривнак Л. В.»
20.	Кварталу житлової забудови «К-9»	с. Струтин	2013 ФОП «Островець М. В.»
21.	Кварталу житлової забудови «К-3»	с. Кобилеччина	2013 ФОП «Островець М. В.»
22.	Кварталу житлової забудови «К-4»	с. Зарваниця	2013 ФОП «Островець М. В.»
23.	Кварталу житлової забудови «К-6»	с. Золочівка	2013 ФОП «Островець М. В.»
24.	Кварталу житлової забудови «К-7», «К-8»	с. Золочівка	2013 ФОП «Островець М. В.»
25.	Квартал індивідуальної житлової забудови	с. Єлиховичі, вул. Заболоття	2017 ТзОВ «Інститут геоінформаційних систем»
26.	Щодо розміщення багатоквартирного житлового будинку	м. Золочів, вул. Січових Стрільців, 2	2016 ТзОВ «АМ ХОРС»
27.	Для будівництва та обслуговування тенісного корту та багатофункціональної	м. Золочів вул. Шашкевича М.	2018 ДІПМ «Містопроект»

№з/п	Назва	Місцерозташування	Рік розроблення, розробник
	площадкизагального користування		
28.	Для впорядкування та визначенняпараметрів благоустрою на вул. Чорновола В. та Кривоноса М. (до річки Млинівки)	м. Золочів вул. Чорновола В.вул. Кривоноса М.	2019 ТзОВ «Інститут геоінформаційнихсистем»
29.	Для облаштування парку навул. Об'їзна	м. Золочів вул. Об'їзна	2018 ТзОВ «АМ ХОРС»
30.	Для будівництва та обслуговуваннябильярдного клубу	м. Золочів вул. Гайдамацька	2018 ТзОВ «АМ ХОРС»
31.	Для впорядкування та визначенняпараметрів благоустрою по вул. Крилова І. та вул. Джерельна ум. Золочеві	м. Золочів вул. Крилова І.,вул. Джерельна	2019 ФОП «Люсак А. М.»
32.	Будівництво магазину з офісними приміщеннями та стоматологічним кабінетом	м. Золочів вул. Бродівська	2020 ФОП «Люсак А. М.»
33.	Для будівництва та обслуговуваннямагазину промислових товарів	м. Золочів вул. Героїв УПА	2015 ФОП «Олійник І. М.»
34.	Комплексного благоустрою території тавизначення функціонального призначення земельних ділянок на вул. Тернопільська	м. Золочів вул. Тернопільська	2016 ФОП «Труш Л. В.»
35.	Для розташування автостоянки в районі вул. Об'їзної біля складських приміщень ТОВ «Торгової групи «АРС-Кераміка»	м. Золочів вул. Вокзальна, 28б	2018 ОП «Львівське обласне проектно-виробниче архітектурно-планувальне бюро»
36.	Для встановлення торгівельних павільйонів	м. Золочів вул. Польна	2019 ФОП «Лаврін В. С.»
37.	Для будівництва та обслуговуванняжитлових будинків, громадських будівель і споруд, в тому числі для учасників АТО,	м. Золочів вул. Стуса, вул. Електрична	2017 ОП «Львівське обласне проектно-виробниче архітектурно-планувальне бюро»
38.	Для будівництва і обслуговування автозаправної станції та столярного цеху	м. Золочів вул. Об'їзна	2019 ТзОВ «АМ ХОРС»
39.	Для визначення функціонального призначення земельних ділянок та реконструкції нежитлової будівлі, котельні під цех переробки деревини	м. Золочів вул. Залізняка М., 12	2020 ОП «Львівське обласне проектно-виробниче архітектурно-планувальне бюро»
40.	Для будівництва церкви парафії «Зіслання Святого Духа»	м. Золочів вул. Т. Шевченка	2016 ТзОВ «АМ ХОРС»
41.	Кварталу житлової забудови	м. Золочів вул. Покрови,вул. Вітрова	2016 КП ЛОР «Архітектурнаоснова»
42.	Для розміщення складів сировини і готової продукції та механічної майстерні (коригування)	м. Золочів вул. Промислова, 2б	2019 ФОП «Гриник А. Р.»

№з/п	Назва	Місцерозташування	Рік розроблення, розробник
43.	Кварталу житлової забудови	м. Золочів вул. С. Крушельницької, вул. Л. Українки	2019 ДІПМ «Містопроект»
44.	Для обслуговування автостанції табудівництва станції технічного обслуговування автомобілів	м. Золочів вул. Січових Стрільців, 46а	2014 ДІПМ «Містопроект»
45.	Для будівництва малоповерхового багатоквартирного житлового будинку	м. Золочів вул. Львівська	2016 ТзОВ «Карпати Арх-Проект»
46.	Для визначення функціонального призначення земельних ділянок та зметою проведення реконструкції існуючих будівель адмінбудинку, столярного цеху, пиломатеріалів, цеху залізобетонних конструкцій, складу длябудівництва та обслуговування об'єктів туристичної інфраструктури та закладів громадського харчування (готельно-ресторанний комплекс)	м. Золочів вул. Вокзальна, 28а	2018 ОП «Львівське обласне проектно-виробниче архітектурно-планувальне бюро»
47.	З метою включення в перелік вільних земельних ділянок для продажу у власність на конкурентних засадах для будівництва та обслуговування інших будівель громадської забудови (для обслуговування об'єктів виробничого призначення)	м. Золочів вул. Промислова	2020 ОП «Львівське обласне проектно-виробниче архітектурно-планувальне бюро»
48.	Для будівництва та обслуговування інших будівель громадської забудови в районі вул. Промислова, 4, вул. Об'їзна	м. Золочів вул. Промислова, 4, вул. Об'їзна	2020 ОП «Львівське обласне проектно-виробниче архітектурно-планувальне бюро»
49.	Будівництво магазину з офісними приміщеннями та стоматологічним кабінетом	м. Золочів вул. Бродівська	2020 ФОП «Люсак А. М.»
50.	По зміні цільового призначення земельної ділянки, кадастровий номер 4621888500:01:001:0050 для будівництва та обслуговування будівель торгівлі	с. Ясенівці вул. Львівська, 3	2021 ОП «Львівське обласне проектно-виробниче архітектурно-планувальне бюро»
51.	Для будівництва придорожного сервісу (шляхом продажу права оренди земельної ділянки на конкурентних засадах (земельних торгах))	м. Золочів вул. Об'їзна	2021 ФОП «Гривнак Л. В.»
52.	Під будівництво ферми з вирощування кіз, будівництва сироварні та об'єкта торгівлі (шляхом продажу права оренди земельної ділянки на конкурентних засадах (земельних торгах))	с. Монастирок	2021 ТзОВ «Інститут геоінформаційних систем»

№з/п	Назва	Місцерозташування	Рік розроблення, розробник
53.	Для будівництва багатоквартирного житлового будинку з вбудованими нежитловими приміщеннями	м. Золочів вул. Січових Стрільців	2021 ТзОВ «Містоплан»
54.	З метою закріплення земельної ділянки для облаштування спортивно-тренувального комплексу з мотоспорту та велоспорту	територія Гончарівської сільської ради Золочівського району Львівської області (за межами населеного пункту)	2021 ОП «Львівське обласне проектно-виробниче архітектурно-планувальне бюро»
55.	Для розміщення та експлуатації будівель і споруд автомобільного транспорту та дорожнього господарства (з метою включення в перелік вільних земельних ділянок для продажу права оренди на конкурентних засадах)		2021 ОП «Львівське обласне проектно-виробниче архітектурно-планувальне бюро»
56.	Для будівництва автомобільної стоянки (шляхом продажу права оренди земельної ділянки на конкурентних засадах (земельних торгах))	м. Золочів вул. Вокзальна	2021 ТзОВ «Інститут геоінформаційних систем»
57.	Коригування ДПТ для будівництва багатоквартирних житлових будинків, громадських будівель і споруд	м. Золочів вул. Затишна	2021 ДІП «Містопроєкт»
58.	Для будівництва складських приміщень (шляхом продажу права оренди земельної ділянки на конкурентних засадах (земельних торгах))	м. Золочів вул. Лесі Українки	2021 ОП «Львівське обласне проектно-виробниче архітектурно-планувальне бюро»
59.	Для будівництва підприємства харчової промисловості	с. Сасів	2021 ТзОВ «Містоплан»
60.	Для будівництва рибогосподарського водного об'єкта (шляхом продажу права оренди земельної ділянки на конкурентних засадах (земельних торгах))	с. Руда-Колтівська	2021 ТзОВ «Інститут геоінформаційних систем»
61.	Для будівництва адмінбудинку з господарськими будівлями	м. Золочів вул. Бенівська	2021 ТзОВ «Містоплан»
62.	Земельної ділянки для будівництва та обслуговування дошкільного закладу загального типу на 90 місць та влаштування спортивно-оздоровчих майданчиків	с. Вороняки	2019 ТзОВ «ГЕО БУД»
63.	Кварталу К-2 індивідуальної житлової забудови	с. Білий Камінь вул. Молодіжна	2020 ОП Львівське обласне ПВАПБ
64.	Для розташування складів сировини і готової продукції та механічної майстерні	м. Золочів вул. Промислова, 2б	2019 ФОП Гриник А. Р.
65.	Для будівництва складу карбамідно-аміачної суміші (КАС) та сухих мінеральних добрив на земельній ділянці кадастровий	с. Підгородне вул. Тернопільській, 14	2022 ТзОВ «Містоплан»

№з/п	Назва	Місцерозташування	Рік розроблення, розробник
	номер 4621885000:03:000:0024		
66.	З метою визначення функціонального призначення земельної ділянки	с. Ясенівці вул. Садова, 1	2021 ОП Львівське обласне ПВАПБ
67.	Для реконструкції квартирної житлового будинку під багатоквартирний житловий будинок збудованими нежитловими приміщеннями	м. Золочів провулок Феньвеші М., 2	2022 ТзОВ «Галичинапроект»
68.	З метою визначення функціонального призначення земельних ділянок (господарського двору)	с. Митулин вул. Центральна, 9	2022 ТзОВ «Інститут геоінформаційних систем»
69.	З метою проведення реконструкції будівлі туалету під станцію технічного обслуговування з громадськими об'єктами	с. Підгородне вул. Тернопільська	2022 ТзОВ «Містоплан»
70.	Для будівництва комплексу із зберігання та переробки зерна з допоміжними спорудами (шляхом продажу права оренди земельної ділянки на конкурентних засадах (земельних торгах)	м. Золочів вул. Об'їзна	2022 ТзОВ «Містоплан»
71.	З метою розробки родовища піску	урочище «Біля Драгана» за межами села Єлиховичі	2022 ТзОВ «УкрЗахідУрбанізація»

Детальні плани територій за межами населених пунктів

№з/п	Назва	Місцерозташування	Рік розроблення, розробник
1.	Для будівництва рибогосподарського водного об'єкту	урочище «За Гайом» територія Колтівської с. р. (за межами населеного пункту)	2013 ДІП «Містопроєкт»
2.	Для розширення існуючого кладовища	урочище «Острів» територія Княжівської с. р. (за межами населеного пункту)	2018 ФОП «Гривнак Л. В.»
3.	Для будівництва кладовища	урочище «Тетери», територія Струтинської с. р. (за межами населеного пункту)	2018 ФОП «Гривнак Л. В.»
4.	Для будівництва та обслуговування об'єктів енергетичної інфраструктури – сонячної електростанції	територія Білокамінської с. р. (за межами населеного пункту)	2019 ТзОВ «Інститут геоінформаційних систем»
5.	Для розміщення та експлуатації будівель і споруд автомобільного транспорту та дорожнього господарства (для будівництва стоянки великогабаритного транспорту)	територія Струтинської с. р. (за межами населеного пункту)	2020 ТзОВ «НК УкрБізнеспроект»

ЗАТВЕРДЖЕНО

Начальник відділу містобудування та архітектури –
головний архітектор Золочівської міської ради
Золочівського району Львівської області

_____ Роман КУШНІР

_____ 2023 р.

ЗАВДАННЯ

на внесення змін до історико-архітектурного опорного плану міста Золочів Львівської області

- 1** Підстава для розроблення – Закон України «Про регулювання містобудівної діяльності», рішення XV сесії Золочівської міської ради Золочівського району Львівської області № 1694 від 26.11.2021 «Про розроблення Комплексного плану просторового розвитку території Золочівської територіальної громади Золочівського району Львівської області зі змінами № 2041 від 23.12.2021, зі змінами № 3080 від 13.06.2023 р.;
- 2** Організація-розробник _____;
- 3** Термін виконання роботи – червень 2025 року;
- 4** Дослідженість населеного пункту – комплексні наукові дослідження, виконані ДП «Український регіональний спеціалізований науково-реставраційний інститут» «УКРЗАХІДПРОЕКТРЕСТАВРАЦІЯ» у 2015 р.;
- 5** Вихідні дані і матеріали, які надаються замовником – «Історико-архітектурний опорний план м. Золочева. Визначення меж історичного ареалу. Межі та режими використання зон охорони пам'яток» розроблений ДП «Український регіональний спеціалізований науково-реставраційний інститут» «УКРЗАХІДПРОЕКТРЕСТАВРАЦІЯ»; перелік щойно виявлених пам'яток культурної спадщини, розташованих на території міста Золочів; картографічна основа в М 1:2000 (УСК-2000);
- 6** Виконання наступних робіт:
 - коригування історико-архітектурного опорного плану в зв'язку з отриманням нових даних за результатами містобудівних та історико-архітектурних досліджень;
 - зазначені в історико-архітектурному опорному плані об'єкти : пам'ятки культурної спадщини, у тому числі археологічні, їх території та зони охорони; межі та правові режими використання історичних ареалів населених місць; охоронювані археологічні території необхідно нанести на актуалізовану картографічну основу в М1:2000 для подальшого внесення до Державного земельного кадастру в порядку, встановленому відповідно до Закону України «Про Державний земельний кадастр» як обмеження у використанні земель у сфері забудови;
 - натурні обстеження в межах історичної території м. Золочів на площі 9,000 км² (в т.ч. площа території історичного ареалу – 110,68 га);
 - аналіз існуючої архітектурно-містобудівної ситуації м. Золочева;
 - аналіз історичного планування населеного пункту з визначенням етапів його розвитку;
 - оновлення даних про пам'ятки культурної спадщини та зони їх охорони.
- 7** Результат роботи: оновлений історико-архітектурний опорний план (текстові та графічні матеріали) на паперовому (у кількості чотирьох примірників) та електронному носіях. Графічні матеріали - увигляді геопросторових даних відповідно у форматі електронного документа в графічних програмах, в яких виконується генеральний план (або які конвертуються в них) на базі даних актуалізованої картографічної основи в місцевій системі координат, що має зв'язок з державною системою координат УСК-2000, виготовлений із використанням геоінформаційних технологій.

**ЗВЕДЕНА ХАРАКТЕРИСТИКА НАСЕЛЕНИХ ПУНКТІВ
ЗОЛОЧІВСЬКОЇ МІСЬКОЇ ТЕРИТОРІАЛЬНОЇ ГРОМАДИ**

Назви населених пунктів	Площа населеного пункту, км²	Кількість населення (чол.)
м. Золочів	11,64	23199
с. Велика Вільшаниця	3,762	738
с. Новосілки	2,213	372
с. Митулин	1,608	455
с. Трудовач	0,843	254
с. Гончарівка	1,646	937
с. Стадня	0,564	102
с. Скварява	3,871	940
с. Єлиховичі	3,223	1002
с. Городилів	1,048	310
с. Копані	1,878	169
с. Луг	0,368	72
с. Обертасів	0,68	65
с. Зозулі	1,094	638
с. Монастирок	0,876	238
с. Сасів	1,853	682
с. Ушня	1,568	403
с. Побіч	0,618	154
с. Грабово	0,149	51
с. Гутище	1,886	91
с. Бір	0,751	173
с. Хоμεць	0,116	12
с. Папірня	0,215	24
с. Пісок	3,249	26
с. Колтів	1,099	332
с. Кругів	1,183	172
с. Хмелева	0,728	162
с. Опаки	0,958	227
с. Руда-Колтівська	0,622	168
с. Верхобуж	1,207	319
с. Підлипці	3,266	1093
с. Тростянець	2,127	329
с. Осовиця	0,188	111
с. Дерев'янки	0,091	5
с. Новоселище	0,8	611
с. Плугів	2,949	796
с. Кам'янисте	0,517	24
с. Руда	0,347	18
с. Білий Камінь	1,944	758
с. Бужок	1,216	454
с. Розваж	1,276	305
с. Підлисса	0,948	275
с. Гавареччина	0,504	62
с. Черемошня	1,374	206
с. Вороняки	7,24	2958

Назви населених пунктів	Площа населеного пункту, км ²	Кількість населення (чол.)
с. Почапи	3,405	310
с. Жуличі	2,114	498
с. Хильчиці	0,624	251
с. Гологори	2,681	552
с. Зашків	0,847	66
с. Майдан-Гологірський	2,038	259
с. Гологірки	0,523	98
с. Стінка	0,562	83
с. Лісові	0,768	58
с. Червоне	2,771	1540
с. Княже	1,16	328
с. Ясенівці	2,95	1674
с. Бонишин	0,772	141
с. Залісся	1,225	248
с. Струтин	1,023	810
с. Підгородне	1,423	1420
с. Золочівка	0,82	183
с. Козаки	0,633	94
с. Лука	0,737	264
с. Зарваниця	0,684	228
с. Кобилеччина	0,237	39
с. Кийків	0,084	30
Всі населені пункти Золочівської міської ТГ	104,384	49666

ТЕРИТОРІЇ ПЛАНУВАЛЬНИХ РІШЕНЬ ДЕТАЛЬНИХ ПЛАНІВ (ситуаційні схеми)

1. будівництво комплексу каналізаційних очисних споруд в с. Білий Камінь Золочівського району Львівської області (орієнтовна площа – 5,0 га)



2. будівництво комплексу каналізаційних очисних споруд в с. Сасів Золочівського району Львівської області (орієнтовна площа – 2,0 га, кадастровий номер 4621886400:11:000:0773)



3. будівництво холодокомбінату та підприємства з переробки овочів та фруктів в с. Гончарівка Золочівського району Львівської області (орієнтовна площа 35,0 га, кадастрові номери 4621882700:03:000:0546, 4621882700:03:000:0545, 4621882700:02:000:0399)



- будівництво реабілітаційного центру з відпочинковою зоною в с. Білий камінь Золочівського району Львівської області (орієнтовна площа 25,0 га; кадастровий номер 4621880400:01:007:0017)



- реконструкція з розширенням дитячого заміського закладу відпочинку «Сокіл» в урочищі біля Демчука, 1 Золочівської територіальної громади Золочівського району Львівської області (орієнтовна площа – 40,0 га; кадастрові номери 4621886400:10:000:0328, 4621884600:04:000:0328)



6. формування кварталу житлово-громадської забудови «К-3» на вул. Прикарпатській в с. Вороняки Золочівського району Львівської області (орієнтовна площа – 12,0 га)



7. формування кварталу житлово-громадської забудови на вул. Золочівській в с. Княже Золочівського району Львівської області (орієнтовна площа – 55,0 га).



Примітка: межі детального плану вказані синім кольором, червоним кольором – межі топографічного знімання

«ПОГОДЖЕНО»
Голова Робочої групи
Роман КУШНІР
«04» липня 2023 р.

ПРОТОКОЛ
Стратегічної сесії з формування завдання на розроблення
Комплексного плану просторового розвитку території
Золочівської міської територіальної громади

29 березня 2023 року

м. Золочів

УЧАСНИКИ:

Стратегічна сесія була проведена під головуванням Голови Робочої групи з формування завдання на розроблення Комплексного плану просторового розвитку території Золочівської міської територіальної громади Романа Кушніра.

Участь у Стратегічній сесії взяли члени Робочої групи з формування завдання на розроблення Комплексного плану просторового розвитку території Золочівської міської територіальної громади, Золочівський міський голова, директор Департаменту архітектури та розвитку містобудування Львівської ОВА, представники Золочівської РВА та Золочівської районної ради, депутати Золочівської міської ради, співробітники виконавчого органу громади, представники духовенства, місцеві підприємці, члени громадських організацій, співробітники комунальних та державних підприємств, що провадять свою діяльність на території громади, та Національного природного парку «Північне Поділля», а також робітники установ соціальної сфери, учні загальноосвітніх навчальних закладів, інші зацікавлені мешканці громади. Участь у заході взяли представники органів місцевого самоврядування суміжних - Буської, Красненської, Глинянської та Бродівської громад, а також внутрішньо переміщені особи – представники тимчасово окупованої Скадовської міської територіальної громади Херсонської області.

Модерацію стратегічної сесії забезпечували експерти Проєкту USAID "ГОВЕРЛА". Загальна кількість учасників стратегічної сесії склала 119 осіб (без урахування зовнішніх модераторів), з яких члени Робочої групи склали 13,5%.

Перелік учасників додається.

МЕТА:

Стратегічна сесія є обов'язковим публічним заходом громадського обговорення з формування завдання на розроблення Комплексного плану, метою проведення якого є визначення перспективи розвитку територіальної громади. У ході заходу обговорюються стратегічне бачення просторового розвитку громади, наявні на території громади проблеми та можливості розвитку, визначаються перспективні для розміщення на території громади об'єкти та приймаються рішення з просторового розвитку громади.

У ході всієї стратегічної сесії було забезпечено відео-фіксацію заходу - *відео-запис додається.*

РОЗГЛЯД ПИТАНЬ:

З привітальними словами перед учасниками Стратегічної сесії виступили Олена Василько - директор департаменту архітектури та розвитку містобудування Львівської ОВА, головний архітектор Львівської області, Василь Маркевич - голова Золочівської райдержадміністрації, Віктор Коваленко - голова Золочівської селищної територіальної громади Харківської області (онлайн), Олександр Яковлев – голова Скадовської міської територіальної громади Херсонської області, Федір Шопський - директор ТОВ «Коудайс Україна», Олександр Тютін – директор ТОВ «Золочів ТХ» та Мирослава Єргуньова – в.о. директора НПП «Північне Поділля».

У своїй вступній промові міський голова Ігор Гриньків зазначив важливість Комплексного плану для залучення інвесторів до розвитку громади, поінформував щодо

цілей заходу Стратегічної сесії, важливості визначення власного бачення та власних можливостей розвитку громади, закликав учасників заходу не обмежувати свої ідеї та озвучити усі пропозиції щодо потенційного розвитку громади. Також Ігор Гриньків висловив подяку регіональним органам державної влади за підтримку громади в сфері просторового планування, Проєкту USAID «ГОВЕРЛА» за підтримку розвитку громади, а також представникам сусідніх громад та всім учасникам заходу за приділення часу інтересам Золочівської громади і долучення до Стратегічної сесії.

Експерт з просторового планування Проєкту USAID «ГОВЕРЛА» Марина Зеркаль у рамках вступної презентації *(додається)* поінформувала учасників про мету заходу, зміст та завдання Комплексного плану, як нового виду містобудівної та землепорядної документації, нові вимоги законодавства щодо залучення громадськості до процесу планування, результати вже проведеної роботи в рамках підготовчого етапу зі збору пропозицій до Комплексного плану.

Учасників заходу ознайомлено з напрацюваннями Робочої групи з формування завдання на розроблення Комплексного плану, у тому числі з результатами визначення зацікавлених сторін, проведенням SWOT-аналізом просторового розвитку Золочівської територіальної громади, напрацьованими членами Робочої групи пропозиціями з розвитку громади. Описано визначений Робочою групою перспективний сценарій просторового розвитку громади, що полягає у збалансованому розвитку ключових напрямів: сільського господарства, промисловості, а також туризму на базі наявних природних ресурсів та історико-культурної спадщини.

Підготовлені Робочою групою матеріали були представлені учасникам Стратегічної сесії в роздрукованому вигляді для можливості вивчення та коментування, у тому числі й переліки документації для урахування при розробленні Комплексного плану та оприлюднений попередньо на сайті міської ради реєстр наданих до Комплексного плану пропозицій фізичних та юридичних осіб *(напрацьовані Робочою групою та оприлюдненні у ході Стратегічної сесії матеріали додаються до Протоколу)*.

Для ефективного проведення дискусії щодо підготовлених Робочою групою матеріалів та пропозицій з просторового розвитку території Золочівської міської територіальної громади учасники заходу сформували шість дискусійних груп, в рамках яких провели обговорення перспектив розвитку громади за визначеними попередньо Робочою групою тематичними напрямками (Протокол засідання Робочої групи № 3 від 3 лютого 2023 року):

- збереження природної та історико-культурної спадщини, розвиток туризму;
- господарська діяльність та виробнича забудова територій;
- житлова забудова та обслуговування населення (соціальна інфраструктура);
- перспективи розвитку аграрного сектору (у т. ч. рибного господарства);
- забезпечення території інженерною та транспортною інфраструктурою, мобільність.

У ході роботи в дискусійних групах учасниками було проведено оцінку пропозицій Робочої

групи щодо перспектив розвитку Золочівської міської територіальної громади та за кожним з тематичних напрямів доповнено власними пропозиціями щодо можливостей розвитку території громади та перспективного розміщення об'єктів.

Окрему, сьому, дискусійну групу було сформовано з гостей громади - представників суміжних територіальних громад, районних органів державної влади, територіальних підрозділів державних служб та організацій, внутрішньо переміщених осіб, в якій були обговорені перспективи міжмуніципального співробітництва та вирішення проблем територіальних громад на регіональному рівні.

Представники кожної з дискусійних груп по черзі презентували результати роботи в групі для всіх учасників заходу. Представлені результати були обговорені всіма учасниками у відкритій дискусії, що дозволило сформувати спільне бачення щодо перспектив просторового розвитку Золочівської міської територіальної громади. До

дискусії також долучилися представники суміжних територіальних громад та інші гості громади, що взяли участь у заході, висловивши свої пропозиції щодо перспектив міжмуніципального співробітництва та розвитку Львівського регіону.

Результати роботи «зеленої» дискусійної групи

У ході проведення обговорень учасники «зеленої» дискусійної групи висловили загальну підтримку пропозицій, які надала Робоча група та підготували нові, які зазначено нижче. Збереження природної та історико-культурної спадщини, розвиток туризму. Учасники дискусійної групи запропонували спроектувати траси для ліжного туризму між населеними пунктами Вороняки - Червоне. У селі Гончарівка та Майдан-Гологірський визначено доцільним побудувати треки для розвитку мото- та вело спорту. Можливим вбачається й організація зони для маунтинбайкінгу.

Біля с. Сасів дискусійною групою передбачено закладання сафарі-парку для відпочинку із виділенням окремих зон для спостереження за дикою природою. Основним біологічним видом, який буде мешкати у сафарі-парку планується визначити оленя.

Було зазначено, що біля населеного пункту Гологори знаходиться старий цвинтар, який необхідно реконструювати та зберегти як пам'ятку історико-культурної спадщини. Між селами Сливовичі та Сасів запропоновано будівництво музею-планетарію. Між Сасовом та Рудою-Колтівською запропоновано розмістити відпочинково-оздоровчий центр. У Верхобужі та Підлиссі члени дискусійної групи вбачають перспективним розвиток зеленого туризму, будівництво садиб для прийому туристів. При цьому зазначено, що між селами Білий Камінь та Верхобуж для організації байдаркового туризму необхідно провести комплекс робіт по очищенню русла річки Західний Буг.

Господарська діяльність та виробнича забудова територій Учасники дискусійної групи визначили у якості перспективної щодо видобутку та первинної переробки корисних копалин територію поблизу сіл Новосілки, Кам'янисте, Новоселище. Для розвитку екологічного виробництва пропонується формувати промислову зону вздовж траси Львів – Тернопіль.

У селі Гавареччина необхідним визначено розташування центру чорнодимленої кераміки.

Житлова забудова та соціальне обслуговування населення (соціальна інфраструктура) З метою задоволення потреб населення старшої вікової групи запропоновано розбудову будинку пристарілих у с. Новоселище.

У кожному населеному пункті запропоновано розмістити мультиспортивні майданчики, а у центрах старостинських округів та у місті Золочів – спортивно-розважальні комплекси із басейнами.

Перспективи розвитку аграрного сектору (у т.ч. рибного господарства) Учасники дискусійної групи запропонували висадження фруктових садів поблизу села Вороняки та села Гончарівка будівництво центру прийому і зберігання (заморозки) місцевої сировини (фруктів, ягід).

Для розвитку тваринництва пропонується розміщення козиної ферми у селах Гологірки, Хмелева та Колтів.

Забезпечення території інженерною та транспортною інфраструктурою, мобільність. Учасниками дискусійної групи була підкреслена важливість розвитку джерел альтернативної енергетики у громаді, а саме сонячної енергетики. Для цього заплановано у кожному населеному пункті стимулювати мешканців для встановлення відповідного обладнання на власних домогосподарствах. Окрім того, на окремих ділянках річки Західний Буг, а саме біля сіл Бужок та Верхобуж, заплановано будівництво низки екологічних міні-ГЕС. Члени дискусійної групи запланували побудову міні очисних споруд із бактеріальною очисткою стічних вод у кожному населеному пункті.

Щодо оптимізації вулично-дорожньої мережі то між населеними пунктами Верхобуж – Крутів – Підкамінь та Гончарівка – Скварява – Острівчик-Пильний визнано необхідним провести капітальний ремонт та розширення полотна автомобільних доріг. Доцільним

визначено будівництво нової комунальної дороги Ушня – Черемошня. Між населеними пунктами Золочів – Єлиховичі – Сасів – Бір – Хомишів – Грабово – Підгірці пропонується забезпечення організації велоруку - будівництво велосмуг та велодоріжок.

Крім того, внесено пропозицію щодо заміни основних перехресних дорожніх розв'язок розв'язками кільцевого типу.

У місті Золочів запропоновано збільшення кількості паркомісць за рахунок будівництва підземних і наземних паркінгів. Наголошено на необхідності у кожному населеному пункті інклюзивних потужностей для зручного пересування всіх верств населення (до прикладу, пандусів біля магазинів, шкіл, лікарень, амбулаторій), створення безбар'єрних просторів у зонах пішохідного переміщення населення.

У селі Червоне визначено доцільним будівництво аеродрому для прийому засобів малої авіації.

У місті Золочів пропонується розвиток ІТ кластеру; у селах Верхобуж та Скварява – створення інформаційних DATA-центрів із необхідною інфраструктурою (сервери, інтернет мережі, засоби безперебійного постачання електроенергії, інші комунікації).

Також наголошено на необхідності будівництва пожежних депо у селах Новоселище та Білий Камінь.

Результати роботи «фіолетової» дискусійної групи

Дискусійною групою було підтримано перспективні напрями розвитку та усі пропозиції щодо розвитку території громади, напрацьовані Робочою групою.

Подальше обговорення розвитку території громади та напрацювання пропозицій учасниками дискусійної групи відбувалось за тематичними напрямками.

Збереження природної та історико-культурної спадщини, розвиток туризму. Учасниками дискусійної групи схвалено всі пропозиції, напрацьовані Робочою групою щодо облаштування туристичних маршрутів.

Окремо запропоновано реставрувати місцеві історико-культурні пам'ятки (костели, церкви, пам'ятники) та запровадити екологічні маршрути до деяких з них.

За результатами обговорення запропоновано створити центри туризму в селах Ушня та Підлисса.

Значні емоції викликала дискусія з оформлення маршруту для марафону (трейлові забіги), для залучення міжнародних організацій та спортсменів з різних країн світу.

Для кращого розвитку молодіжного спорту-дозвілля запропоновано влаштувати «Мотузкові парки» на території міста Золочів та села Сасів. Також було запропоновано будівництво центру водних видів спорту та мультифункціонального комплексу поблизу міста Золочів.

Для розвитку туризму наголошено на потребі «фестивального поля» в селі Ушня та Гончарівка. Для сприятливих умов проживання туристів дискусійною групою було запропоновано будівництво готелю в с. Білий Камінь.

Господарська діяльність та виробнича забудова територій. Дискусійною групою визначено за доцільне здійснення діяльності з видобутку торфу, будівельного каміння та вугілля на ділянках, де це не заборонено законодавством (у т. ч. санітарними та природоохоронними нормативами).

Житлова забудова та соціальне обслуговування населення (соціальна інфраструктура). Учасниками дискусійної групи наголошено на потребі розміщення соціальних аптек в селах Білий Камінь, Новоселище, Гологори.

Окрім того, запропоновано влаштування реабілітаційного центру в с. Білий Камінь. Для змістовного дозвілля молоді необхідним визнано будівництво багатофункціонального спортивного комплексу та тенісного (критого) корту у парку «Здоров'я» в місті Золочів.

Також наголошено про необхідність будівництва басейну в місті Золочів, селах Білий Камінь та Сасів. Наголошено на потребі будівництва Будинку побуту в селі Білий Камінь.

Дискусійною групою для патріотичного виховання молоді запропоновано будівництво центру військово-патріотичної підготовки біля села Єлиховичі. Для дозвілля

школярів – відкрити гуртки (на базі шкіл, або окремо) і влаштування центру культури та дозвілля в селі Скварява з філіями у селах Стадня та Червоне.

Перспективи розвитку аграрного сектору (у т.ч. рибного господарства) Учасниками дискусійної групи рекомендовано розмістити підприємство з консервування фруктів, овочів, ягід та грибів в місті Золочів.

Поблизу села Жуличі запропоновано влаштувати ферму ВРХ, а у центрі громади – м. Золочеві відновити масло/молокозавод.

Запропоновано розвиток бджільництва в селах Жуличі, Ушня, Тростянець. В селах Новосілки, Гончарівка, Підлипці, Майдан-Гологірський, Княже, Червоне та у місті Золочів – передбачено проведення розчистки водойм та стимулювання розвитку рибного господарства.

Розвиток садівництва запропоновано біля сіл Лука, Новоселище, Побіч, Почапи, а біля села Стадня - переробка та складування с/г продукції.

Забезпечення території інженерною та транспортною інфраструктурою, мобільність. Учасниками дискусійної групи підтримано пропозиції Робочої групи з розвитку на території Золочівської територіальної громади альтернативної енергетики та додатково запропоновано розглянути території для цих цілей поруч з селами Руда-Кам'янисте-Плугів, Стадня-Велика Вільшаниця, біля села Обертасів та можливо в місті Золочів.

Біля села Хильчиці наголошено на необхідності модернізації очисних споруд. Першочерговим пунктом щодо оптимізації транспортного сполучення у громаді було запропоновано будівництво гелікоптерних майданчиків для потреб лікарні та швидкої допомоги в місті Золочів та селі Білий Камінь.

Щодо розвитку автодорожньої мережі на території Золочівської громади, то серед першочергових заходів визначено капітальний ремонт полотна доріг: Руда-Кам'янисте-Підлипці, Плугів-Підлипці-Дерев'янки, Колтів-Кругів, Ушня-Сасів, Велика Вільшаниця-Гологірки, Монастирок-Обертасів-Хмелева.

Результати роботи «жовтої» дискусійної групи

У ході дискусії в рамках «жовтої» дискусійної групи Стратегічної сесії учасники загалом висловили підтримку пропозицій Робочої групи з просторового розвитку Золочівської територіальної громади та сформуvalи додаткові пропозиції.

Збереження природної та історико-культурної спадщини, розвиток туризму Учасники дискусійної групи пропонують виконати відновлення, реконструкцію та облаштування низки наразі занедбаних об'єктів природної та культурної спадщини на території Золочівської громади, сполучити їх між собою туристичними маршрутами, як пішохідними, так і велосипедними різної протяжності та складності.

Зокрема, пропонується реконструкція і облаштування для рекреаційних потреб старого костелу в селі Скварява, а також старого костелу на горі південніше села Червоне, влаштування велосипедних доріжок, що сполучать ці пам'ятки з містом Золочів, селами Червоне та Залісся.

Для короткочасного відпочинку місцевого населення пропонується облаштування відпочинкових зон на схід від села Ясенівці та в Ялиновому гаї біля села Бонишин. Визначено необхідним проведення розчистки та облаштування для короткострокової рекреації низки водойм на території громади. На півдні Золочева біля Молодіжного озера пропонується розмістити також канатний парк.

На південь від села Ясенівці пропонується облаштувати джерела мінеральних вод для використання їх з туристичною метою, та прокласти і промаркувати пішохідний туристичний маршрут, що сполучатиме ці джерела. Також південніше села Ясенівці запропоноване спорудження гірськолижної траси з належною інфраструктурою.

Також групою пропонується облаштування пішохідного туристичного маршруту від залізничної станції «Золочів» повз село Вороняки в бік криївки, та прокласти маршрут до Помор'янської територіальної громади.

Оскільки на території громади діє кілька молодіжних спортивних організацій, то пропонується провести оцінку території з точки зору визначення сприятливих ділянок для розміщення літніх дитячих спортивних таборів та резервування відповідних територій для кемпінгового відпочинку. Господарська діяльність та виробнича забудова територій.

Учасники дискусійної групи підкреслили необхідність урахування санітарних норм при визначенні територій для розвитку промислового виробництва.

Запропоновано сформувати промислову зону поблизу села Стадня. Біля села Княже поруч із залізницею пропонується розмістити елеватор. Біля села Ясенівці рекомендовано розмістити підприємство виробів з дерева. Біля сіл Гончарівка та Верхобуж пропонується розмістити підприємства з переробки овочів, фруктів, ягід.

Житлова забудова та соціальне обслуговування населення (соціальна інфраструктура). З метою формування сприятливих умов для життя місцевих мешканців в межах сільбищних територій пропонується формувати зони деревної рослинності для розмежування виробничих та сільбищних територій.

Для забезпечення всебічного розвитку та соціалізації молоді запропоновано розміщення молодіжних просторів або центрів у Золочеві та селах Червоне, Підлипці і Сасів. Наголошено на потребі розміщення аптеки в селі Білий Камінь для забезпечення відповідною послугою не лише цього села, а й навколишніх сіл.

Також в Білому Камені запропоновано виділити територію під розміщення осередку патріотичної організації.

Перспективи розвитку аграрного сектору (у т.ч. рибного господарства). Запропоновано розвиток тепличного господарства в околицях села Велика Вільшаниця та формування ареалу органічного землеробства та аграрного туризму в районі сіл Монастирок, Колані, Обертасів, Хмелева та Пісок.

Поблизу села Розваж пропонується вирощування та заморозка ягід і фруктів, біля села Плутів – розведення нутрій, на Шевченківському водосховищі в м. Золочів пропонується провести розчищення водойми та запровадити розвиток рибного господарства, у тому числі з облаштуванням місця для аматорського і спортивного рибальства.

Також учасниками дискусійної групи наголошено на необхідності стимулювання відповідального ведення сільського господарства та жорсткого контролю за внесенням речовин аграріями на своїх угіддях для захисту населення від негативного впливу.

Забезпечення території інженерною та транспортною інфраструктурою, мобільність. Учасниками дискусійної групи підтримано ініціативу Робочої групи з розвитку на території Золочівської територіальної громади альтернативної енергетики та додатково запропоновано розглянути території для цих цілей поруч з селами Вороняки, Монастирок, Хмелева, Колтів. Водночас підкреслено, що для розміщення вітряків та сонячних панелей слід використовувати території, непридатні або мало придатні для ведення сільського господарства та розвитку туризму і рекреації.

В селі Білий Камінь наголошено на необхідності запровадження централізованого каналізування та спорудження очисних споруд.

Оскільки існуючий полігон ТПВ на перспективи планується закривати та рекультивувати, то є необхідність визначення нової локації для полігону ТПВ.

Про планування розвитку автодорожньої мережі на території Золочівської громади слід враховувати проєкт проходження нової швидкісної автомобільної дороги сполученням Львів -Одеса. Траса планується північніше автомобільної дороги Н-02 з обходом існуючих населених пунктів.

Учасниками наголошено на необхідності урахування потреб маломобільних груп населення та розвитку туризму при будівництві нових та реконструкції існуючих доріг. У с. Червоному є необхідним розвиток придорожньої інфраструктури уздовж автомобільної дороги Н-02 для зниження аварійності та підвищення безпеки пішоходів. Запропоновано розглянути можливість прокладення автомобільної дороги від села Майдан-Гологірський до села Жуків Поморянської територіальної громади. Також наголошено на необхідності реконструкції автомобільних доріг від села Гологори до автомобільної дороги Н-02, села

Козаки до Золочева, від автомобільної дороги сполученням село Білий Камінь – село Ожидів до вершини Білої Гори.

На північ від с. Червоне запропоновано формувати не лише центр спортивної авіації, а повноцінний аеродром локального значення.

Для посилення транспортної мобільності на території громади і одночасної підтримки туристичного розвитку запропоновано сформувати мережу велосипедних доріжок.

Результати роботи «рожевої» дискусійної групи

Перспективні напрямки розвитку громади та усі пропозиції, напрацьовані Робочою групою, були розглянуті та підтримані учасниками дискусійної групи. Напрацювання додаткових пропозицій учасниками дискусійної групи щодо розвитку громади відбувались за тематичними напрямами.

Збереження природної та історико-культурної спадщини, розвиток туризму. Учасниками дискусійної групи було запропоновано створення своєрідного маршруту - «Хресної дороги» на території комплексної пам'ятки природи «Свята Гора» та акцентовано увагу на потребі благоустрою даної території з будівництвом під'їзду до кашлички та паркувальним майданчиком.

Також учасники висловились щодо потреби проведення реставрації костелу в с. Білий Камінь.

Необхідним заходом є проведення робіт з розчищення русел річок та водойм на території громади (першочергово розчищення потребують річки Західний Буг, Млинівка, Золочівка та озеро по вул. Шевченка) з облаштуванням прибережних зон в рекреаційних цілях. Нагальним питанням визначено здійснення капітального ремонту дамб. Серед пропозицій - окультурення природних джерел для питних потреб населення.

Важливим завданням визначено встановлення меж та режимів використання зон охорони пам'яток культурної спадщини, а також функціонального призначення об'єктів історико культурної спадщини. В місцях скупчення даних об'єктів учасниками запропоновано передбачити заклади обслуговування населення.

Для короткострокового і активного відпочинку населення громади учасниками дискусійної групи було запропоновано облаштування парку відпочинку в с. Білий Камінь та реконструкцію парку «Здоров'я» з будівництвом лижного спуску, скейтзони, відновленням літнього кінотеатру та облаштуванням пляжу в місті Золочів. Облаштування лижного спуску також запропоновано передбачити і в селі Вороняки.

Доцільним, на думку учасників дискусійної групи, буде будівництво готельно-ресторанного комплексу в селі Білий Камінь.

Господарська діяльність та виробнича забудова територій. У доповнення до пропозицій, напрацьованих Робочою групою, дискусійною групою було запропоновано в с. Котів передбачити розташування цеху з виготовлення сирів із закритим циклом переробки.

Учасники акцентували увагу на необхідності перепрофілювання території та споруд колишнього м'ясокомбінату, який знаходиться в м. Золочів по вул. Бенівська, та створення підприємства з переробки сільськогосподарської продукції. Запропоновано також використання територій колишніх господарських дворів для розміщення підприємств з розведення великої рогатої худоби.

Житлова забудова та соціальне обслуговування населення (соціальна інфраструктура). Учасниками дискусійної групи запропоновано провести реконструкцію будівель Народних домів з подальшим перепрофілюванням їх в Центри культури та дозвілля з відповідним благоустроєм прилеглих територій в селах Ушня, Білий Камінь, Велика Вільшаниця, Пługів. Окремо наголошено на необхідності проведення благоустрою території біля Палацу культури в місті Золочів.

Також присутніми запропоновано провести благоустрій території біля музею - криївки з будівництвом під'їзду та додатковим маркуванням в селі Гавареччина.

В місті Золочів по вул. Шашкевича М., 9, в будівлі старої аптеки, учасниками запропоновано створити краєзнавчий музей, туристично-інформаційний центр, коворкінг зони та конференц-зал.

Для збереження пам'яті про померлих мешканців громади було запропоновано облаштування території та створення електронного каталогу старого цвинтаря, який знаходиться по вул. Січових Стрільців у м. Золочів.

Для забезпечення культурного та спортивного розвитку молоді учасниками запропоновано будівництво нової Мистецької школи або розширення існуючої з благоустроєм прилеглої території, реконструкцію спортивного стадіону «Сокіл», будівництво спортивного комплексу та кортів для великого тенісу з відповідною інфраструктурою в місті Золочів. Окрім того, учасники висловились щодо необхідності проведення реконструкції та розширенні табору «Сокіл» у селі Сасів.

Перспективи розвитку аграрного сектору (у т.ч. рибного господарства). Для розвитку аграрного сектору було запропоновано будівництво тепличних господарств закритого типу, призначених для вирощування овочів в селах Червоне, Велика Вільшаниця та Ясенівці.

В селі Хильчиці, де розташовано близько 10 ставків товарного риборозведення, учасниками дискусійної групи було запропоновано передбачити цех з переробки риби.

Забезпечення території інженерною та транспортною інфраструктурою, мобільність. Щодо розвитку інженерної інфраструктури – пропонується забезпечити повне централізоване водопостачання в селах Вороняки, Струтин, Ясенівці, Єлиховичі, Скварява, Сасів та Ушня, а також будівництво каналізаційних очисних споруд в селі Струтин. Щодо розвитку транспортної інфраструктури запропоновано:

- ремонт автодороги Сасів-Пісок-Хмелева-Колтів-Кругів;

- будівництво велодоріжок: від Золочівського замку в напрямку до Підгорецького замку, та від села Сасів до села Верхобуж;

- будівництво паркувального майданчика біля ботанічної пам'ятки природи «Липа Богдана Хмельницького»;

- будівництво паркувального майданчика та під'їзду до Золочівського замку з твердим покриттям із забезпеченням без бар'єрного доступу для осіб з інвалідністю.

Учасники дискусійної групи підтримали пропозиції Робочої групи щодо розвитку об'єктів альтернативної енергетики та доповнили додатковою локацією розвитку вітрової енергетики поблизу села Вороняки.

Результати роботи «синьої» дискусійної групи

Ознайомившись з пропозиціями щодо розвитку Золочівської територіальної громади, підготовленими членами Робочої групи, учасники «синьої» дискусійної групи, до складу якої входили представники підприємницьких кіл громади, власники малого та середнього бізнесу, висловили принципову підтримку та, водночас, внесли власні доповнення та пропозиції відповідно до запропонованих для дискусії тематичних напрямів.

Збереження природної і культурної спадщини, розвиток туризму. Учасники дискусійної групи відзначили значний туристичний потенціал Золочівської територіальної громади, який ґрунтується на історико-культурній спадщині. При цьому, на думку присутніх, подальший його розвиток пов'язаний з підвищенням рівня транспортної доступності території, розвитком туристичної інфраструктури, розробленням нових туристичних маршрутів. Членами дискусійної групи запропоновано створення нових туристичних маршрутів для поєднання Золочівського замку та Поморянського замку (Золочів – Вороняки – Поморяни або Золочів – Зарваниця – Поморяни).

В селі Червоне запропоновано відновити старовинну каплицю. В місті Золочеві пропонується будівництво нових готельних комплексів.

Господарська діяльність та виробнича забудова територій. Під час обговорення учасники групи наголосили на необхідності посилення роботи з інвесторами в громаді та створенні відповідного відділу при ОМС. Окремо було звернуто увагу на відсутність в

громаді релокованих підприємств з інших регіонів та необхідності створення відповідних умов та резервування промислових майданчиків.

Щодо розвитку видобувної діяльності, то доцільним визначено розроблення кар'єрів з видобутку каміння у с. Червоне та с. Обертасів.

Житлова забудова та обслуговування населення (соціальна інфраструктура). Група наголосила на необхідності розбудови соціальної інфраструктури громади. Зокрема, запропоновано створення мережі центрів молодіжного дозвілля, які б надавали можливість для молоді соціалізуватися, мати доступ до сучасних технологій та творчо розвиватися. Такі центри пропонується розгорнути у населених пунктах Гологори, Червоне, Білий камінь, Сасів.

Також наголошено на необхідності будівництва басейну та багатофункціонального спортивного комплексу в місті Золочів.

Перспективи розвитку аграрного сектору (у т.ч. рибного господарства). На думку дискусійної групи, господарська діяльність в громаді має орієнтуватися на переробку сільськогосподарської продукції. Для вирішення цього завдання пропонується створення кількох промислових майданчиків – хабів, які могли б приймати на переробку продукцію місцевих сільськогосподарських виробників. Спеціалізація даних об'єктів може бути пов'язана як з переробкою м'ясо-молочної продукції, так і з обробленням зернових культур, виготовленням круп, а також переробкою овочів та фруктів. Будівництво таких хабів дозволить частково вирішити питання створення додаткових робочих місць у сільській місцевості. Потенційними місцями розташування визначено села Гологори, Червоне, Підлипці, Колтів, Гончарівка та місто Золочів.

Окрім того, в районі села Гологори пропонується розвиток овочівництва, садівництва, птахівництва, рибне господарство. Біля села Червоне - вирощування та переробка зернових культур, птахівництво та рибне господарство. Поблизу села Гончарівка - вирощування та переробка зернових культур, птахівництво, садівництво. Навколо села Колтів - вирощування ВРХ м'ясо-молочного напрямку, вівчарство, садівництво, рибне господарство. Поблизу села Підлипці - вирощування садових культур та ягідництво, вирощування та переробка зернових культур.

Забезпечення території інженерною та транспортною інфраструктурою, мобільність. Учасники приділили особливу увагу обговоренню перспектив розвитку альтернативної енергетики на території громади. Зокрема, було запропоновано розміщення усіх сучасних видів альтернативної зеленої енергетики у громаді: міні-ГЕС - запропонована біля села Хильчиці на р. Золочівка, розміщення промислових сонячних електростанцій - біля м. Золочів та с. Білий Камінь, вітрова електростанція - біля села Вороняки.

Зважаючи на стан покриття громади мобільним зв'язком та інтернетом, присутні висловились щодо необхідності забезпечення якісним мобільним зв'язком віддалених населених пунктів громади.

Щодо питання водовідведення, то учасниками запропоновано забезпечити проектування очисних споруд у населених пунктах, де відповідна інфраструктура є відсутня, а також передбачити капітальний ремонт та модернізацію існуючих очисних споруд (зокрема, поблизу міста Золочів).

Серед основних пропозицій – будівництво сміттєпереробного підприємства між населеними пунктами Бонішин та Хильчиці.

Щодо удосконалення транспортної інфраструктури дискусійна група наголосила на необхідності капітального ремонту ділянки автодороги Колтів – Підкамінь та прокладці автодороги Колані – Обертасів. Приділено увагу необхідності підвищення безпеки руху на території громади (організація кругових розв'язок, освітлення доріг у населених пунктах та відрізках потенційно небезпечних ділянок доріг, оновлення розмітки).

Результати «червоної» дискусійної групи

Під час обговорення учасники дискусійної групи, що складалась з представників органів місцевого самоврядування (старост), співробітників НПП «Північне Поділля» та

членів громадських організацій, висловили думки та пропозиції щодо розвитку території громади. За кожним тематичним напрямом було сформовано окреме бачення, а саме:

Збереження природної і культурної спадщини, розвиток туризму. Дискусійною групою запропоновано наступні пропозиції:

- на територіях, прилеглих до сіл Новосілки та Митулин (в районі ставків) - передбачено організацію зони зеленого туризму;
- в селах Сасів та Руда-Колтівська (за умови підтвердження лікувальних властивостей мінеральних вод) запропоновано впровадження санітарно-курортної діяльності;
- розроблення туристичних маршрутів з улаштуванням місць відпочинку Слиховичі Копані-Монастирок-Зозулі та Стадня-Скварява-Гончарівка-Білий Камінь-Розваж, а у селі Червоне – туристичного маршруту до каплиці Матері Божої (з облаштуванням джерел та скверу ім. Матері Божої);
- створення веломаршруту Білий Камінь-Гончарівка;
- ревіталізація ставку в селі Княже;
- на території між селом Червоне та селом Стінка - організація зони параглайдингу;
- в районі с. Гончарівка - облаштування інфраструктури для мотоспорту;
- в селах Майдан-Гологірський та Залісся - облаштування та благоустрій джерел підземних вод.

Щодо збереження історико-архітектурної спадщини зроблено акцент на декількох пам'ятках:

- в селі Гологори – збереження руїн старого замку, благоустрій навколо пам'ятника Святому Марку (XIV ст.), реставрація і облаштування старого костелу;
- село Княже - реставрація костелу;
- в селі Гавареччина - розвиток музейного туризму на базі криївок (пам'яток періоду супротиву ОУН-УПА) та автентичного виробництва керамічних виробів.

Активний відпочинок мешканців громади запропоновано забезпечити шляхом будівництва гірськолижного комплексу в селі Гологори.

В селі Сасів запропонована організація єврейського туристичного хабу.

Природні території поблизу Сасова та території в межах сіл Гутище-Грабово-Хомець–Побіч–Бір-Папірня було визначено як такі, що потребують впровадження особливих природоохоронних режимів.

Окремими членами групи було надано пропозиції щодо організації фестивалів полів у селі Червоне та басейну в селі Сасів.

Представниками НПП «Північне Поділля» було наголошено на необхідності створення в районі села Зарваниця об'єкту ПЗФ на базі унікальних природних болотних угідь. Окремо запропоновано робити «фокус на туризм у фізико-географічному районі Гологір та Вороняк» (цитата) та розширення територій об'єктів ПЗФ. Доцільним визначено також проведення паспортизації водних джерел на території громади.

Господарська діяльність та виробнича забудова територій. Щодо промислового використання природних ресурсів, запропоновано розробку кар'єру каменю та піску в районі с. Червоне, видобуток вапняку, опоки та каміння в селі Опаки та проведення прогностичної оцінки видобутку покладів вугілля в районі села Козаки.

Також доцільним визначено вивчення перспектив промислової експлуатації прояву мінеральних вод в селі Зарваниця та сіл Сасів і Руда-Колтівська із залученням їх до санаторно-курортної сфери за умов фіксації лікувального ефекту; збільшення видобутку родовища мінеральних вод у селі Луг.

Серед перспективних для розвитку промисловості ділянок було зазначено ділянку з наявною інфраструктурою (газ, вода, електроенергія) в селі Майдан-Гологірський, територію колишньої тракторної бригади в селі Гологори, а також територію колишніх відстійників (100 га) в селі Бонишин.

Житлова забудова та обслуговування населення (соціальна інфраструктура). Пропозиції дискусійної групи щодо покращення соціально-житлових умов мешканців та внутрішньо-перемішених осіб передбачають організацію діяльності дитячого садочку в існуючій будівлі в селі Підгороднє, будівництво стадіону в селі Слиховичі та спортивного майданчику в селі Гологірки.

Більшість учасників дискусійної групи підтримало ідею створення Центру розвитку для молоді «Smart hub» в селі Зозулі.

Перспективи розвитку аграрного сектору (у т.ч. рибного господарства). Щодо перспектив розвитку сільськогосподарської діяльності учасниками дискусійної групи було запропоновано розглянути наступні території:

- в селах Новосілки, Стадня, Стінка, Майдан-Гологірський, Червоне, Княже, Кругів та Скварява – для розвитку пасічних господарств;

- в селах Гончарівка, Стадня та Скварява – комплексний розвиток сільськогосподарських галузей виробництва з вирощуванням сільськогосподарської продукції.

Окрім того, запропоновано будівництво підприємств зі складування та переробки сільськогосподарської продукції в селах Лука та Кругів.

Вирощування ягід передбачається на ділянках поблизу села Митулин, а вирощування грибів - в селі Майдан-Гологірський.

В районі сіл Гончарівка та Розваж запропоновано передбачити можливість організації салівництва.

Тепличні господарства доцільно розташовувати в селах Колтів, Опаки, Верхобуж та (з акцентом на створення розсадника дерев і кущів) в селі Руда-Колтівська.

Розвиток рибного (форельного) промислу запропоновано здійснювати в селах Майдан Гологірський, Руда-Колтівська та Підлипці.

В селі Лука запропоновано організувати сироварне виробництво, а в селі Ясенівці - цукровий завод.

Серед галузей тваринного виробництва визначено потенційні території вирощування овець в селі Слиховичі та птиці в селі Стадня.

Забезпечення території інженерною та транспортною інфраструктурою, мобільність. В цілому, членами дискусійної групи було зазначено про важливість та актуальність врегулювання питання водопостачання та каналізування, особливо в населених пунктах Верхобуж, Хмелева, Колтів, Кругів, Опаки, Золочівка, Зозулі (лише водовідведення), Слиховичі (лише водовідведення), Струтин (лише водовідведення).

В с. Червоне зазначено про нагальну потребу проведення нової лінії електромережі. Питання освітлення вулиць та пішохідних переходів (бажано з використанням альтернативних джерел енергії) актуальне для усіх населених пунктів громади.

Дискусійною групою визначено території для будівництва сонячних панелей: поблизу сіл Розваж (103 га), Велика Вільшаниця, Опаки та міста Золочів.

Вітрові генератори запропоновано розмістити поблизу села Гологірки.

Ще одним напрямком розвитку альтернативної енергетики члени дискусійної групи визначили гідроелектроенергетику (став у місті Золочів та в селі Кругів) – будівництво міні-ГЕС та водяних млинів. Однак, ці питання викликали дискусію щодо важливості проведення попередніх досліджень.

Розвиток транспортної інфраструктури члени дискусійної групи вбачають шляхом забезпечення транспортного сполучення Велика Вільшаниця-Трудовач-Гологірки-Гологори Зашків та будівництво дороги на ділянці Плугів-Підлипці-Осовиця-Дерев'янки. Також зазначено на необхідності здійснення капітального ремонту автодоріг у населених пунктах Гологірки, Залісся, Ясенівці, Зарваниця, Опаки, Кругів, на ділянках Руда Колтівська-Верхобуж, Ушня-Білий Камінь, Гончарівка-Бужок-Білий Камінь.

Окрім того, наголошено на необхідності відновлення/висадження вітрозахисних смуг вздовж транспортних мереж у межах громади.

Результати роботи «чорної» дискусійної групи

Дискусійна група, що складалась переважно з членів Виконавчого комітету, керівників структурних підрозділів та депутатів Золочівської міської ради, обговорила підготовані членами Робочої групи пропозиції щодо просторового розвитку Золочівської територіальної громади та підтримала їх за окремими виключеннями. Зокрема, певні сумніви у членів дискусійної групи викликали пропозиції щодо пропонованої траси об'їзної автодороги навколо міста Золочів та щодо доцільності реконструкції та розширення існуючих міських очисних споруд каналізації.

Подальше обговорення перспектив розвитку території громади та напрацювання пропозицій відбувалось за тематичними напрямками, заздалегідь визначеними Робочою групою.

Збереження природної та історико-культурної спадщини, розвиток туризму. Учасники дискусійної групи звернули увагу на недостатній рівень сучасного використання природного потенціалу громади.

Зокрема, члени дискусійної групи звернули увагу на необхідності підвищення ефективності використання лісів як рекреаційного ресурсу та наголосили на необхідності співпраці з НПП «Північне Поділля» в частині розбудови спільних туристичних маршрутів (як вело-, так і пішохідних).

Окремо дискусійна група наголосила на доцільності формування комплексної рекреаційної зони в районі села Підлисса, зважаючи на близькості до існуючих туристичних маршрутів та наявності музею М. Шашкевича.

Окрім того, перелік рекреаційних зон, запропонованих Робочою групою, доповнено територією в районі села Залісся. Членами дискусійної групи висловлено припущення, що за умови проведення фахових геологічних досліджень покладів білої глини, можливим є створення своєрідної рекреаційно-оздоровчої бальнеологічної зони. Використання ресурсу може бути підсилене будівництвом незначних потужностей крафтового виробництва косметичної продукції для потреб туристів.

Серед інших пропозицій – підсилення туристичної інфраструктури за рахунок будівництва готельного комплексу (район сіл Гавареччина-Ушня), а також закладів громадського харчування (зокрема, тематичного у м. Золочів).

Створення спортивно-ігрових, альтанкових зон та скверів учасники вважають необхідним в усіх населених пунктах громади. Перспективним напрямом також визначено розбудову мережі піших та велосипедних туристичних маршрутів на основі існуючих локацій об'єктів історико-культурної спадщини.

Цікавою локацією з точки зору членів дискусійної групи є також територія в районі сіл Ясенівці-Бонишин. Тут запропоновано створити своєрідну кемпінгову зону та підтримати розбиття розважального парку «Ясеновий гай».

Окрім того, кемпінгову зону запропоновано створити і в районі села Верхобуж, на околиці лісового масиву. Між населеними пунктами Гологори та Гологірки доцільно організувати своєрідний туристично-патріотичний осередок.

Рекреаційно-туристичний потенціал центральної садиби (адміністративного центру) громади запропоновано підсилити за рахунок закладання своєрідного парку «Здоров'я» (велодоріжки, корти, тренажерні майданчики), а також шляхом організації у місті відкритої дитячої розважальної зони - парку атракціонів, мотузкового парку тощо.

Господарська діяльність та виробнича забудова територій. Дискусійною групою пропонується інвентаризація колишніх господарських дворів з метою відведення відповідних територій під виробничі об'єкти.

Учасники обговорення підтримали необхідність створення на території Золочівської громади Індустріального парку.

Особливе занепокоєння у членів дискусійної групи викликає питання потенційного використання приміщень колишнього цукрового заводу. Серед пропозицій – організація виробництва БПЛА (зважаючи на достатнє забезпечення електричними потужностями).

Присутні звернули увагу також на доцільність відновлення традиційних промислів, зокрема – деревообробного виробництва, в с. Кругів. Однак, принциповим члени дискусійної групи визнали необхідність переорієнтування виключно лісопилних підприємств на деревообробні комплекси (такі, що містили б столярні, меблеві цехи тощо).

Житлова забудова та обслуговування населення (соціальна інфраструктура). Члени дискусійної групи наголосили на необхідності раціонального використання земельних ресурсів для розвитку житлової забудови. При цьому, важливим питанням є рівень забезпечення житлових масивів закладами соціальної інфраструктури.

Водночас, пропозиції щодо оптимізації мережі громадських закладів, висловлені дискусійною групою, стосувались переважно території адміністративного центру громади – міста Золочів. Зокрема, запропоновано провести реконструкцію Народного дому шляхом перетворення його на сучасний культурний хаб, а в приміщенні старої державної аптеки - створити інформаційно-туристичний центр.

Оптимізації потребує також мережа об'єктів спортивної інфраструктури. Обов'язковим визначено будівництво у місті спортивного комплексу з басейнами, стадіоном та кортами. Окремо запропоновано будівництво тренувального комплексу для спортивних ігор з м'ячем в районі вул. Тимірязєва.

Окремі населені пункти потребують будівництва закладів торгівлі (для прикладу - село Бонишин) та фармацевтичних закладів.

Щодо оптимізації мережі закладів освіти, то дискусійною групою запропоновано створення дошкільних підрозділів на базі усіх гімназій у сільській місцевості.

Заклади охорони здоров'я запропоновано доповнити сучасним реабілітаційним центром для військовослужбовців у с. Білий Камінь на базі колишньої лікарні.

Перспективи розвитку аграрного сектору (у т. ч. рибного господарства). З огляду на значний потенціал громади висунуто пропозицію формування мережі садових господарств в районі сіл Підгородне – Вороняки. Тут же запропоновано й розташування підприємств з прийому та переробки овочів і фруктів.

Члени дискусійної групи запропонували також розглянути можливість створення у громаді малих підприємств з переробки та пакування лікувальних зборів, чаїв тощо, а також господарств, орієнтованих на утримання та розведення бджіл, виробництво і первинну переробку продуктів бджільництва (звернено увагу на зону в районі населених пунктів Новоселище, Підлипці, Тростянець, Лука, Кам'янисте).

Щодо розвитку у межах громади тваринництва, то поблизу села Верхобуж запропоновано організувати ферму з розведення ВРХ.

Забезпечення території інженерною та транспортною інфраструктурою, мобільність. Учасниками дискусійної групи підкреслено необхідність забезпечення нових виробничих територій, житлових масивів, а також рекреаційних зон інженерними мережами достатньої потужності.

Питанням, що потребує першочергового вирішення, визначено проблему каналізування як центральної садиби громади, так і сільських населених пунктів. Серед пропозицій – закриття існуючих очисних споруд та рекультивация території (можливість розвитку міста у південно західному напрямку). Натомість – будівництво сучасного комплексу очисних споруд для міста Золочів та прилеглих населених пунктів в районі колишніх полів фільтрації цукрового заводу.

Окремо члени дискусійної групи обговорили питання розвитку на території Золочівської громади альтернативної енергетики. Перспективною територією для розміщення ВЕС визначено, зокрема, південну околицю громади – район села Вороняки та між селами Підлипці і Кам'янисте.

Щодо оптимізації транспортної мережі, то насамперед членами дискусійної групи було запропоновано альтернативне бачення трасування східної частини об'їзної дороги навколо міста Золочів (через Кийків, Струтин-Луг-Єлиховичі). Серед іншого – будівництво автодороги, що з'єднає села Майдан Гологірський та Ясенівці, забезпечивши виїзд на

автодорогу М-09. Принциповим також визначено капітальний ремонт автодороги М-09-Боняшин-Княже.

Окрім того, члени дискусійної групи звернули увагу на необхідності вирішення локальних транспортних проблем населених пунктів громади (зокрема, розбудови мережі паркувальних майданчиків та автостоянок).

Також дискусійною групою зазначена необхідність розбудови мережі об'єктів придорожного сервісу на ділянках уздовж існуючих та проєктних автодоріг. Серед пропозицій – реконструкція автостанції у місті Золочів.

Пропозиції кожної з дискусійних груп відображені на *Карті результатів роботи дискусійних груп, що додається.*

З метою надання можливості індивідуального непублічного висловлення своєї позиції учасникам Стратегічної сесії було запропоновано заповнити анкету, в якій дати оцінку напрацьованого Робочою групою сценарію просторового розвитку громади, а також зазначити своє бачення щодо перспективних напрямів розвитку території, проблем, які потребують вирішення в Комплексному плані, та об'єктів, які необхідно розмістити на території громади.

РЕЗУЛЬТАТИ АНКЕТУВАННЯ:

Анкети заповнили 68 учасників Стратегічної сесії, які мали можливість висловити свою думку щодо запропонованого сценарію просторового розвитку громади, а також зазначити проблеми розвитку території громади.

Запропонований Робочою групою сценарій просторового розвитку Золочівської міської територіальної громади цілком підтримали 90% респондентів. 1,5% підтримали частково, а решта - утрималися від коментарів.

Ключовими проблемами, що потребують вирішення у Комплексному плані, респонденти найчастіше зазначали питання модернізації та оптимізації транспортної і інженерної інфраструктури. Переважна більшість опитаних серед інших проблем зазначили відсутність ефективної системи поводження з відходами. Також значними проблемами визначено брак робочих місць, незадіяність ресурсів сільських територій.

Важливим проблемним питанням визначено низький рівень залучення молоді до активного життя та якісного проведення дозвілля, фактичну відсутність доступу дітей з сільської місцевості до сучасних бібліотек та інтелектуальних клубів, відсутність закладів спорту для молоді.

Значна частина учасників анкетування як одну з проблем на шляху до сталого розвитку території вказали на наявність певної недовіри до спільної співпраці і, як наслідок, низький рівень громадської згуртованості.

Пріоритетними напрямками розвитку Золочівської громади учасники опитування вважають наступні: всебічна підтримка бізнесу та створення умов для його діяльності, розвиток туризму, оптимізація транспортної інфраструктури; розвиток альтернативної енергетики; збереження та благоустрій об'єктів культурної спадщини території громади. Також пріоритетними напрямками мають стати дошкільна, позашкільна, загальна освіта, медичне забезпечення.

На думку респондентів, для підвищення економічної спроможності громади та забезпечення необхідної кількості робочих місць на її території необхідно розмістити промислові підприємства, логістичні об'єкти, с/г елеватори. Найбільш перспективним вбачається будівництво індустріального парку та низки підприємств переробної промисловості.

Серед пропозицій – об'єкти транспортної (нові автодороги, велосмуги та велодоріжки) та інженерної (очисні споруди, мережі водопостачання та водовідведення) інфраструктур. Особливу увагу учасників анкетування було акцентовано на необхідності підвищення туристичного потенціалу громади. Серед пропозицій – розвиток зелених садяб, розбудова мережі туристичних маршрутів, організація літніх таборів для молодіжних організацій та релігійних громад, місць зимового відпочинку. Неодноразово в анкетах

зазначена необхідність будівництва реабілітаційного центру для військовослужбовців та ветеранів.

Серед ризиків реалізації визначеного сценарію просторового розвитку респонденти, насамперед, визначають нестачу фінансів. Окрім того, до основних ризиків також віднесено і ймовірність несприйняття місцевим населенням тих чи інших пропозицій щодо просторового розвитку та складність формування вдалої концепції територіального планування в умовах воєнного стану

Зведена таблиця результатів анкетування додається.

ВИРІШИЛИ:

1. Схвалити перспективний сценарій просторового розвитку Золочівської міської територіальної громади - формування сталої інвестиційно-привабливої території за рахунок гармонійного поєднання сільськогосподарської кооперації та інноваційного промислового розвитку зі збереженням природної і культурної спадщини, і розвитком на їх основі туристично-рекреаційної галузі.

2. Підтримати переважну більшість напрацьованих Робочою групою з формування завдання на розроблення Комплексного плану пропозицій з просторового розвитку Золочівської територіальної громади за виключенням пропозицій, які суперечать вимогам щодо господарського режиму окремих функціональних зон НПП «Північне Поділля».

3. Доповнити пропозиції з просторового розвитку громади, запропоновані Робочою групою, пропозиціями, які були висловлені учасниками в рамках Стратегічної сесії. Доручити розробнику Комплексного плану провести фаховий аналіз усіх зібраних пропозицій з огляду на діючі норми законодавства, державні будівельні норми і санітарні правила, а також існуючі умови території громади, зокрема фактичну структуру землекористування, природні та інженерні умови, вплив на стан довкілля і природні ресурси та визначити оптимальні шляхи реалізації відповідних пропозицій на території Золочівської міської територіальної громади.

4. Визначити пріоритетними напрямками:

- підвищення економічної спроможності громади на засадах реіндустріалізації та реалізації унікальних можливостей використання існуючих та розбудови нових виробничо-складських територій (у т. ч. індустріального парку);

- реалізація сільськогосподарського потенціалу громади за рахунок створення приватних фермерських господарств, а також інфраструктури первинної переробки сільськогосподарської продукції, її зберігання та транспортування;

- оптимізація транспортної та інженерної інфраструктури, благоустрій територій, вирішення питання поводження з ТПВ;

- підвищення рівнів доступності та якості соціальних послуг, розвиток мережі об'єктів соціальної інфраструктури;

- посилення туристичного потенціалу шляхом формування сучасних екологічно чистих рекреаційних зон, розбудови мережі туристичних маршрутів та реставрації і благоустрою пам'яток історико-культурної спадщини задля підвищення туристичної привабливості Золочівщини.

5. Підтримати розвиток на території громади альтернативної енергетики. При цьому, розміщення об'єктів альтернативної енергетики має спиратися на детальну оцінку потенційних наслідків для екосистем, збереження туристичного потенціалу та природних ресурсів території громади, які мають пріоритетне значення.

6. Членам Робочої групи провести узагальнення напрацьованих Стратегічної сесії та оформити у вигляді завдання на розроблення Комплексного плану просторового розвитку території Золочівської міської територіальної громади для подальшого урахування Розробником при прийнятті проектних рішень.

Протокол підготовлено
Секретарем Робочої групи



Віктором ЗАРІЧНИМ



USAID
ВІД АМЕРИКАНСЬКОГО НАРОДУ

Назва заходу: Стратегічна сесія з формування завдання на розроблення Комплексного плану просторового розвитку території Золочівської міської територіальної громади (налагодження діалогу між владою, громадою та бізнесом у просторовому плануванні Золочівської громади)

Дата проведення: 29 березня 2023 року

Адреса місця проведення: м. Золочів, вул. Бенівська, 22, кафе «Хутір»

Відповідальн(-ий, -а) за проведення заходу: Катерина Степчук, провідний експерт з управління активами Проєкту USAID «ГОВЕРЛА»

№ з/п		Прізвище, ім'я (повністю)	Назва населеного пункту	Місце роботи та посада	Номер телефону	E-mail	Підпис 29.03.2023	Звідки дізнались про захід?
✓ 1.	зелена	Галон Сергій	м. Київ	Експерт Проєкту USAID «ГОВЕРЛА»	+38098	il.com		організатор
✓ 2.	фіолетова	Грицишина Надія	м. Київ	Експерт Проєкту USAID «ГОВЕРЛА»	+380	t		організатор
✓ 3.	червона	Захарченко Євген	м. Одеса	Експерт Проєкту USAID «ГОВЕРЛА»		.com		
✓ 4.	чорна	Зеркаль Марина	м. Київ	Експерт Проєкту USAID «ГОВЕРЛА»		om		організатор
✓ 5.	жовта	Опещенко Анастасія	м. Київ	Експерт Проєкту USAID «ГОВЕРЛА»				організатор
✓ 6.	синя	Путренко Віктор	м. Київ	Експерт Проєкту USAID «ГОВЕРЛА»				
✓ 7.	рожева	Рябовіл Мирослава	м. Київ	Експерт Проєкту USAID «ГОВЕРЛА»	+38098			організатор
✓ 8.	зелена	Степчук Катерина	м. Київ	Експерт Проєкту USAID «ГОВЕРЛА»		is.com		організатор



№ з/п		Прізвище, ім'я (повністю)	Назва населеного пункту	Місце роботи та посада	Номер телефону	E-mail	Підпис 29.03.2023	Звідки дізнались про захід?
9.	фіолетова	Александрович Віра	с. Сасів	Золочівський міська рада				
10.	чорна	Барабаш Йосип	м. Золочів	Золочівська міська рада, депутат				міська рада
11.	рожева	Баран Надія	с. Почапи	Золочівська міська рада				
12.	чорна	Барчук Роман	м. Золочів	Золочівська міська рада, член Виконавчого комітету				міська рада
13.	синя	Бенеша Тарас	м. Золочів	член Робочої групи з формування завдання на розроблення Комплексного плану				робоча група
14.	жовта	Біловус Володимир	с. Вороняки	член Робочої групи з формування завдання на розроблення Комплексного плану Львівська				робоча група
15.	жовта	Блозовська Софія	м. Золочів	Член Молодіжної ради				міська рада
16.	жовта	Богач Роман	с. Червоне	член Робочої групи з формування завдання на розроблення Комплексного плану				інтернет
17.	жовта	Борняк Володимир	м. Золочів	Проектна організація, керівник				інтернет
18.	червона	Брославський Андрій	с. Новосілки	Золочівська міська рада				інтернет
19.	червона	Будзівула Віталій	м. Золочів	Готель «Золота підкова», власник				інтернет.
20.	синя	Будзівула Микола	м. Золочів	ФОП				інтернет / н.р



USAID

ВІД АМЕРИКАНСЬКОГО НАРОДУ

№ з/п		Прізвище, ім'я (повністю)	Назва населеного пункту	Місце роботи та посада	Номер телефону	E-mail	Підпис 29.03.2023	Звідки дізнались про захід?
21.	зелена	Василью Олена	м. Львів	Департамент архітектури та розвитку містобудування Львівської ЛОБА, директор, Головний архітектор області				
22.	червона	Венярьська Марія	с. Гончарівка	Золочівська міська рада, староста				міська рада
23.	червона	Вовк Світлана	с. Єлиховичі	Золочівська міська рада, староста села Єлиховичі, Зошулі, Городялів, Копані, Луг, Монастирок, Обертасів				міська рада
24.	жовта	Вороньська Соломія	м. Золочів	Член Молодіжної ради				міська рада
25.	жовта	Галабуда Юрій	м. Золочів	Деканат УПКЦ, кавелан				робота чужа
26.	червона	Гетьманчик Михайло	м. Золочів	Золочівська міська рада				міська рада
27.	фіолетова	Горгола Леся	м. Золочів	член Робочої групи з формування завдання на розроблення Комплексного плану				міська рада
28.	чорна	Городиловський Тарас	м. Золочів	Золочівська міська рада, депутат				міська рада
29.	зелена	Грабовський Олег	м. Золочів	ДСНС, головний інспектор				робота чужа
30.	рожева	Грецько Андрій	м. Золочів	Золочівська міська рада, начальник відділу з питань НС				міська рада
31.	жовта	Гривнах Леся	м. Львів	ТзОВ «Містоплан», керівник				робота чужа
32.	зелена	Гриньків Ігор	м. Золочів	Золочівська міська рада, Голова				міська рада



№ з/п		Прізвище, ім'я (повністю)	Назва населеного пункту	Місце роботи та посада	Номер телефону	E-mail	Підпис 29.03.2023	Звідки дізнались про захід?
33.	зелена	Грицай Христина	с. Гончарієва	НПП «Північне Поділля», співробітник	+380			
✓ 34.	синя	Грицай Роман	м. Золочів	член Робочої групи з формування завдання на розроблення Комплексного плану				
✓ 35.	рожева	Гульовата Уляна	м. Золочів	член Робочої групи з формування завдання на розроблення Комплексного плану	+380		<i>Уляна</i>	робоча група
36.	рожева	Гучко Любов	с. Єлиховичі	Золочівська міська рада, діловод	+380			
37.	червона	Дмитрів Галина	с. Руда-Колтівська	Золочівська міська рада	+380		<i>Галина</i>	міська рада
38.	чорна	Домарецька Ірина	м. Золочів	Золочівська міська рада, начальник відділу інформаційної політики	+380		<i>Ірина</i>	міська рада
39.	жовта	Домарецький Ярослав	м. Золочів	ГО «Карітас», священник	+380		<i>Ярослав</i>	робоча група
40.	фіолетова	Дужа Оксана	м. Золочів	Золочівська міська рада, начальник відділу служби у справах дітей	+380		<i>Оксана</i>	міська рада
41.	червона	Дужий Орест	с. Підлипці	Золочівська міська рада			<i>Орест</i>	
✓ 42.	зелена	Єргуньова Мирослава	м. Золочів	НПП «Північне Поділля» фахівець			<i>Мирослава</i>	робоча група
43.	фіолетова	Забродський Андрій	м. Золочів	Золочівська міська рада, начальник відділу освіти			<i>Андрій</i>	міська рада
44.	зелена	Закала Іван	м. Золочів	Золочівська районна рада, заступник Голови			<i>Іван</i>	міська рада
✓ 45.	рожева	Зарічний Віктор	м. Золочів	член Робочої групи з формування завдання на розроблення Комплексного плану			<i>Віктор</i>	робоча група



USAID
ВІД АМЕРИКАНСЬКОГО НАРОДУ

№ з/п		Прізвище, ім'я (повністю)	Назва населеного пункту	Місце роботи та посада	Номер телефону	E-mail	Підпис 29.03.2023	Звідки дізнались про захід?
✓ 46.	фіолетова	Кармазин Світлана	м. Золочів	член Робочої групи з формування завдання на розроблення Комплексного плану				робота члена
47.	фіолетова	Квас Марія	м. Золочів	Золочівська міська рада, начальник відділу культури	+380			
48.	чорна	Кіндрат Леся	с. Білий Камінь	Золочівська міська рада, староста				
49.	рожева	Кіндрат Олександра	с. Білий Камінь	Золочівська міська рада	+380			
50.	чорна	Климук Ольга	м. Золочів	ЗОШ, директор				робота члена
51.	чорна	Кмиць Богдан	с. Вороняки	Золочівська міська рада, староста села Вороняки				інтернет
✓ 52.	зелена	Кобелька Петро	м. Золочів	член Робочої групи з формування завдання на розроблення Комплексного плану, головний архітектор Золочівського району				робота члена
53.	рожева	Коваль Михайло	м. Золочів	Золочівська міська рада, відповідальний за лісове господарство				
✓ 54.	чорна	Ковальський Мар'ян	с. Єлиховичі	член Робочої групи з формування завдання на розроблення Комплексного плану				робота члена
55.	рожева	Ковлига Ольга	с. Зашків	Золочівська міська рада				
56.	синя	Колодка Дмитро	м. Золочів	Промісна організація, керівник				м/рада
57.	рожева	Копина Ганна	с. Скварява	Золочівська міська рада				



№ з/п		Прізвище, ім'я (повністю)	Назва населеного пункту	Місце роботи та посада	Номер телефону	E-mail	Підпис 29.03.2023	Звідки дізнались про захід?
58.	чорна	Коровецький Михайло	м. Золочів	Золочівська міська рада, начальник МВЖКП				
59.	рожева	Костів Надія	с. Білий Камінь	Золочівська міська рада				
60.	жовта	Кравець Стас	с. Ясенівці	ГО «Ясеня»			<i>[Signature]</i>	робота група
61.	зелена	Криворучко Микола	м. Золочів	Золочівська районна рада, депутат			<i>[Signature]</i>	міська рада
62.	чорна	Кривуцький Василь	м. Золочів	Золочівська міська рада, депутат			<i>[Signature]</i>	інтернет
63.	синя	Крупський Роман	м. Золочів	Підприємство деревообробної галузі, керівник			<i>[Signature]</i>	робота група
64.	синя	Крутний Оксана	с. Єлиховичі	Заклад громадського харчування, підприємство з с/г виробництва, керівник	+380		<i>[Signature]</i>	робота група
65.	синя	Кудрявець Петро	м. Золочів	Підприємства лісопилльне та видобувне (лісок), керівник	+380		<i>[Signature]</i>	робота група
66.	червона	Купреса Володимир	с. Жуличі	Золочівська міська рада	+380		<i>[Signature]</i>	міська рада
67.	фіолетова	Кутянський Степан	с. Зозулі	ЗОШ, директор			<i>[Signature]</i>	робота група
68.	синя	Кухарський Петро	Золочів	Підприємство аграрного сектору, керівник			<i>[Signature]</i>	робота група
69.	зелена	Кучеренко Наталя	м. Броди	Золочівська міська рада, начальник відділу земельних відносин			<i>[Signature]</i>	міська рада
70.	жовта	Кушнір Оксана	м. Золочів	ГО «ПЛАСТ»			<i>[Signature]</i>	
71.	синя	Кушнір Роман	м. Золочів	член Робочої групи з формування завдання на розроблення Комплексного плану			<i>[Signature]</i>	робота група



№ з/п		Прізвище, ім'я (повністю)	Назва населеного пункту	Місце роботи та посада	Номер телефону	E-mail	Підпис 29.03.2023	Звідки дізнались про захід?
72.	чорна	Ластовський Ярослав	м. Золочів	Золочівська міська рада, депутат	+380672222222			міська рада
73.	червона	Лукасевич Марія	с. Гологори	Золочівський міська рада	+380672222222			Золочівська міська рада
74.	фіолетова	Луців Наталія	с. Підлипці	ЗОШ, Завуч	+380672222222			школа
75.	фіолетова	Луців Наталія	с. Підлипці	Підлипський ЗЗСО, керівник	+380672222222			шкільна рада
76.	жовта	Магулка Леся	м. Золочів	член Робочої групи з формування завдання на розроблення Комплексного плану	+380672222222			інтернет
77.	фіолетова	Мазан Михайло	м. Золочів	Золочівська ДЮСШ, керівник	+380672222222			шкільна рада
78.	зелена	Маркевич Василь	м. Золочів	Золочівська районна військова адміністрація, Голова	+380672222222			шкільна рада
79.	фіолетова	Марчук Іванна	м. Золочів	Золочівська міська рада, завідувач бібліотеки	+380672222222			шкільна рада
80.	рожева	Михаліцька Галина	с. Коптів	Золочівська міська рада	+380672222222			шкільна рада
81.	рожева	Навроцька Катерина	м. Золочів	Золочівська міська рада спеціаліст відділу архітектури та містобудування	+380672222222			шкільна рада
82.	синя	Налужний Богдан	м. Золочів	Комерційне підприємство, керівник	+380672222222			
83.	синя	Налужний Степан	м. Золочів	Підприємство з надання послуг вантажних перевезень, керівник	+380672222222			
84.	синя	Николишин Володимир	м. Золочів	Торгівельно підприємство, керівник	+380672222222			



№ з/п		Прізвище, ім'я (повністю)	Назва населеного пункту	Місце роботи та посада	Номер телефону	E-mail	Підпис 29.03.2023	Звідки дізнались про захід?
85.	зелена	Нікіфорек Тетяна	м. Броди	Бродівська міська рада, начальник відділу містобудування та архітектури	+380		<i>[Signature]</i>	Зол. міська рада
86.	синя	Новосад Галина	м. Золочів	ТзОВ «Галкомсервіс», керівник			<i>[Signature]</i>	Зол. міська рада
87.	синя	Новосад Володимир	м. Золочів	ТзОВ «Галкомсервіс», керівник			<i>[Signature]</i>	Зол. міська рада
88.	зелена	Окрепкий Ярослав	м. Золочів	Золочівська міська рада, заступник Голови			<i>[Signature]</i>	Зол. міська рада
89.	чорна	Олексів Леся	с. Червоне	Золочівський міська рада			<i>[Signature]</i>	Зол. міська рада
90.	зелена	Олійник Віктор	м. Золочів	Золочівська районна військова адміністрація, заступник Голови	+380		<i>[Signature]</i>	Зол. міська рада
91.	фіолетова	Пилипчук Оксана	м. Золочів	ЗОШ, директор	+		<i>[Signature]</i>	інтернет
92.	рожева	Попадюк Галина	с. Вороняки	Золочівський міська рада, діловод с.Вороняки	+380		<i>[Signature]</i>	
93.	чорна	Попадюк Ольга	м. Золочів	ЦНАП, начальник			<i>[Signature]</i>	Золочівська міська рада
94.	жовта	Посполіта Христина	с. Ясенівці	ГО «Ясени»			<i>[Signature]</i>	
95.	синя	Потежний Володимир	м. Золочів	Приватний підприємець			<i>[Signature]</i>	вч. робота друзи.
96.	фіолетова	Прокопик Наталія	м. Золочів	Центр профільної освіти, начальник			<i>[Signature]</i>	Золочівська міська рада
97.	жовта	Проць Софія	с. Ясенівці	ГО «Ясени»	+380		<i>[Signature]</i>	Зол. міська рада
98.	рожева	Ратушна Оксана	с. Червоне	Золочівський міська рада			<i>[Signature]</i>	



USAID

ВІД АМЕРИКАНСЬКОГО НАРОДУ

№ з/п		Прізвище, ім'я (повністю)	Назва населеного пункту	Місце роботи та посада	Номер телефону	E-mail	Підпис 29.03.2023	Звідки дізнались про захід?
99.	жовта	Рештак Вадим	с. Ясенівці	ГО «Ясенки»	+380			Робота з громади
100.	зелена	Рибак Богдан	м. Золочів	член Робочої групи з формування завдання на розроблення Комплексного плану				Робота з громади
101.	зелена	Романюк Володимир	м. Золочів	ДСНС, заступник начальника відділу				Робота з громади
102.	жовта	Руда Тетяна	м. Золочів	Золочівський РВВ Львівська РФ центр ДЗК, співробітник	+380			
103.	чорна	Рудий Михайло	м. Золочів	Золочівська міська рада, депутат	+			
104.	жовта	Саган Василь	м. Золочів	Золочівський деканат ПЦУ, декан	+380			Золочівська міська рада
105.	чорна	Саламак Василь	м. Золочів	Золочівська міська рада, Головний інженер ЖЕК	+			Золочівська міська рада
106.	чорна	Сембай Леся	м. Золочів	Золочівська міська рада, депутат	+380			
107.	червона	Семчук Ярослав	с. Ясенівці	Золочівський міська рада				
108.	чорна	Сидорович Юрій	м. Золочів	Золочівська міська рада, депутат	+			Золочівська міська рада
109.	зелена	Сирватка Андрій	м. Глиняни	Глинянська міська рада, головний архітектор	+			
110.	чорна	Сич Назар	м. Золочів	Золочівська міська рада, депутат	+			Золочівська міська рада
111.	фіолетова	Смолінська Оксана	м. Золочів	ЗОШ, директор				Золочівська міська рада
112.	зелена	Сошовський Ростислав	м. Золочів	АТ «Львівгаз», начальник Буського відділення				ЗКР



USAID

ВІД АМЕРИКАНСЬКОГО НАРОДУ

№ з/п		Прізвище, ім'я (повністю)	Назва населеного пункту	Місце роботи та посада	Номер телефону	E-mail	Підпис 29.03.2023	Звідки дізнались про захід?
113.	чорна	Стоянєвська Мар'яна	м. Золочів	Золочівська міська рада, депутат				Золочівська міська рада.
114.	зелена	Сурмай Василь	Я проживаю за межами Золочівської міської територіальної громади	НПП «Північне Поділля», співробітник				
115.	зелена	Твердскліб Надія	м. Скадовськ	ВПО, депутат Скадовської міської ради Херсонської області	+380			Від робочої групи
116.	синя	Терлецька Ірина	с. Єликовичі	Заклад громадського харчування, керівник	+380			Від робочої групи.
117.	синя	Тютін Олександр	м. Золочів	Підприємство з торгівлі с/г технікою, керівник	+			Від робочої групи
118.	рожева	Фурда Леся	с. Велика Вільшаниця	Золочівський міська рада	+380			
119.	фіолетова	Хаблюк Юлія	м. Золочів	КНП «Золочівська ЦРЛ» начальник відділення	+			
120.	рожева	Хлібойко Галина	с. Ясенівці	Золочівська міська рада	+380			
121.	фіолетова	Холяєва Микола	м. Золочів	КНП «Золочівська ЦРЛ» Зав. відділу діагностики	+			
122.	рожева	Царик Жанна	с. Гончарівка	член Робочої групи з формування завдання на розроблення Комплексного плану	+380			Від робочої групи
123.	фіолетова	Чайковський Ярослав	с. Ясенівці	ЗОШ, директор	+			
124.	жовта	Чок Андрій	м. Золочів	ЗМІ, співробітник радиостанції «Золочів FM»	500			
125.	чорна	Шаваровський Тарас	м. Золочів	Золочівська міська рада, депутат	+380			Зол. міська рада



№ з/п		Прізвище, ім'я (повністю)	Назва населеного пункту	Місце роботи та посада	Номер телефону	E-mail	Підпис 29.03.2023	Звідки дізнались про захід?
✓ 126.	жовта	Шевчук Володимир	м. Золочів	член Робочої групи з формування завдання на розроблення Комплексного плану Золочівська міська рада				міська рада
127.	рожева	Шевчук Юрій	м. Золочів	Золочівська міська рада начальник відділу інфраструктури, ЖКГ				міська рада
128.	рожева	Школяр Галина	с. Струтин	Золочівська міська рада				
✓ 129.	червона	Шумляк Петро	м. Золочів	член Робочої групи з формування завдання на розроблення Комплексного плану				робоча група
130.	сімя	Юзв Володимир	м. Золочів	Приватний підприємець	+38			Зол. міська рада
131.	сімя	Юзв Олена	м. Золочів	Кав'ярня «Чудовий ранок», керівник				Зол. міська рада
132.	зелена	Яковлев Олександр	м. Скадовськ	ВПО, Скадовська міська рада Херсонської області, Голова	0-			Зол. міська рада
133.	жовта	Ямелинець Андрій	Я проживаю за межами Золочівської міської територіальної громади	Проектна організація (містобудування) ТзОВ «Інститут геоінформаційних систем», керівник				робоча група
134.	червона	Ярвс Мирослава	с. Золочівка	Золочівська міська рада, староста	+38			міська рада
135.	фіолетова	Яцунський Тарас	м. Золочів	КНП «Золочівська ЦРЛ» Головний лікар				Золочівська рада
136.	зелена	Яцук Роман	м. Золочів	Золочівська районна рада, депутат				інтернет
137.								



USAID

ВІД АМЕРИКАНСЬКОГО НАРОДУ

№ з/п	Прізвище, ім'я (повністю)	Назва населеного пункту	Місце роботи та посада	Номер телефону	E-mail	Підпис 29.03.2023	Звідки дізнались про захід?
138.	Осипенко Сергій	Зоячів	РД, А архі. Т. Ф. Г.				Big м. Черк Р. 54
139.	Владислав Терещук	м. Вуськ.	м.м. Високий м.содуфф				м.м. Високий
140.	Владислав Марія Юрківна	с.мт Красне	нап. Вод. м.с.т.б.д.	95			м.м. Високий
141.	Чайковський Дмитро Дмитрович	с. Ісанівці	директор Д. Ісанівського ЗЗУ				Big робота з д.у.м.
142.	Будорська Анна Іванівна	Зоячів	генеральний дир. тел.комерції, м.с.т.б.д.				Big м.м. Високий
143.	Мах Валентина Рибніченко	Зоячів	Ф.О.П. "Вар"	097 000 0000			Big анкетна голова
144.	Калачов Ігор	м.м. В	М.О. Г. Г. Г. Г.	04			Big м.м. Високий
145.	Масенко З. М.	с. Ворона	Директор	0			м.м. Голова
146.	Троць В. Г.	м. Зоячів	Директор П.ч.з.м.б.д.	067			Big Староста
147.	Монсеньєр Ф.М.	м. Зоячів	ТОВ Кошарнік Директор				М.Е.Р.
148.	Масикова Е. В.	с.м.м. Високий	Ф.П. "Кришкіно"				Big староста
149.	Степанів Ірина	с.м.м. Високий	м.м. Високий м.с.т.б.д.	07			М.Е.Р.
150.	Лісова Б. Г.	с.м.м. Високий	м.м. Високий				Директор
151.	Тарасюк А. М.	с.м.м. Високий	с.м.м. Високий	096			м.м. Високий

**USAID**


ВІД АМЕРИКАНСЬКОГО НАРОДУ

№ з/п	Прізвище, ім'я (повністю)	Назва населеного пункту	Місце роботи та посада	Номер телефону	E-mail	Підпис 29.03.2023	Звідки дізнались про захід?
152.	Коваль М.В.	м. Золотів	Галерея				Золотівська
153.	Сербан П.В.	м. Золотів	КМД, Золотівська обл.				Золотівська
154.	Тривіш Т.В.	Лурмеш	Функція				Золотівська
155.	Тардигура М.М.	м. Золотів	Учешня				Золотівська
156.	Титарчук О.О.	м. Золотів	головний спеціаліст				Золотівська
157.	Тевас М.М.	м. Золотів	Золотівська				Золотівська
158.	Бідна Г.В.	м. Золотів	КМД ЛОР "З"				Золотівська
159.	Мелько В.М.	м. Золотів	КМД Золотівська				Золотівська
160.	Заблюк Ю.Я.	м. Золотів	КМД, Золотівська				Золотівська
161.	Балаш С.М.	м. Золотів	ч. Чернівецького				Золотівська
162.	Рудай О.А.	м. Золотів	БД "НФ" "ССС"				Золотівська
163.	Баб'як О.О.	м. Золотів	безробітний				Золотівська
164.	Мороз А.Р.	м. Золотів	Міліція ОБН				Золотівська
165.	Ласник М.А.	м. Золотів	ТЗОВ Золотівська				Золотівська

СТРАТЕГІЧНА СЕСІЯ з формування завдання на розроблення Комплексного плану просторового розвитку території Золочівської міської територіальної громади

ТЕМАТИЧНІ НАПРЯМИ РОБОТИ ДИСКУСІЙНИХ ГРУП

- ✓ збереження природної та історико-культурної спадщини, розвиток туризму;
- ✓ господарська діяльність та виробнича забудова територій;
- ✓ житлова забудова та обслуговування населення (соціальна інфраструктура);
- ✓ перспективи розвитку аграрного сектору (у т. ч. рибного господарства);
- ✓ забезпечення території інженерною та транспортною інфраструктурою, мобільність





СТРАТЕГІЧНА СЕСІЯ З ФОРМУВАННЯ ЗАВДАННЯ НА РОЗРОБЛЕННЯ КОМПЛЕКСНОГО ПЛАНУ ПРОСТОРОВОГО РОЗВИТКУ ТЕРИТОРІЇ ЗОЛОЧІВСЬКОЇ ТЕРИТОРІАЛЬНОЇ ГРОМАДИ

Мета заходу

✓ обговорення стратегічного бачення просторового розвитку громади

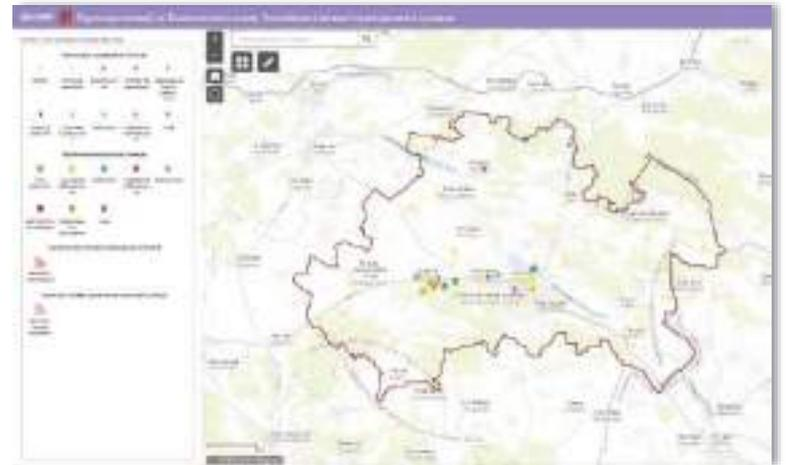


- перспективні об'єкти
- можливості розвитку
- проблеми на території громади
- рішення з розвитку

Комплексний план



Інтегроване планування



Робоча група

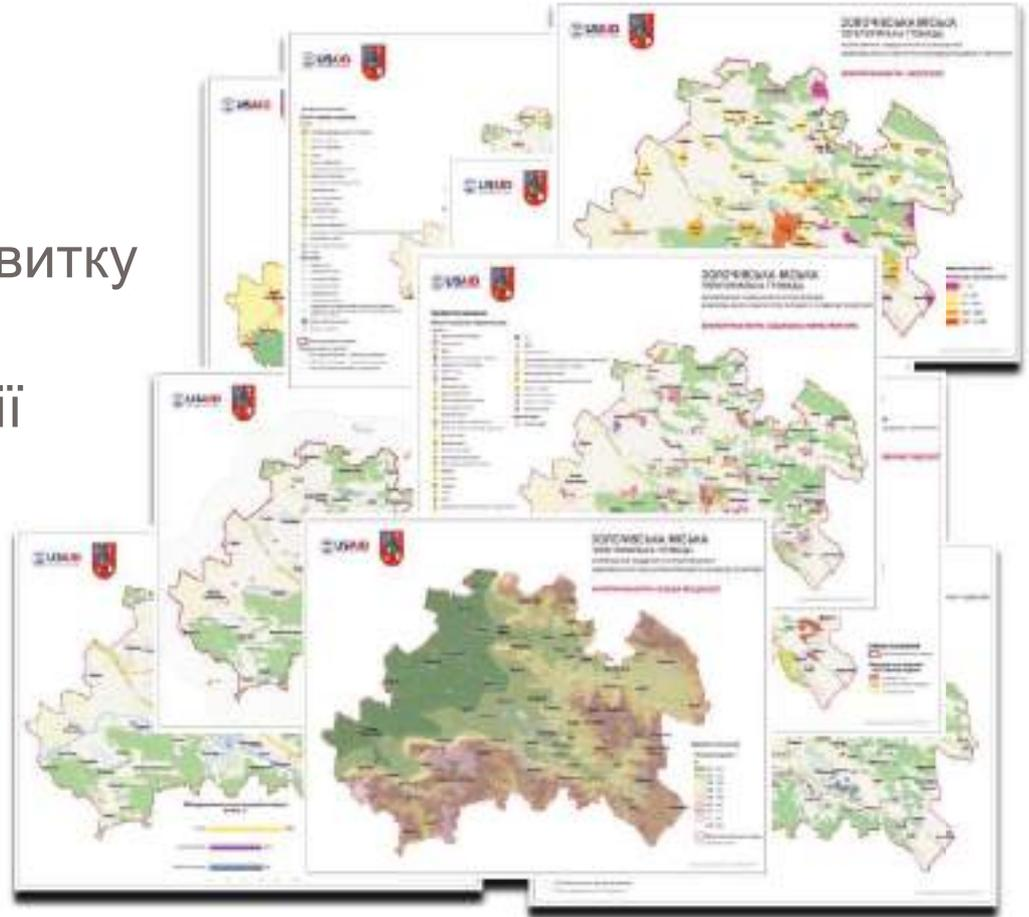


- непарна кількість
- 5 - 21 особа
- ОМС + громадськість
- представники від усіх населених пунктів громади

19 осіб

Аналіз передумов

- ✓ аналіз території
- ✓ розроблення сценаріїв розвитку
- ✓ підготовка стратегічної сесії



Національний природний парк «Північне Поділля»

Функціональне зонування НПП «Північне Поділля»

- заповідна зона
- зона регульованої рекреації
- господарська зона



Сценарій просторового розвитку громади



ЗОЛОЧІВСЬКА ГРОМАДА – ТУРИСТИЧНА ПЕРЛИНА УКРАЇНИ

Тематичні напрями обговорення




- ✓ збереження природної та історико-культурної спадщини, розвиток туризму
- ✓ господарська діяльність та виробнича забудова територій



- ✓ перспективи розвитку аграрного сектору (у т. ч. рибного господарства)
- ✓ житлова забудова та обслуговування населення (соціальна інфраструктура)



- ✓ забезпечення території інженерною та транспортною інфраструктурою, мобільність



План дій

Робота в дискусійних групах

5 хв – ознайомлення з напрацюваннями

5 по 10 хв – обговорення за тематичними напрямками

5 хв – обговорення додаткових пропозицій

Перерва на каву – 15 хв

Доповіді за результатами роботи
дискусійних груп – 7 груп по 5-7 хв

Відкрита дискусія (орієнтовно до 14:15)



— БАЖАЄМО НАМ СПІЛЬНО
ПЛІДНОЇ РОБОТИ

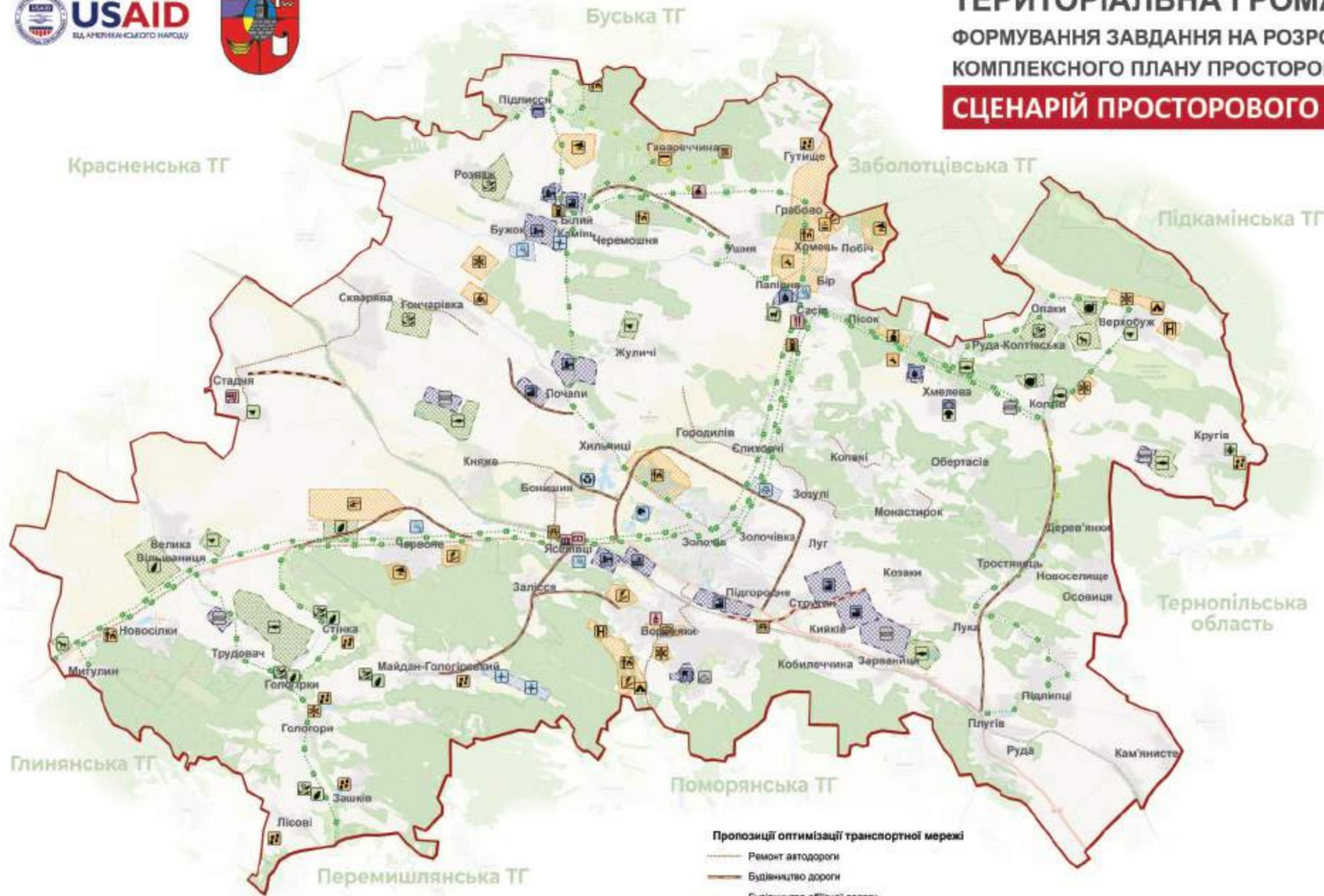




ЗОЛОЧІВСЬКА МІСЬКА ТЕРИТОРІАЛЬНА ГРОМАДА

ФОРМУВАННЯ ЗАВДАННЯ НА РОЗРОБЛЕННЯ
КОМПЛЕКСНОГО ПЛАНУ ПРОСТОРОВОГО РОЗВИТКУ ТЕРИТОРІЇ

СЦЕНАРІЙ ПРОСТОРОВОГО РОЗВИТКУ



Пропозиції щодо розміщення об'єктів

- Заклад громадського харчування
- Розбудова Народного дому
- Заклад торгівлі
- Спортивний майданчик
- Туристично-патриотичний осередок
- Дошкільний навчальний заклад
- Деревобробка
- Індустріальний парк
- Промислова зона
- Виробництво цегли
- Виробництво кераміки
- Виробництво мінеральної води
- Складське господарство
- Виробування піску
- Торфобробка
- Об'єкт альтернативної енергетики
- Очистні споруди каналізації
- Очистні споруди каналізації (модернізація)
- Рентгенологічне підприємство
- Більництво
- Птахофабрика
- Віцеферма
- Ферма ВРХ
- Ферма свиней
- Рибне господарство
- Вирощування грибів
- Свечництво
- Садівництво
- Інформаційно-туристичний хаб
- Етно-артхаб
- Розвиток зеленого туризму
- Рекреаційна зона
- Готельний комплекс
- Кемпінг
- Відновлення оздоровчого табору
- Прискоринний спуск
- Розважальний парк
- Зона парашутизму
- Центр спортивної авіації
- Мототрек
- Фестивальна зона
- Центр анімалотерапії (слонів)
- Центр кераміки

Пропозиції оптимізації транспортної мережі

- Ремонт автодороги
- Будівництво дороги
- Будівництво об'їзної дороги
- Будівництво залізничної колії
- Відновлення залізничної колії
- АЗС
- Будівництво мостового переходу через залізницю

Пропозиції удосконалення мережі туристичних маршрутів

- Облаштування туристичного маршруту
- Трасування туристичного маршруту

УМОВНІ ПОЗНАЧЕННЯ

- Межа територіальної громади

Пропозиції щодо формування територій

- Виробничо-сільськогосподарських
- Рекреаційних
- Розміщення агропідприємств
- Об'єктів інженерної інфраструктури

ПЕРСПЕКТИВНІ НАПРЯМКИ РОЗВИТКУ

ЗОЛОЧІВСЬКА ГРОМАДА – ТУРИСТИЧНА ПЕРЛИНА УКРАЇНИ!

Сільськогосподарська
кооперація

Розвиток переробної
та інноваційної
промисловості

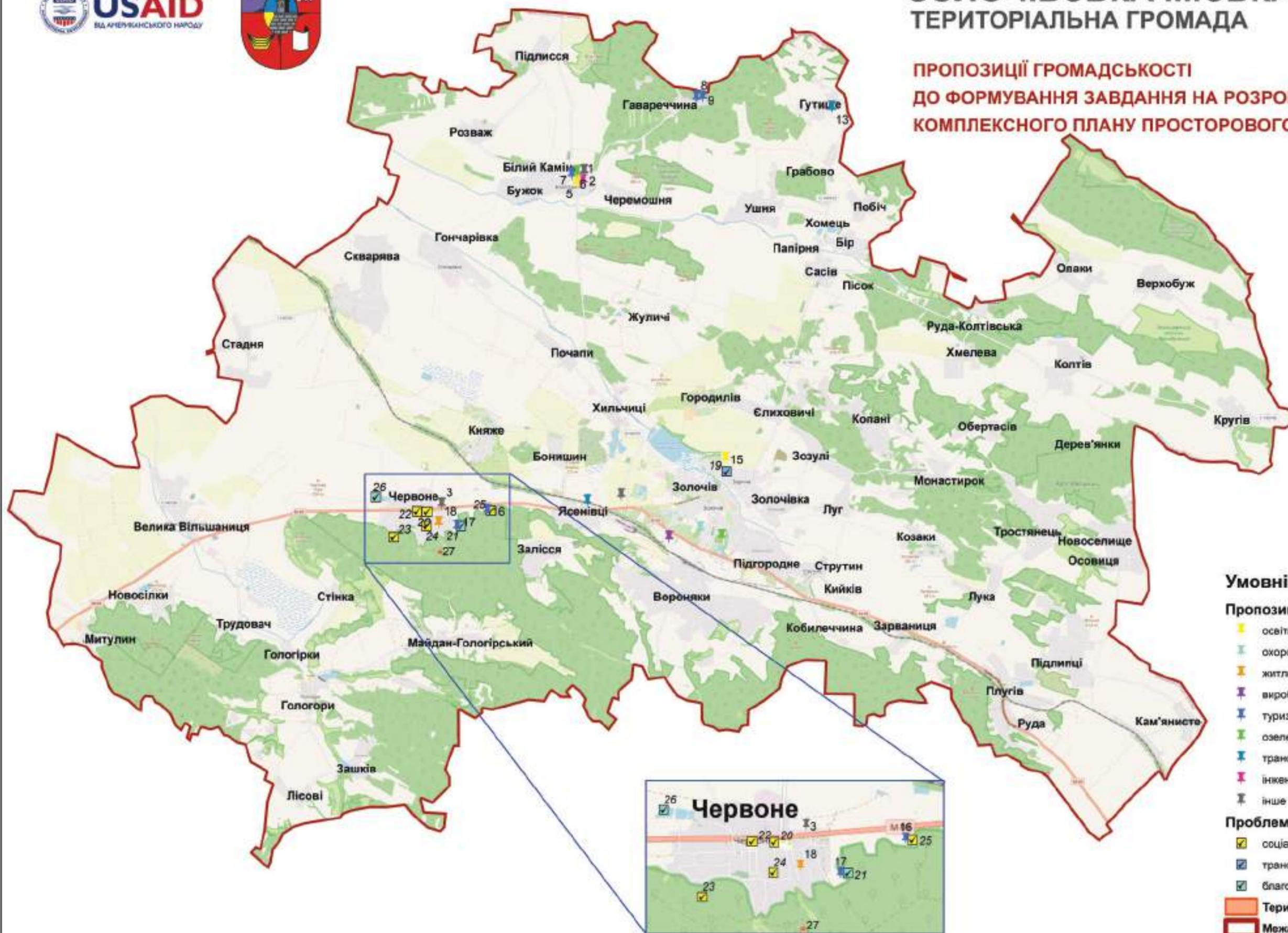
Генерація
екологічно чистої
енергії

Комфорт та високі
стандарты життя
 мешканців



ЗОЛОЧІВСЬКА МІСЬКА ТЕРИТОРІАЛЬНА ГРОМАДА

ПРОПОЗИЦІЇ ГРОМАДСЬКОСТІ
ДО ФОРМУВАННЯ ЗАВДАННЯ НА РОЗРОБЛЕННЯ
КОМПЛЕКСНОГО ПЛАНУ ПРОСТОРОВОГО РОЗВИТКУ ТЕРИТОРІЇ



Умовні позначення

Пропозиції розміщення об'єктів

-  освіта
-  охорона здоров'я
-  житлове будівництво
-  виробництво
-  туризм та рекреація
-  озеленення (парки, сквери і т.п.)
-  транспорт
-  інженерне забезпечення
-  інше

Проблеми на території громади

-  соціальне забезпечення
-  транспорт
-  благоустрій
-  Території пропозицій розміщення об'єктів
-  Межа територіальної громади

**РЕЄСТР ПРОПОЗИЦІЙ ФІЗИЧНИХ ТА ЮРИДИЧНИХ ОСІБ ДОРОЗРОБЛЕННЯ КОМПЛЕКСНОГО ПЛАНУ ПРОСТОРОВОГО РОЗВИТКУ ТЕРИТОРІЇ
ЗОЛОЧІВСЬКОЇ МІСЬКОЇ ТЕРИТОРІАЛЬНОЇ ГРОМАДИ**

№	ПІБ автора	Статус автора	Назва організації	Тип об'єкта, проблеми	Опис	Місцезнаходження
<i>Пропозиції розміщення об'єктів</i>						
1	Горгота Леся Зіновіївна	мешканець громади	Золочівська міська рада	інженерне забезпечення	реконструкція мереж водопостачання водовідведення, будівництво очисних споруд	північна територія с. Білий Камінь
2	Горгота Леся Зіновіївна	мешканець громади	Золочівська міська рада	інше	Центр культури і дозвілля	північна територія с. Білий Камінь
3	Горгота Леся Зіновіївна	мешканець громади	Золочівська міська рада	інше	Центр культури та дозвілля	північно-східна околиця с. Червоне, поблизу автошляху М-09
4	Горгота Леся Зіновіївна	мешканець громади	Золочівська міська рада	інше	інтерактивний простір для молоді (бібліотека)	між с. Ясенівці та м. Золочів, вздовж автошляху М-09
5	Горгота Леся Зіновіївна	мешканець громади	Золочівська міська рада	освіта	спортивний заклад для підготовки школярів до участі у спортивних заходах	північна територія с. Білий Камінь
6	Горгота Леся Зіновіївна	мешканець громади	Золочівська міська рада	озеленення (парки, сквери і т.п.)	реконструкція центральної площі, створення громадського простору	північна територія с. Білий Камінь
7	Горгота Леся Зіновіївна	мешканець громади	Золочівська міська рада	туризм та рекреація	ревіталізація пам'ятки національного значення Костелу Успіння Пресвятої Діви Марії	костел Успіння Пресвятої Діви Марії в с. Білий Камінь
8	Горгота Леся Зіновіївна	мешканець громади	Золочівська міська рада	туризм та рекреація	створення Центру розвитку гаварецької кераміки	північна околиця с. Гавареччина
9	Горгота Леся Зіновіївна	мешканець громади	Золочівська міська рада	туризм та рекреація	створення туристичного маршруту	північна околиця с. Гавареччина
10	Анонімні пропозиції			виробництво		по вул. Об'їзна, біля ТОВ "Золочів ТХ", м. Золочів
11				охорона здоров'я		вул. Академіка Павлова, 48, м. Золочів
12				транспорт		біля залізничної колії в с. Ясенівці
13				транспорт		східна околиця с. Гутище
14				озеленення (парки, сквери і т.п.)		територія міського парку «Здоров'я»
15				освіта		північна околиця с. Заріччя

№	ПІБ автора	Статус автора	Назва організації	Тип об'єкта, проблеми	Опис	Місцезнаходження
16				туризм та рекреація		біля лісового масиву між селами Червоне та Ясенці
17				туризм та рекреація		східна околиця с. Червоне біля мавзолея Стрембошів)
18				житлове будівництво		біля вул. Івана Франка в с. Червоне
Проблеми на території громади						
19	Дацків Ірина Петрівна	власник чи користувач земельної ділянки		транспорт	оновити дитячий майданчик на вулиці Покрови, ремонт дороги і тротуару з вулиці Покрови на вул. Барвінського. Благоустрій вулиці Покрови. Каналізація	по вул. Покрови, м. Золочів
20	Юрій Петрович	мешканець громади		соціальне забезпечення	пропоную повернути історичну назву села Червоне на ЛЯЦЬКЕ	с. Червоне
21	Роман	мешканець громади		благоустрій	пропоную, провести реконструкцію мавзолея Стрембошів, так як це історична пам'ятка Червоного.	мавзолей Стрембошів, східна околиця с. Червоне
22	Ігор Іванович	мешканець громади		соціальне забезпечення	відкрийте нарешті нову амбулаторію	по вул. Львівській, біля Народного дому та школи в с. Червоне
23	Дмитро	мешканець громади		соціальне забезпечення	в даній ділянці знаходиться пам'ятний стовп, заввишки біля 10 м, та за віком біля 200 років, та він почав розсипатися, і його потрібно зберегти,	південно-західна околиця с. Червоне
24	Горгота Леся Зіновіївна	мешканець громади	Золочівська міська рада	соціальне забезпечення	створення Центру культури та дозвілля	с. Червоне
25	Василь	мешканець громади		соціальне забезпечення	на даній території, можна облаштувати, міні-гірськолижний спуск, канатну дорогу, тощо.	біля лісового масиву між селами Червоне та Ясенці
26	Анонімна пропозиція			благоустрій		північно-західна околиця с. Червоне, територія біля каскаду ставків
Території пропозицій розміщення об'єктів						
27	Володимир	мешканець громади		виробництво	на даній території є достатні поклади піску та природнього каменю, тому тут можна зайнятися їх видобутком.	південна околиця с. Червоне

SWOT-АНАЛІЗ ПЕРЕДУМОВ ПРОСТОРОВОГО РОЗВИТКУ ЗОЛОЧІВСЬКОЇ МІСЬКОЇ ТЕРИТОРІАЛЬНОЇ ГРОМАДИ



ПЕРЕВАГИ STRENGTHS

- ◆ значні площі сільськогосподарських родючих земель
- ◆ зручне транспортне сполучення – (автошлях Тернопіль-Варшава, залізничне сполучення зі Львовом, Києвом, Одесою, Дніпром, Харковом, Маріуполем, Херсоном, Миколаєвом)
- ◆ наявність значної кількості фермерських господарств.
- ◆ наявність значної кількості зареєстрованих у громаді приватних підприємств, більшість яких зосереджені в адміністративному центрі
- ◆ наявність промислових підприємств - целюлозно-паперової, поліграфічної, електронного, харчової та будівельної галузі
- ◆ наявність туристичних ресурсів – багата історико-культурна спадщина, рекреаційні зони, історичний замок, центр космічних досліджень, майстерні традиційних ремесел, можливості для розвитку водного туризму на р. Західний Буг
- ◆ наявність військових частин – платників податків
- ◆ наявність покладів корисних копалин (вода, пісок, глина, торф)
- ◆ наявність можливостей для екологічно чистого сільськогосподарського виробництва
- ◆ наявність водойм для вирощування форелі
- ◆ наявність вільних будівель та земельних ділянок для інвестицій
- ◆ наявність мисливських господарств та можливість їх розвитку
- ◆ налагоджені партнерські зв'язки з містами Шьонінген (Німеччина) та Олава (Польща) та відкрита співпраця з іншими містами ЄС
- ◆ активна взаємодія місцевої влади з громадськими організаціями, окремими громадськими активістами, різного роду асоціаціями та об'єднаннями
- ◆ досвід впровадження ряду проєктів у сфері сталого місцевого розвитку, підвищення конкурентоспроможності, покращення рівня надання муніципальних послуг, енергозбереження
- ◆ адміністративний центр – м. Золочів є місцем збуту сільськогосподарської продукції мешканців навколишніх сіл, що є істотною складовою доходів частини домогосподарств
- ◆ наявність Навчального центру Національної гвардії зумовлює візити військових інструкторів із країн-членів НАТО, що позначається на діяльності об'єктів готельно-ресторанної сфери та промоції громади закордоном в цілому



НЕДОЛІКИ WEAKNESSES

- ◆ значні обсяги нелегального використання сільськогосподарських земель
- ◆ незадовільний стан дорожньої мережі
- ◆ незадовільний стан громадського транспорту
- ◆ відсутність підприємств переробної галузі
- ◆ втрачено частину промислового потенціалу (радіозавод, молокозавод, цукровий завод тощо) - припинення діяльності підприємств або скорочення обсягів продукції
- ◆ бюджетоутворюючі підприємства та установи діють у бюджетній сфері (оборона, освіта, державне управління, охорона здоров'я та надання соціальної допомоги)
- ◆ ризик виникнення дефіциту бюджету громади у випадку перереєстрації ФОПів та військових частин поза межами громади
- ◆ високий рівень безробіття
- ◆ поширене явище уникнення сплати податків
- ◆ недостатнє використання туристичного потенціалу
- ◆ висока затратність освітньої мережі
- ◆ значний обсяг видатків на вторинний рівень медицини
- ◆ нелегальне використання родовищ корисних копалин
- ◆ відсутність сучасної містобудівної документації
- ◆ перебування значної частини земель у державній власності
- ◆ поширене явище трудової міграції, що спричиняє брак кваліфікованих кадрів для місцевих підприємств
- ◆ низький рівень заробітної плати у порівнянні із сусідніми країнами
- ◆ брак кредитних ресурсів для ведення бізнесу
- ◆ земельні ресурси громади потребують інвентаризації
- ◆ за межами області громада є недостатньо впізнаваною
- ◆ відсутність діючої програми та коштів для фінансової підтримки малого та середнього бізнесу
- ◆ основні роботодавці та найбільші платники податків зосереджені у кількох населених пунктах – Золочеві, Струтині, Хильчицях, у значній частині населених пунктів практично відсутні роботодавці і великі платники податків



МОЖЛИВОСТІ OPPORTUNITIES

- ◆ зацікавленість інвесторів щодо вкладання коштів у переробну промисловість
- ◆ зміцнення міжнародних зв'язків
- ◆ поява державних, обласних, грантових програм підтримки підприємництва
- ◆ зростання зацікавленості інвесторів вкладати кошти у зелений туризм, спортивну авіацію, рекреаційні заклади
- ◆ зростання попиту на міжнародному ринку на продукцію швейної та харчової галузей



ЗАГРОЗИ THREATS

- ◆ нестабільність національного законодавства
- ◆ перереєстрація платників податків на територію інших громад
- ◆ посилення міграційних процесів серед молоді
- ◆ зовнішні перешкоди для розвитку туризму (пандемії, конфлікти, політична та економічна нестабільність, війна)
- ◆ скорочення кількості ФОПів через появу монополістів
- ◆ посилення негативних демографічних процесів у державі
- ◆ зменшення конкурентоспроможності української сільськогосподарської продукції



USAID
ВІД АМЕРИКАНСЬКОГО НАРОДУ





ПЕРЕВАГИ STRENGTHS

- ◆ розгалужена мережа дошкільних закладів із зручним розташуванням у Золочеві
- ◆ висока наповнюваність класів міських шкіл
- ◆ зміцнення матеріально-технічної бази міських шкіл впродовж останніх років
- ◆ наявність професійно-технічних закладів освіти
- ◆ діяльність ДЮСШ
- ◆ діяльність футбольного клубу «Сокіл»
- ◆ розгалужена мережа майданчиків із штучним покриттям та тренажерних майданчиків
- ◆ створення Молодіжної ради
- ◆ активна діяльність молодіжних громадських організацій, у тому числі «пласту»
- ◆ активна робота церкви з молоддю
- ◆ діяльність КНП «Золочівська центральна районна лікарня» зі всіма необхідними ліцензіями
- ◆ наявність договору між ЦРЛ та національною службою здоров'я (14 пакетів послуг)
- ◆ 75% мешканців підписали декларації із сімейними лікарями
- ◆ наявність висококваліфікованих кадрів
- ◆ заклади медицини забезпечені інклюзивними пристосуваннями
- ◆ комп'ютеризація закладів медицини
- ◆ наявність послуг із гемодіалізу, ендоскопії, кабінету «Довіра», лабораторних обстежень
- ◆ лікарня є базою для інтернів
- ◆ значний культурно-мистецький потенціал: 19 колективів зі званням «народний», 42 клубних заклади, публічна бібліотека із 19 комп'ютеризованими філіями
- ◆ наявність мистецької школи
- ◆ функціонування центру надання соціальних послуг, у тому числі можливість денного перебування (с. Новоселище), надання реабілітаційних послуг особам з інвалідністю
- ◆ значна кількість футбольних команд у селах та розвиток інших видів спорту
- ◆ функціонування Золочівського міського центру фізичного здоров'я населення «спорт для всіх»



НЕДОЛІКИ WEAKNESSES

- ◆ недостатня мережа дошкільних навчальних закладів у сільській місцевості
- ◆ значна кількість малокомплектних шкіл, нерівний доступ до якісної загальної освіти; розрив між успішністю учнів міських та сільських шкіл
- ◆ недостатня кількість шкільних автобусів, зношеність шкільного автопарку
- ◆ високий обсяг видатків на одного учня, особливо у сільській місцевості
- ◆ старіння освітніх кадрів, брак молодих спеціалістів
- ◆ низька доступність молоді із сільських територій до позашкільної освіти
- ◆ відсутність спортивного залу у ДЮСШ
- ◆ низька активність молоді
- ◆ недостатня інтеграція учнівського самоврядування в освітнє життя громади
- ◆ частина медичних закладів у сільській території розміщена у пристосованих приміщеннях
- ◆ відсутність медичних спеціалістів окремих профілів
- ◆ 30% медичних кадрів громади пенсійного віку
- ◆ пункти здоров'я, розташовані у невеликих селах, потребують значних видатків із бюджету
- ◆ відсутні послуги комп'ютерної томографії, лапароскопічна стійка, сучасний рентген-апарат
- ◆ недостатнє забезпечення закладів культури музичною апаратурою
- ◆ відсутність культурно-дозвілєвих центрів у сільській місцевості.
- ◆ відсутність інтернету у сільських бібліотеках
- ◆ велика кількість мешканців пільгових категорій
- ◆ реабілітаційний центр потребує реконструкції та розширення спектру послуг.
- ◆ недостатня кількість інклюзивних класів та груп
- ◆ значна частка мешканців громади потребує соціальної підтримки (понад 7 тисяч осіб), що становить додаткове навантаження на бюджет
- ◆ незадовільний стан протипожежного захисту значної частини об'єктів з масовим перебуванням людей



МОЖЛИВОСТІ OPPORTUNITIES

- ◆ участь у програмі «Нова українська школа»
- ◆ субвенції із бюджетів вищих рівнів для закупівлі шкільних автобусів
- ◆ участь у державних та міжнародних проєктах, програмах, грантах
- ◆ можливість ЦРЛ отримати статус опорного медичного закладу (кадри, обладнання, привабливість)
- ◆ підписання ЦРЛ нових пакетів медичних послуг (реабілітація)
- ◆ зовнішні та державні інвестиції у зелений туризм, історико-культурну спадщину
- ◆ обмін культурно-мистецьким досвідом всередині України та за її межами



ЗАГРОЗИ THREATS

- ◆ несвоєчасне фінансування з бюджетів вищих рівнів
- ◆ фінансові обмеження на законодавчому рівні
- ◆ тенденції до відтоку кадрів на рівні держави можуть посилитись
- ◆ нові пандемії та пов'язані із ними обмеження





ПЕРЕВАГИ STRENGTHS

- ◆ наявність природних ресурсів пісок, супісок, глина, підземні води, поверхневі води (ставки, річки, джерела)
- ◆ наявність територій для облаштування рекреаційних зон та можливостей їх розвитку
- ◆ наявний потенціал для розвитку альтернативних джерел енергії (сонячні панелі, вітрогенератори, переробка відходів, використання теплової енергії промислових підприємств)
- ◆ наявність власного полігону твердих побутових відходів
- ◆ збудований та введений в експлуатацію комплекс сортування твердих побутових відходів
- ◆ наявність значних площ зелених насаджень як на території м. Золочева, так і у сільських населених пунктах
- ◆ відсутні масштабні промислові підприємства, які можуть нести загрозу для екології



МОЖЛИВОСТІ OPPORTUNITIES

- ◆ збільшення зацікавленості інвесторів у розвитку вітрової енергетики
- ◆ залучення кредитних коштів міжнародних організацій у розвиток інфраструктури та екологічні проекти
- ◆ кооперація із сусідніми громадами
- ◆ посилення загальнодержавних тенденцій до розвитку зеленого туризму



ЗАГРОЗИ THREATS

- ◆ зростання забруднення водних об'єктів та ґрунтів стоками та хімікатами
- ◆ знищення ґрунтів через відсутність сівозмін
- ◆ недоотримання коштів від суб'єктів підприємництва за користування надрами
- ◆ частіші випадки повеней, буревіїв, спричинені кліматичними змінами
- ◆ меншення запасів води через діяльність видобувних підприємств



НЕДОЛІКИ WEAKNESSES

- ◆ інтенсивне природокористування (зокрема, ведення сільського господарства), що призводить до погіршення якості ґрунтів та поверхневих вод
- ◆ значна частина природних водойм потребують впорядкування та благоустрою території
- ◆ відсутність централізованого водопостачання у сільській місцевості
- ◆ утворення депресійної лійки в межах Пługівського водозабору
- ◆ відсутність мереж каналізування та очисних споруд у більшості населених пунктів
- ◆ низький рівень готовності змінювати технології водовідведення на рівні домогосподарств сільській місцевості
- ◆ недіючі очисні споруди у Білому Камені
- ◆ накопичення великої кількості осадів і мулу на майданчиках очисних споруд у м. Золочеві
- ◆ забруднення поверхневих вод р. Млинівки та р. Золочівки у м. Золочів стічними водами від житлової забудови
- ◆ відсутність системи роздільного збору сміття
- ◆ вичерпання ресурсу діючого сміттєзвалища
- ◆ перебування водопровідних та каналізаційних мереж м. Золочева на межі вичерпання проектної тривалості використання
- ◆ поганий стан дорожньої мережі
- ◆ домінуюче використання маршрутними транспортними засобами дизельного палива, що посилює забруднення атмосферного повітря
- ◆ інтенсивний рух автотранспорту у центральній частині м. Золочева
- ◆ недостатній рівень екологічної свідомості мешканців громади
- ◆ недостатня кількість велосипедних доріжок в місті на найбільш навантажених вулицях та перехрестях
- ◆ недостатня потужність комунальних підприємств по виконанню робіт з капітального ремонту вулично-дорожньої мережі і з капітального ремонту об'єктів благоустрою та зелених насаджень
- ◆ відсутність земельних ділянок під розширення кладовищ у населених пунктах громади



USAID
ВІД АМЕРИКАНСЬКОГО НАРОДУ



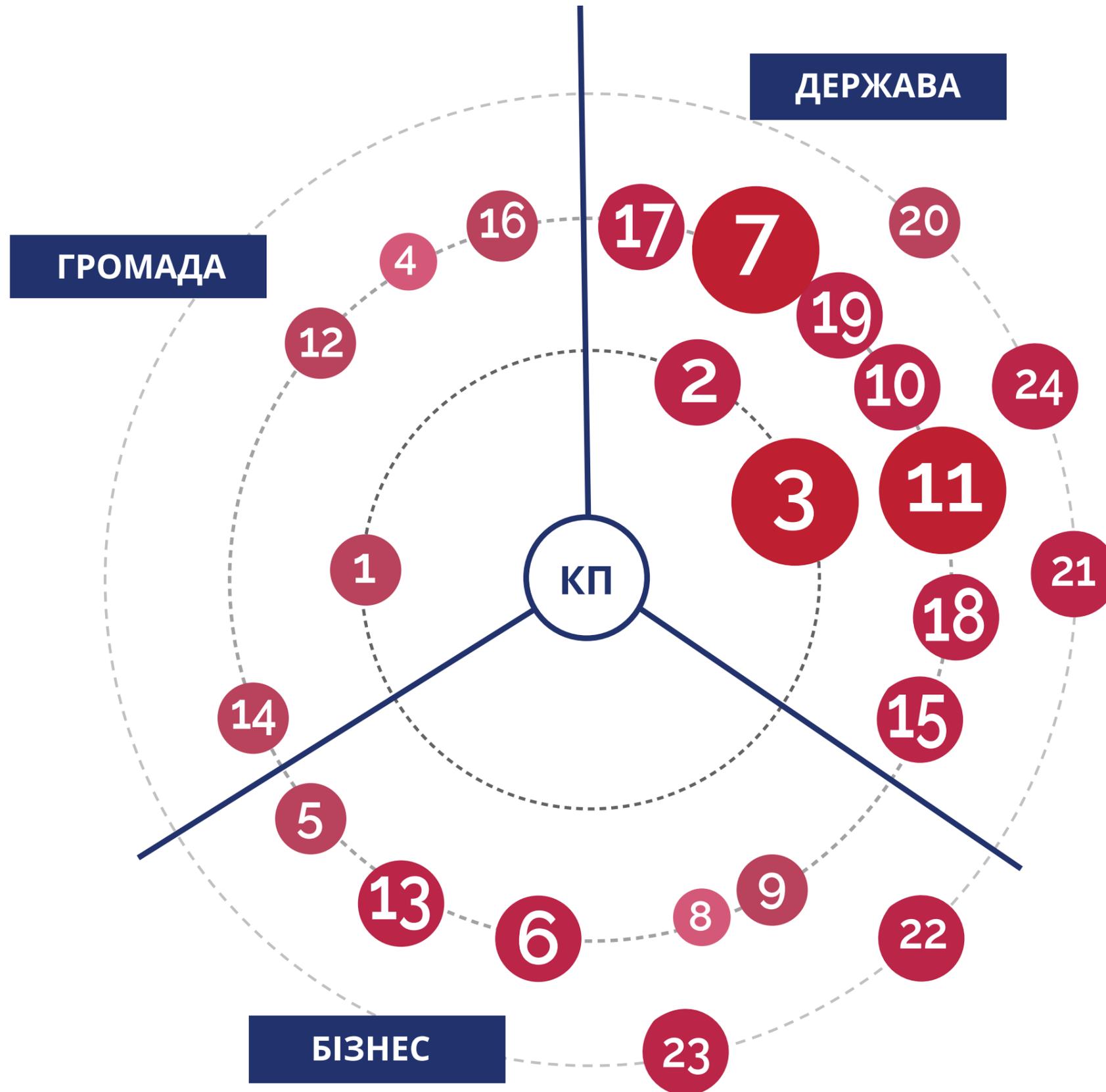


ЗОЛОЧІВСЬКА ТГ: ЗАЦІКАВЛЕНІ СТОРОНИ

РІВЕНЬ ВПЛИВОВОСТІ

		 ДУЖЕ НИЗЬКИЙ	 НИЗЬКИЙ	 ВИСОКИЙ	 ДУЖЕ ВИСОКИЙ
РІВЕНЬ ЗАЦІКАВЛЕНOSTI	ДУЖЕ ВИСОКИЙ		1. ГО "Золочів відроджений"	2. ЗМІ	3. ОМС
	ВИСОКИЙ	4. Учнівська молодь 8. Туристичні агенти (організатори екскурсій, житло, розваги)	5. Фермери 9. Дрібний бізнес (виробництво, торгівля, послуги) 12. Студентська молодь 14. Спортсмени 16. Громадські організації	6. Великі промислові підприємства 10. Релігійні конфесії 13. Транспортні перевізники 15. Військові формування 17. НПП 18. Заклади соціальної сфери 19. РДА	7. ЛОДА 11. Львівська обл.рада
	НИЗЬКИЙ		20. Комунальний лісгосп	21. Постачальники енергоресурсів 22. Власники/розпорядники інженерних мереж 23. Агрохолдинги 24. Держлісгосп	

ЗОЛОЧІВСЬКА ТГ: ЗАЦІКАВЛЕНІ СТОРОНИ



Розмір кругів визначає рівень впливовості стейкхолдера на проект

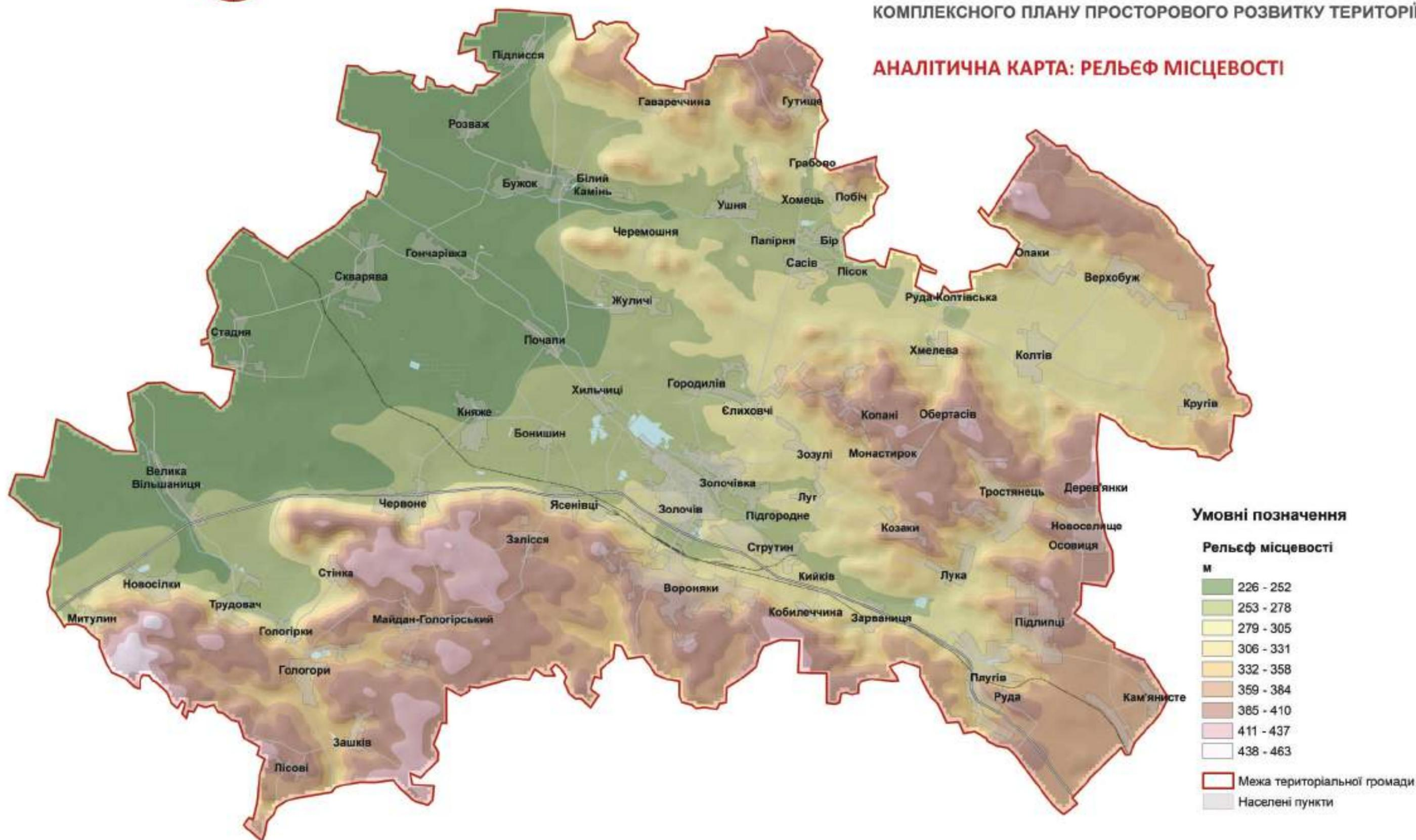
Порядковий номер стейкхолдера у таблиці

Віддаленість від центру визначає рівень зацікавленості стейкхолдера

ЗОЛОЧІВСЬКА МІСЬКА ТЕРИТОРІАЛЬНА ГРОМАДА

ФОРМУВАННЯ ЗАВДАННЯ НА РОЗРОБЛЕННЯ
КОМПЛЕКСНОГО ПЛАНУ ПРОСТОРОВОГО РОЗВИТКУ ТЕРИТОРІЇ

АНАЛІТИЧНА КАРТА: РЕЛЬЄФ МІСЦЕВОСТІ

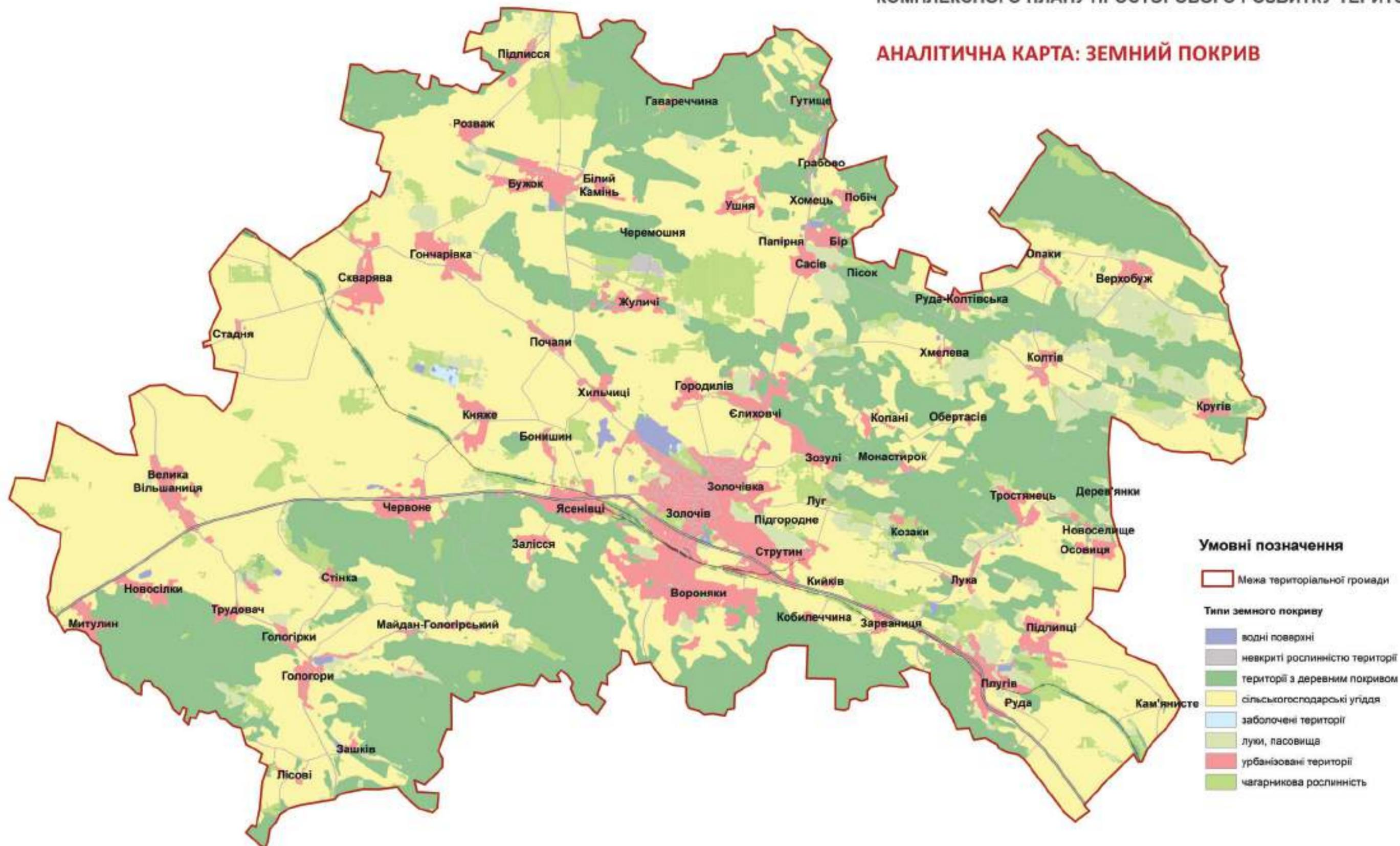




ЗОЛОЧІВСЬКА МІСЬКА ТЕРИТОРІАЛЬНА ГРОМАДА

ФОРМУВАННЯ ЗАВДАННЯ НА РОЗРОБЛЕННЯ
КОМПЛЕКСНОГО ПЛАНУ ПРОСТОРОВОГО РОЗВИТКУ ТЕРИТОРІЇ

АНАЛІТИЧНА КАРТА: ЗЕМНИЙ ПОКРИВ





ЗОЛОЧІВСЬКА МІСЬКА ТЕРИТОРІАЛЬНА ГРОМАДА

ФОРМУВАННЯ ЗАВДАННЯ НА РОЗРОБЛЕННЯ
КОМПЛЕКСНОГО ПЛАНУ ПРОСТОРОВОГО РОЗВИТКУ ТЕРИТОРІЇ

АНАЛІТИЧНА КАРТА: МІНЕРАЛЬНО-СИРОВИННА БАЗА

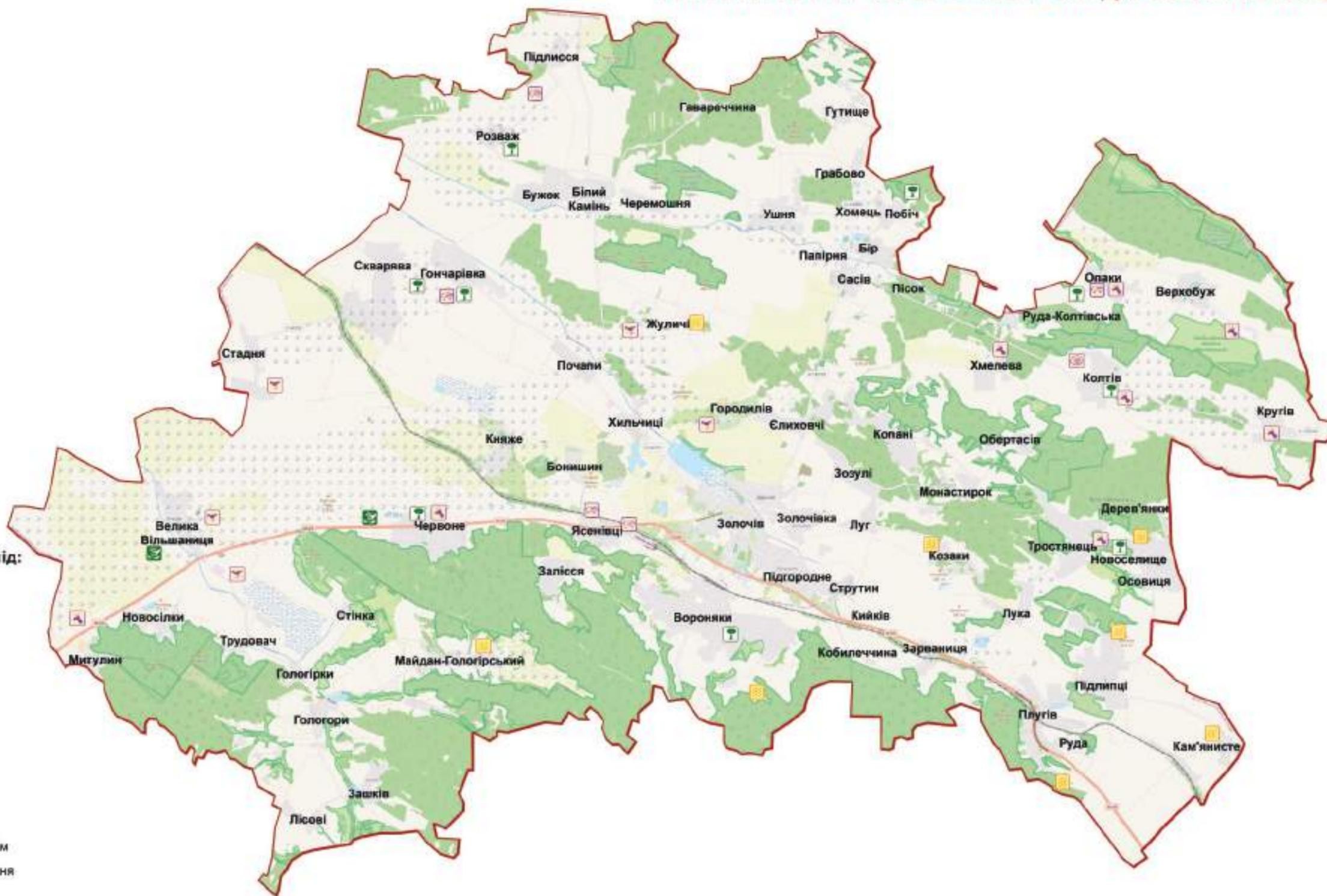




ЗОЛОЧІВСЬКА МІСЬКА ТЕРИТОРІАЛЬНА ГРОМАДА

ФОРМУВАННЯ ЗАВДАННЯ НА РОЗРОБЛЕННЯ
КОМПЛЕКСНОГО ПЛАНУ ПРОСТОРОВОГО РОЗВИТКУ ТЕРИТОРІЇ

АНАЛІТИЧНА КАРТА: СІЛЬСЬКОГОСПОДАРСЬКИЙ ПОТЕНЦІАЛ



ЗОЛОЧІВСЬКА МІСЬКА ТЕРИТОРІАЛЬНА ГРОМАДА

ФОРМУВАННЯ ЗАВДАННЯ НА РОЗРОБЛЕННЯ
КОМПЛЕКСНОГО ПЛАНУ ПРОСТОРОВОГО РОЗВИТКУ ТЕРИТОРІЇ

АНАЛІТИЧНА КАРТА: ПІДПРИЄМНИЦТВО

Умовні позначення

Об'єкти підприємницької діяльності

існуючі

-  Центр космічного зв'язку
-  господарський двір потенційний для використання у виробничій діяльності
-  будівельне підприємство
-  цегляний завод
-  піщаний кар'єр
-  деревообробне підприємство
-  виробництво пам'ятників з граніту
-  виробництво електрообладнання
-  склади хімії з перспективою розвитку промисловості
-  газосховище
-  спиртзавод
-  розлив питної води
-  агровиробництво
-  фермерське господарство
-  птахофабрика
-  вічарство
-  виробництво кормів
-  вирощування фруктів з перспективою переробки
-  сортодослідна станція
-  сміттесортувальна лінія

перспективні

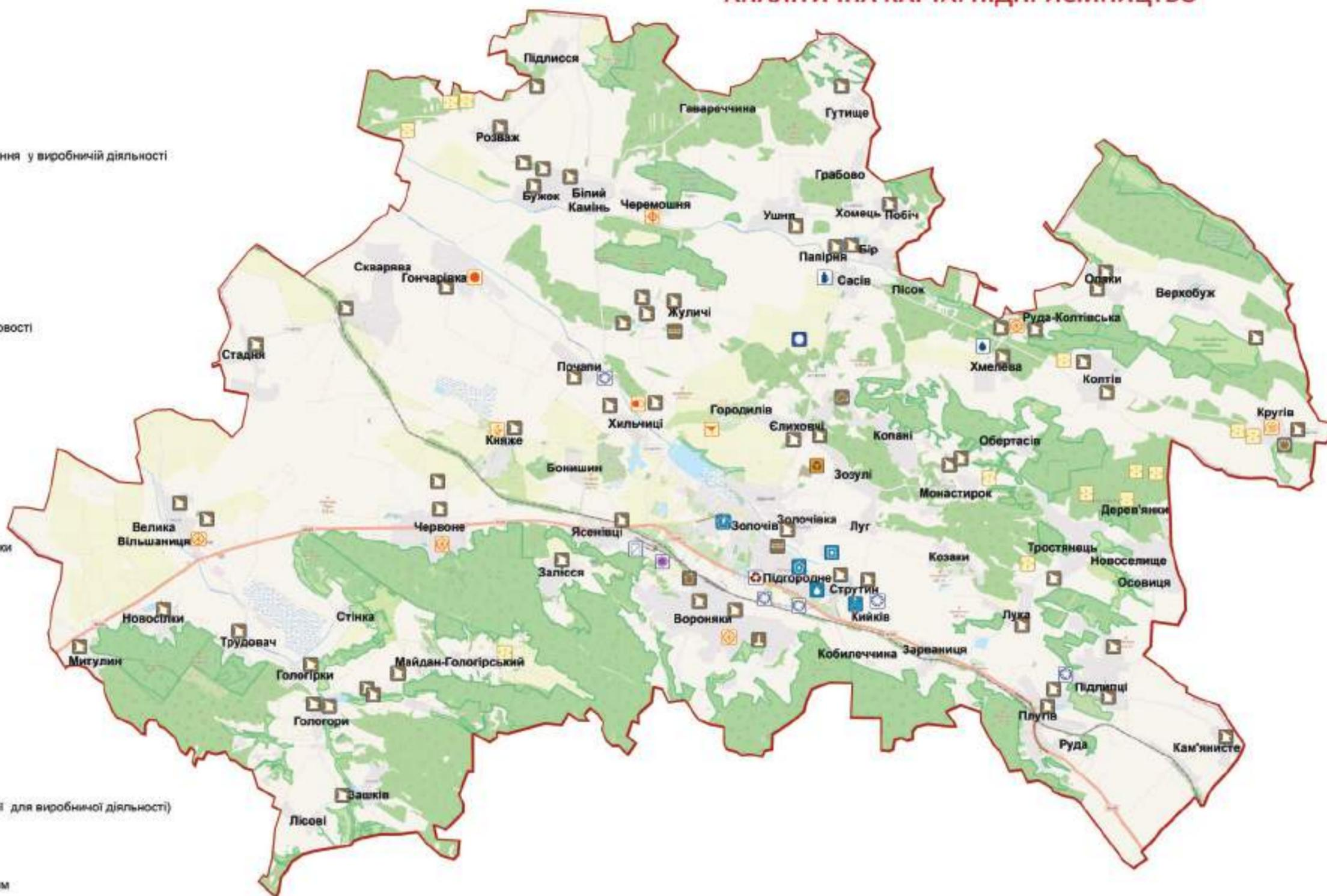
-  індустріальний парк
-  реконструкція під склади цукрового заводу
-  розлив питної води
-  виробництво безалкогольних напоїв
-  сміттєпереробний завод
-  деревообробне підприємство

 Малопродуктивні землі (перспективні території для виробничої діяльності)

 Межа територіальної громади

Природоохоронні території

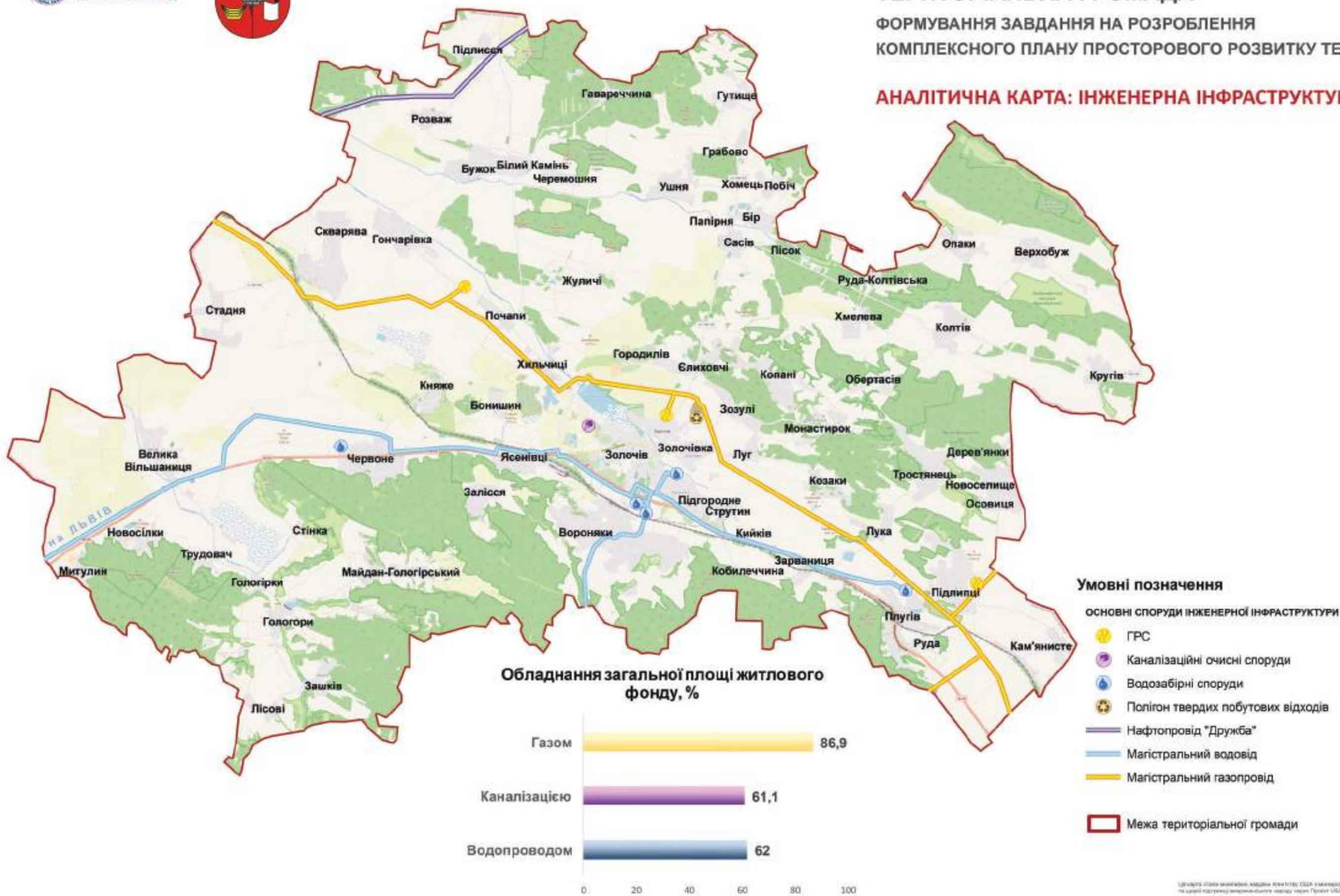
-  НПП "Північне Поділля" - території з вилученням
-  НПП "Північне Поділля" - території без вилучення
-  Пам'ятка природи комплексна "Тора Кузаріна"



ЗОЛОЧІВСЬКА МІСЬКА ТЕРИТОРІАЛЬНА ГРОМАДА

ФОРМУВАННЯ ЗАВДАННЯ НА РОЗРОБЛЕННЯ
КОМПЛЕКСНОГО ПЛАНУ ПРОСТОРОВОГО РОЗВИТКУ ТЕРИТОРІЇ

АНАЛІТИЧНА КАРТА: ІНЖЕНЕРНА ІНФРАСТРУКТУРА





ЗОЛОЧІВСЬКА МІСЬКА ТЕРИТОРІАЛЬНА ГРОМАДА

ФОРМУВАННЯ ЗАВДАННЯ НА РОЗРОБЛЕННЯ
КОМПЛЕКСНОГО ПЛАНУ ПРОСТОРОВОГО РОЗВИТКУ ТЕРИТОРІЇ

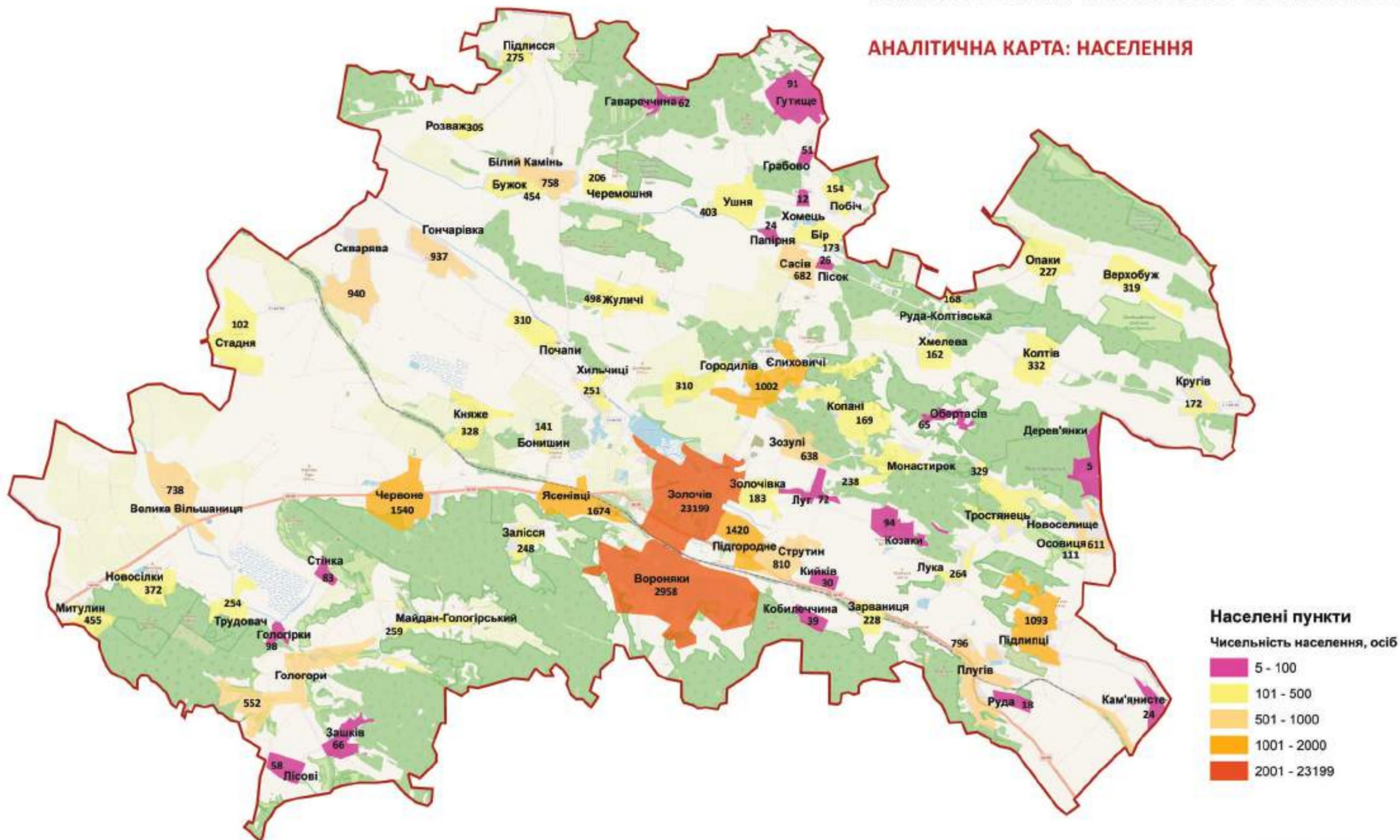
АНАЛІТИЧНА КАРТА: ТРАНСПОРТНА МЕРЕЖА



ЗОЛОЧІВСЬКА МІСЬКА ТЕРИТОРІАЛЬНА ГРОМАДА

ФОРМУВАННЯ ЗАВДАННЯ НА РОЗРОБЛЕННЯ
КОМПЛЕКСНОГО ПЛАНУ ПРОСТОРОВОГО РОЗВИТКУ ТЕРИТОРІЇ

АНАЛІТИЧНА КАРТА: НАСЕЛЕННЯ

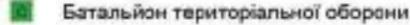
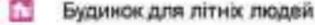
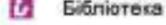
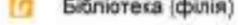

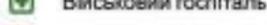
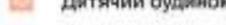
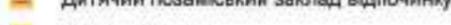
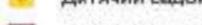


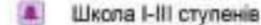
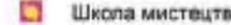
ЗОЛОЧІВСЬКА МІСЬКА ТЕРИТОРІАЛЬНА ГРОМАДА

ФОРМУВАННЯ ЗАВДАННЯ НА РОЗРОБЛЕННЯ
КОМПЛЕКСНОГО ПЛАНУ ПРОСТОРОВОГО РОЗВИТКУ ТЕРИТОРІЇ

Умовні позначення

Об'єкти соціальної інфраструктури існуючі

-  Адміністративна будівля
-  Амбулаторія
-  Банк
-  Батальйон територіальної оборони
-  Будинок для літніх людей
-  Будівля суду
-  Бібліотека
-  Бібліотека (філія)
-  Бібліотечний пункт
-  Вище професійне училище
-  Військовий госпіталь
-  Дитячий будинок
-  Дитячий будинок сімейного типу
-  Дитячий позаміський заклад відпочинку
-  Дитячий садок
-  Друкарня газет
-  Економічний ліцей
-  Золочівська міська рада
-  Золочівський фаховий коледж
-  Коледж
-  Кінотеатр
-  Лікарня
-  Музей
-  НВК
-  Навчальний центр Національної гвардії України
-  Навчально-практичний центр
-  Народний дім
-  Податкова інспекція
-  Пожежна частина
-  Позашкільний заклад відпочинку
-  Професійний ліцей
-  Пункт здоров'я
-  Радіо "Золочів FM".
-  Ринок
-  Спортивна школа
-  Стадіон

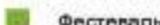
-  ФАП
-  ЦНАП
-  Центр зайнятості
-  Центр комплексної реабілітації для осіб з інвалідністю
-  Центр космічних досліджень та зв'язку
-  Центр позашкільної освіти
-  Центр ресоціалізації наркозалежної молоді
-  Школа I ступеня
-  Школа I-II ступенів
-  Школа I-III ступенів
-  Школа мистецтва

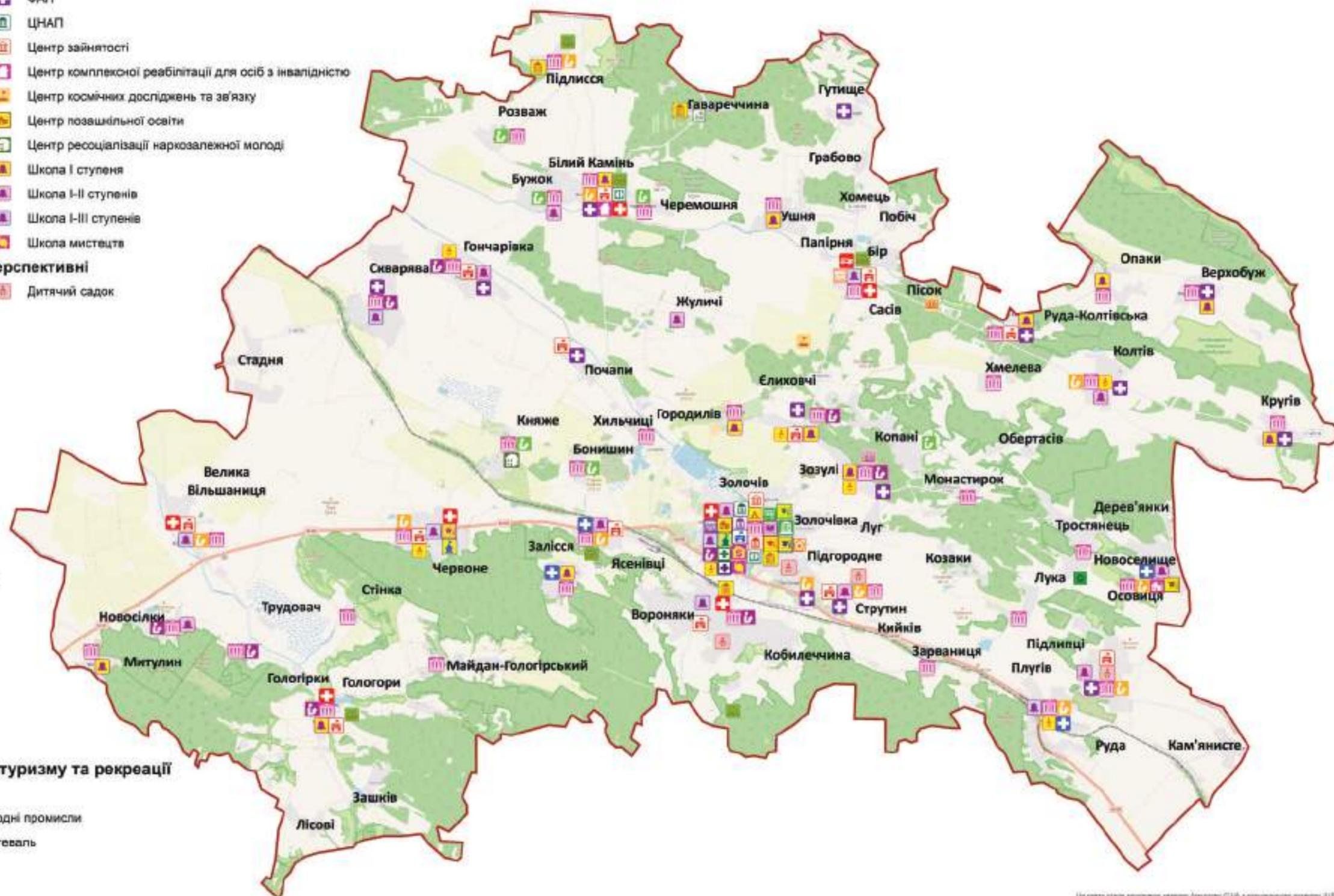
перспективні

-  Дитячий садок

Об'єкти туризму та рекреації

існуючі

-  Народні промисли
-  Фестиваль



ЗОЛОЧІВСЬКА МІСЬКА ТЕРИТОРІАЛЬНА ГРОМАДА

ФОРМУВАННЯ ЗАВДАННЯ НА РОЗРОБЛЕННЯ
КОМПЛЕКСНОГО ПЛАНУ ПРОСТОРОВОГО РОЗВИТКУ ТЕРИТОРІЇ

АНАЛІТИЧНА КАРТА: ТУРИЗМ ТА РЕКРЕАЦІЯ

Умовні позначення

Об'єкти туризму та рекреації

існуючі

-  історична забудова центру м. Золочева
-  пам'ятки культури
-  хрест М. Шашкевичу
-  музей
-  витік р. Західний Буг
-  липа Богдана Хмельницького
-  джерело з капличкою
-  зона короткочасного відпочинку
-  лейнбол-клуби
-  траса для мотокросу
-  піший туризм
-  залізнична станція
-  ур. "Свята Гора"
-  атракційні підвищення
-  проведення міжнародних мистецькі пленерів з чорно-поцвеної кераміки
-  фестивалні локації
-  відпочинковий комплекс
-  готелі

перспективні

-  сафарі-парк
-  ікєзнавчий музей
-  спортивна рибалка
-  гірськєспїєна гірка
-  рекреаційна зона
-  пізнавальний туризм
-  комунальні ліси перспективні для розвитку рекреації (цифра біля кружєнку означає кількість залісєнєних ділянок від 0,5 га до 30 га)
-  Центр космічного зв'язку
-  вєчєнарська ферма

 Межа територіальної громади

Природоохоронні території

-  НПП "Північне Поділля" - території з вилучєнням
-  НПП "Північне Поділля" - території без вилучєння
-  Пам'ятка природи комплексна "Гора Кузарїна"





ЗОЛОЧІВСЬКА МІСЬКА ТЕРИТОРІАЛЬНА ГРОМАДА

ФОРМУВАННЯ ЗАВДАННЯ НА РОЗРОБЛЕННЯ
КОМПЛЕКСНОГО ПЛАНУ ПРОСТОРОВОГО РОЗВИТКУ ТЕРИТОРІЇ

**АНАЛІТИЧНА КАРТА:
ФУНКЦІОНАЛЬНЕ ЗОНУВАННЯ НПП "ПІВНІЧНЕ ПОДІЛЛЯ"**



Умовні позначення

-  Межа територіальної громади
- Функціональне зонування НПП "Північне Поділля"**
-  заповідна зона
-  зона регульованої рекреації
-  господарська зона

ЗВЕДЕНІ РЕЗУЛЬТАТИ АНКЕТУВАННЯ

у ході Стратегічної сесії з формування завдання на розроблення Комплексного плану Золочівської міської територіальної громади

Ім'я	Прізвище	Вік	Стать	Населений пункт	Сфера діяльності	Які напрями розвитку громади Ви особисто вважаєте найбільш пріоритетними?	Проблеми в громаді, які потребують вирішення в комплексному плані	Які об'єкти і де Ви вважаєте необхідним розмістити на території громади?	Чи підтримуєте представлений на Стратегічній сесії сценарій розвитку?	Які ризики на Вашу думку має запропонований сценарій розвитку?	Додаткові коментарі
Михайло	Гетьманчик	62 р.	ч	село Побіч	Староста сіл Сасів, Побіч, Ушня, Грабово, Гутище, Бір, Хомець, Папірня, Пісок	Рекреаційний напрямок	Каналізування сіл. Дороги.	В зв'язку з хорошою якістю води будівництво заводів мінеральних вод і безалкогольних напоїв. Розвиток зеленого туризму.	Так. Запропоновані пропозиції сприймаю повністю!	Якщо зреалізуються всі пропозиції є ризик обійти і залишити позаду передові Європейські країни.	Дай Бог миру в країні, ПЕРЕМОГИ, здоров'я, сили і наполегливості у реалізації тих напрямів.
Василь	Кривуцький	42 р.	ч	місто Золочів	Приватний підприємець, депутат		Дорожнє покриття. Відсутня автостанція. Відсутній тенісний корт. Відсутні приватні школи. Відсутні приватні дитсадки. Вуличне освітлення в сільській місцевості. Відсутній басейн. Кільцева дорога (об'їзна Золочева). Робочі місця. Нові бомбосховища для населення.				
Леся	Олексів	55 р.	ж	село Червоне	Староста сіл Червоне, Княже	Зелений туризм. Розвиток плодоягідних. Розвиток овочівництва. Розвиток бджільництва. Напряцювання створення гірськолижного відпочинку. Встановлення вітряків. Відновити м'ясо-молочне скотарство на території села Червоне. Торфорозробка в селі Княже.	Ремонт доріг із водовідведенням та пішохідними доріжками. Благоустрій культових споруд (Івана Хрестителя, Мати Божої) - село Червоне. Реставрація костелу село Княже. Облагородження головної площі села Княже, Червоне. Підведення електроенергії до нового житлового масиву забудови села Червоне. Створення спортивного майданчику на шкільному подвір'ї села Червоне. Рибне господарство в селах. Бджільництво. Молочне скотарство. Парники. Сонячні батареї село Червоне. Видобуток корисних копалин (торф, камінь, пісок) село Червоне, Княже. Реконструкція водопостачання питної води село Червоне.		Так, цілком		
Володимир	Романюк	37 р.	ч	місто Кам'янка-Буська	ДСНС	Розвиток бізнесу та створення умов для його розвитку. Розвиток туризму. Покращення транспортної інфраструктури. Екологія.	Розвиток дорожньої інфраструктури. Утворення привабливих умов для відкриття великого бізнесу (в тому числі який для евакуйованих підприємств).	Спортивний комплекс багатофункціонального призначення. Об'єкти альтернативного виробництва електроенергії. Об'єкти для забезпечення безпеки життєдіяльності громади (пожежне депо, сховища захисних споруд, тощо.).	Так, цілком. Пропозиція: сценарій доповнити розділом "Безпека громади".	Є проблема не реалізації певних видів сценаріїв (об'єктів, думок) через вже існуючого через вже існуючих та затверджених генеральних планів населених пунктів.	
Ярослав	Окрепкий	54 р.	ч	місто Золочів, вул. Поштова 1	Заступник міського голови	Розвиток туризму. Розвиток альтернативних джерел енергії (міні-ГЕС, вітряки). Будівництво велодоріжки (Золочів – Броди). Будівництво логістичних центрів. Індустріальні центри (парки). Будівництво мультифункціональних комплексів. Аеродром для малої авіації. Розвиток корисних копалин (Новоселище, Новосілки і ін.). Розвиток ДАТА-центру в Новоселищі, Гавареччині і ін.). Розвиток с/г переробки та промислової переробки.	Туристичний розвиток. Будівництво доріг. Розвиток додаткових паркінгів.	Відпочинковий центр в Бригантині. Мультифункціональний центр. Індустріальні парки.	Так, цілком. Дуже гарний захід!	Правильно спланований захід і важлива тематика.	
Володимир	Шевчук	38 р.	ч	місто Золочів	Орган місцевого самоврядування	Туризм та рекреація. Сільське господарство. Соціальна інфраструктура. Легка промисловість.	Соціально-інфраструктурні об'єкти. Стан наявних доріг.	Об'єкти альтернативної енергетики (сонячні панелі, вітряки) на територіях з горизонтальним рельєфом (південна та північно-східна частина ТГ). Об'єкти туризму (на всій території ТГ), в території громади місце для пікніків, туристичні маршрути, проведення дозвілля, альтанки,	Так, цілком	Джерела фінансування. Актуальність розміщення певних об'єктів на даний час. Наявність необхідних земельних ресурсів під певні об'єкти.	

Ім'я	Прізвище	Вік	Стать	Населений пункт	Сфера діяльності	Які напрями розвитку громади Ви особисто вважаєте найбільш пріоритетними?	Проблеми в громаді, які потребують вирішення в комплексному плані	Які об'єкти і де Ви вважаєте необхідним розмістити на території громади?	Чи підтримуєте представлений на Стратегічній сесії сценарій розвитку?	Які ризики на Вашу думку має запропонований сценарій розвитку?	Додаткові коментарі
								тощо. Спортивні майданчики, велодоріжки.			
Мирослава	Ярова	39 р.	ж	село Золочівка	Староста сіл Струтин, Підгородне, Золочівка, Козаки, Лука, Зарваниця, Кобилеччина	Сонячні батареї Вітряки. Водовідведен Відкриття дитячого майданчика. Переробка продукції.	Ремонт доріг Реконструкція мережі водопостачання.	В селі Лука є приміщення колишньої школи та ФАПу, можливо зробити виробництво В селі Зарваниця маємо заболочену територію, де можна вирощувати відповідну продукцію (енергетичну тополь).	Так, цілком. Я підтримую напрацювання стратегічної сесії, оскільки тут були всі питання для розвитку нашої території.	Відсутність фінансування.	
Галина	Дмитрів	53 р.	ж	село Руда-Колтівська	Староста сіл Колтів, Кругів, Хмелева, Опаки, Руда-Колтівська, Верховуж	Встановлення на річці Західний Буг мінігідроелектростанції, млинів. Розвиток тваринництва, вівчарства, птиці. Видобуток корисних копалин (торф, вапняки, камінь). Тепличне вирощування овочів. Розсадники дерев та кущів. Розвиток бджільництва, садівництва. Рибне господарство. Відпочинкові комплекси, розвиток зеленого туризму.	Ремонт доріг. Встановлення вуличного освітлення. Централізований вивіз ТПВ. Відсутні аптеки соціальні Відсутність централізованого водопостачання та водовідведення (каналізування).	Мінігідроелектростанції - с. Верховуж, с. Руда-Колтівська. Млин - на річці Західний Буг. Теплиці - с. Опаки, Верховуж, Руда-Колтівська, Колтів, Хмелева. Рибне господарство - с. Колтів, Руда-Колтівська. Пасіки - с. Кругів. Видобуток води - с. Хмелева. Корисні копалини - с. Опаки. Сонячні батареї - с. Опаки Відпочинкові комплекси - с. Колтів, Кругів. Розсадники дерев та кущів - с. Руда-Колтівська. Будівництво спортивних майданчиків - с. Руда-Колтівська, Хмелева, Верховуж.	Так, цілком. Зокрема підтримую в повній частині.		Для повноцінного розвитку території необхідно відремонтувати дороги, освітити вулиці населених пунктів та налагодити централізований вивід ТПВ, водопостачання та водовідведення.
Мирослава	Єргунова	32 р.	ж	місто Золочів	Природоохоронна, науководослідна	Господарська діяльність та виробнича забудова територій. Збереження природної історико-культурної спадщини.	Проблеми поводження з твердими побутовими відходами. Проблеми водопостачання та водовідведення. Проблема прокладання мережі автодоріг та їх ремонту.	Smart - еко - арт просторів (для внутрішньо-переміщених осіб, поблизу історичних об'єктів). Створення реабілітаційних центрів. Створення вітрозакисних смуг вздовж доріг!!! Пожежних станцій.	Так, цілком. Усі зауваження та пропозиції враховані.	Впровадження даної стратегії в період воєнного стану.	
Леся	Магулка	45 р.	ж	місто Золочів	Архітектура	Туризм та рекреація. Інженерна інфраструктура.	Транспортна мережа. Збереження пам'яток архітектури, їх реставрація та відновлення. Будівництво сміттєпереробного заводу!	Об'єкти альтернативної енергетики. Розвиток тепличного господарства. Переробка/заморозка ягід, фруктів, овочів.	Так, цілком.	Некомпетентне та неекономне використання коштів.	
Софія	Блозовська	16 р.	ж	місто Золочів	Школярка	Створення осередків для позашкільної діяльності (молодіжні простори або реконструкція РБК, БК). Вирішити проблему з тротуарами та переглянути наявні. Садівництво. Альтернативна енергетика Велодоріжки!!!	Створення більше інфраструктури по районі Створення молодіжних просторів.	Молодіжний центр - м. Золочів. Молодіжні простори - БК або вільні комунальні приміщення. Декілька парків для волейболу по районі.	Так, цілком.	Не сприяє екоорієнтованості, тому потрібно зосередити увагу на висадку дерев, альтернативну енергію, сортування сміття.	Залучати молодь та також орієнтуватися на її потреби.
Соломія	Вороновська	18 р.	ж	село Білий Камінь	Молодіжна рада	Молодіжний, патріотичний, історичний.	Проїзні сполучення до віддалених сіл Відсутність велодоріжок. Відсутність просторів для молоді. Території для таборів. Забруднення водою.	Готелі для відпочинку. Реабілітаційні центри. Аптека в селі Білий Камінь. Молодіжний центр, куцові районні молодіжні простори.	Так, цілком.		Дякуємо за прекрасну стратегічну сесію і за те, що дали голос молоді.
Мар'ян	Ковальський	30 р.	ч	село Єлиховичі	Орган місцевого самоврядування	Аграрний. Туристичний. На перспективу напрям ІТ. Індустріальний парк. Сільськогосподарський.	Очисні споруди. Сміттєзвалище.	Спортивний комплекс (розмістити в місті Золочеві)	Так, цілком.		З нетерпінням очікую на розвиток громади по сценарію представленому на Стратегічній сесії!
Роман	Богач	33 р.	ч	село Червоне	Землепорядкування	Промисловість. Розвиток дитячого та підліткового дозвілля. Туризм (велодоріжки). Відновлення існуючих пам'яток архітектури.	Корупція. Екологія - пов'язана з обробкою хімікатами полів. Шум автодоріг та пилука від них у спекотну пору року у водовідведення (каналізування).		Підтримую запропонований сценарій лише частково, зокрема підтримую в частині розвитку зеленого туризму, створення дитячих та юнацьких центрів.		
Леся	Гривнак	36 р.	ж	місто Львів	Містобудування, архітектура	Найбільш пріоритетний напрямок для розвитку громади я вважаю розвиток виробництва, переробки, с/г виробництва/переробки, які будуть найбільш ефективно наповнювати бюджет громади, після чого громада буде мати можливість розвиватися в плані туризму, дозвілля, забезпечення	Транспортні сполучення. Інженерна інфраструктура.	Розмістити виробничі об'єкти в інших населених пунктах.	Так, цілком.		

Ім'я	Прізвище	Вік	Стать	Населений пункт	Сфера діяльності	Які напрями розвитку громади Ви особисто вважаєте найбільш пріоритетними?	Проблеми в громаді, які потребують вирішення в комплексному плані	Які об'єкти і де Ви вважаєте необхідним розмістити на території громади?	Чи підтримуєте представлений на Стратегічній сесії сценарій розвитку?	Які ризики на Вашу думку має запропонований сценарій розвитку?	Додаткові коментарі
						громадськими об'єктами, інженерною та транспортною інфраструктурою.					
Марія	Гардигура	14 р.	ж	місто Золочів	Школярка	Створення молодіжного центру Молодіжна зайнятість в селах. Дбання про екологію (насадження дерев).		Приміщення для волейболу. Дитячі ігрові центри.	Так, цілком.		Залучати молодь. Очищати забруднені території.
Вадим	Рептак	15 р.	ч	село Ясенівці	Волонтер	В пріоритеті зробити більше місць для відпочинку молоді.	Недовіра до спільної співпраці, а в наслідок низький рівень громадської згуртованості.	Я вважаю, що потрібно на території громади розмістити більше відпочинкових зон.	Так, цілком.		
Оксана	Кушнір	44 р.	ж	місто Золочів	Робота з дітьми та молоддю НСОУ "Пласт"	Робота з дітьми та молоддю. Розвиток освітніх проєктів. Створення сприятливих умов для розвитку інтелектуальних та освітніх, культурних секторів розвитку ОТГ.	Проблеми залучення молоді до більш активного життя та проведення дозвілля. Доступ дітей з сільської місцевості до хороших якісних книг та інших інтелектуальних ігор.	Необхідно включити місця де релігійні громади, молодіжні організації, точки на літо, де проводити табори. Для цього необхідно доступ до чистої питної води, ще було б безпечно та практично проживати якийсь час у наметах або ж літніх будиночках. Так само ці місця можна використовувати для реабілітації тих військових, що повернулись зони бойових дій.	Так, цілком.	Ризик не затвердження комплексного плану.	Вважаю, що створення комплексного плану просторового розвитку нашої громади це важкий стратегічний крок, що дасть змогу нашій ОТГ рухатися не хаотично, а по направлених пріоритетах, що висунули завдання стратегічній сесії і робочій групі.
Станіслав	Кривець	16 р.	ч	село Ясенівці	Волонтер	Розвиток місць для цікавого та корисного проведення часу молоді і в цілому громади.	Недовіра до спільної співпраці, а в наслідок низький рівень громадської згуртованості і як наслідок емоційне вигорання.	В нас є багато джерел, є два джерела. Одне старе, друге нове. Можна відновити старе джерело, зробити дорогу до нового і зробити стоянку між ними.	Так, цілком.	Майже немає ризиків.	
Софія	Проць	14 р.	ж	село Ясенівці	Волонтер	У пріоритет для нашої громади ми маємо місця для проведення вільного часу для молоді.	Відсутність місць (приміщень) для молоді. Недовіра до спільної співпраці, а в наслідок низький рівень громадської згуртованості і як наслідок емоційне вигорання.	На території громади варто облагородити парк, який розміщений у селі Ясенівці.	Так, цілком.	На мою думку тут майже немає ніяких ризиків.	
Надія	Твердохліб	39 р.	ж	місто Скадовськ	Депутат Скадовської міської ради, місцеве самоврядування	Розвиток туризму, енергетики, логістики, інфраструктури, промисловість, сільське господарство.	Сполучення між населеними пунктами	Сміттєпереробний завод.	Так, цілком.		
Тетяна	Нікіфоряк	32 р.	ж	місто Броди	Містобудування та архітектура	Розвиток інфраструктури Туризм. Виробництво (нешкідливе). Оздоровчо-рекреаційний розвиток. Культурний розвиток. Інвестиційний розвиток. Екологічний розвиток. Альтернативні джерела енергії.	Транспортні розв'язки. Збереження пам'яток охорони культурної спадщини.	Відпочинково-рекреаційні осередки. Ферми з невеликим виробництвом. Туристичні центри. Очисні споруди. Альтернативні джерела енергії (вітряки, сонячні панелі, тощо.)	Так, цілком.		
Наталія	Кучеренко	43 р.	ж	місто Броди	Земельні відносини в ОМС	Розвиток туризму. Альтернативні джерела енергії.	Враховані робочою групою	Відпочинково-оздоровчі центри (Сасів, Верхобуж)	Так, цілком.		Втілити всі ідеї в життя. Тільки успіху!!!
Петро	Кобелько	63 р.	ч	місто Золочів	Містобудування та архітектура	Розвиток туризму. Розвиток-оздоровчо лікувальних зон Охорона об'єктів культурної спадщини. Розвиток альтернативної енергетики. Розвиток індустріальних зон з екологічним виробництвом.	Транспортні зв'язки (на перехрестях кільцевий рух, ділянки обгону на ділянках підйому). Утилізація ТПВ.	Екологічні ферми зеленої енергетики Будинки для перестарілих Велодоріжки. Розвиток екологічного овочівництва.	Так, цілком.		
Мар'яна	Владика	32 р.	ж	селище міського типу Красне	Головний архітектор Красненської ТГ- Начальник відділу	Логістика Туризм Індустріальні парки. Сільське господарство. Наявність корисних копалин.	Сортувальні лінії ТВП і органіки Розчищення русел річок. Частково відсутня інклюзивність. Розробити концепцію веломережі і об'єднати з Красненською, Буською та Бродівською.	Дата-центри. Оздоровчі і спортивні центри. Розвиток логістики з сусідніми громадами.	Так, цілком.		
Igor	Владика	34 р.	ч	селище міського типу Красне	Головний архітектор Буської міської ради	Туризм. Логістика. Альтернативна енергетика. Виробництво.	Сортування ТПВ. Сполучення з історичними населеними пунктами. Очисні споруди. Каналізування. Транспортні розв'язки. Велошляхи.	Планетарій біля центру космічних досліджень. Рекреаційно-відпочинкова зона с. Верхобуж . Гірськолижний спуск с. Червоне. Сучасні очисні споруди.	Так, цілком.		
Олександр	Яковлев	51 р.	ч	місто Скадовськ	Міський голова міста Скадовськ	Малий бізнес. Освіта. Культура.	Сполучення між селами. Інфраструктура - зв'язок.	ІТ парк з ДАТА-центром. Поселення для ВПО. Логістичний хаб на трасі. Місця ремонту, стоянки, місця відпочинку.	Так, цілком.		
Олег	Грабовський	38 р.	ч	місто Золочів	ДСНС	Туризм. АПК.	Планування та сполучення доріг.	Спортивно-розважальні.	Так, цілком підтримую.	Фінансування.	
Роман	Ящук	50 р.	ч	місто Золочів	Підприємець, депутат	Розвиток промисловості,	Будівництво автомобільних доріг та				

Ім'я	Прізвище	Вік	Стать	Населений пункт	Сфера діяльності	Які напрями розвитку громади Ви особисто вважаєте найбільш пріоритетними?	Проблеми в громаді, які потребують вирішення в комплексному плані	Які об'єкти і де Ви вважаєте необхідним розмістити на території громади?	Чи підтримуєте представлений на Стратегічній сесії сценарій розвитку?	Які ризики на Вашу думку має запропонований сценарій розвитку?	Додаткові коментарі
						туризму. Відновлення зеленої енергетики.	капітальний ремонт існуючих доріг та роз'їздів.				
Юлія	Хаблюк	44 р.	ж	місто Золочів	Медицина	Розвиток медичної сфери. Реабілітація (медична і психологічна). Спортивний комплекс для дітей і дорослих.	Відсутність басейну. Відсутність велодоріжок.	В місті Золочів: Відкриття басейну, Реабілітаційного відділення, Відкриття заводів які були колись у нашій громаді: Молокозавод М'ясокомбінат Консервний завод	Так, цілком. Зокрема підтримую в частині зеленого туризму.	Ніякого.	Бажаю, щоб всі напрацювання втілилися в життя.
Марта	Менько	41 р.	ж	місто Золочів	Медицина	Впровадження реабілітаційного центру Розвиток зеленого туризму. Розвиток медицини. Створення дитячого розважального центру.	Відновити, відреставрувати закинуті замки. Відсутність реабілітаційного центру. Ремонт доріг.	В місті Золочів: Завершити басейн в ЗОШ №2 ім. М. Шашкевича Відновити роботу консервного заводу В селі Білий Камінь Лікарня (впровадити реабілітаційний центр)	Так, цілком.		
Наталія	Луців	32 р.	ж	село Підлипці		Залучення вкладень інвестицій в сільське господарство та природні ресурси. Розвиток туризму (на території села є історичні та культурні пам'ятки, які впродовж років не розвивались)	Відновлення культурної спадщини. Розвиток промисловості На території села Підлипці знаходяться залишки панського маєтку (XVII – XVIII ст.). Збереглися сходи, фонтан, підвал із залишками мозаїки та фресок. На території знаходиться «стара», дерев'яна церква, відновлений костел та руїни недобудованої церкви через розрив бомби Другої Світової війни.	Джерела альтернативної енергії Садівництво. Туризм.			
Михайло	Мазан	49 р.	ч	місто Золочів	Позашкільна освіта у сфері спорту	Збереження природних ресурсів Розвиток спорту і туризму. Дорожні розв'язки. Садівництво, фермерство. Виробничі цехи сільськогосподарської продукції.	Вирубка дерев Жахливі дороги.	Багатофункціональний спортивний комплекс по вул. Кармелюка, 12. Басейн. Молокозавод. Реабілітаційний центр.	Так, пропоную внести зміни. Очисні споруди, переробка відходів, дорожнє сполучення, розвиток дозвілля, переробка сільської продукції.		Збільшити насадження листяних дерев. Розчистити джерела і водойми, річки. Побудова спортивного та реабілітаційного центру.
Борис	Лісовик	68 р.	ч	місто Золочів	Позашкільна освіта у сфері спорту	Розвиток спортивної інфраструктури. Будівництво багатофункціонального спортивного залу в центрі міста (є земельна ділянка по вул. Кармелюка, 12) Реконструкція басейнів в с. Білий Камінь та с. Сасів. Будівництво басейну в м. Золочів. Будівництво спортивних майданчиків на території громади.	Проблеми в проведенні занять спортивних секцій місцевої ДЮСШ, а також потреба в спортивному залі для уроків фізичної культури в школі №3 міста Золочів, №2 та ліцею, який не має власного залу.	Багатофункціональний спортивний зал в центрі міста по вул. Кармелюка, 12 Спортивний майданчик в парку "Здоров'я". Для басейну потрібно винайти земельну ділянку.	Так, цілком.		
Наталія	Прокопик	48 р.	ж	місто Золочів	Освіта	Туризм (розвиток зеленого туризму). Альтернативні ідеї енергоносіїв.	Розвиток спортивних закладів (спортивні майданчики, спортивний комплекс (створення)). Покращення матеріально-технічної бази закладів освіти.	Повітряні вітряки на території Пługівського старостинського округу, Білокам'янського округу. Встановлення сонячних батарей в мкжах ТГ. Спортивні майданчики на території сільських населених пунктів. Облаштування велодоріжок в населених пунктах.	Так, цілком.		
Тарас	Ялунський	31 р.	ч	місто Золочів	Охорона здоров'я	Напрямок медицина, охорона здоров'я		Басейн, Геліпорт	Так, цілком.		
Назар	Сич	36 р.	ч	місто Золочів	Бізнес, депутат	Ми командою все висвітлили.			Так, цілком.		
Оксана	Смолінська	50 р.	ж	місто Золочів	директор ЗЗСО I-III ступенів №2	Збереження природної та історико-культурної спадщини, розвиток туризму. Житлова забудова та обслуговування населення (соціальна інфраструктура).	Дорожньо-транспортне сполучення. Робочі місця для зайнятості населення. Дозвілля та позашкільна зайнятість молоді. Розвиток туризму, для вливання коштів у бюджет громади. Переробка сміття. Очищення води сучасними методами. Озеленення міста та околиць.	Відновлення стадіону та будівництво спортивно-оздоровчого комплексу в центрі міста. Будівництво басейну та тенісних кортів на території міста. Реконструкція очисних споруд. Будівництво сміттепереробного заводу.	Так, цілком. Зокрема підтримую в частині розвитку інфраструктури, зеленого туризму, покращення сполучень між населеними пунктами, забезпечення розвитку та оздоровлення дітей та молоді.	Брак коштів. Часткове несприйняття місцевим населенням (люди бояться змін, не завжди довіряють владі).	
Оксана	Пилипчук	56 р.	ж	місто Золочів	освіта, Золочівський ЗЗСО I-III ступенів № 1	Розвиток та збереження історично-культурної спадщини, розвиток туризму. Соціальна інфраструктура, житлова забудова.	Дорожнє покриття. Відновлення заводів. Відновлення медичних закладів у сільській місцевості. Оздоровчі, спортивно-оздоровчі комплекси.	Молокопереробний завод в м. Золочів. Зелений туризм у сільській місцевості в с. Сасів, Білий Камінь, Вороняки. У селах, де закриті навчальні	Так, цілком. Порекомендовано було дуже важливі ідеї.		

Ім'я	Прізвище	Вік	Стать	Населений пункт	Сфера діяльності	Які напрями розвитку громади Ви особисто вважаєте найбільш пріоритетними?	Проблеми в громаді, які потребують вирішення в комплексному плані	Які об'єкти і де Ви вважаєте необхідним розмістити на території громади?	Чи підтримуєте представлений на Стратегічній сесії сценарій розвитку?	Які ризики на Вашу думку має запропонований сценарій розвитку?	Додаткові коментарі
							Зелений туризм.	заклади створити гуртки позашкілля. У селах створити альтернативну енергетику (вітряки, сонячні батареї).			
Андрій	Заброцький	53 р.	ч	місто Золочів	Освіта	Пріоритетні напрями - дошкільний, позашкільний, загальна освіта. Розвиток інфраструктури. Дороги. Медичне забезпечення. Створення туристичних маршрутів та інфраструктури при них.	Дороги Позашкільна освіта (гуртки). Добудови і будівництво басейнів, стадіонів. Створення туристичних маршрутів та інфраструктури.	Басейн м. Золочів (нове будівництво). Будівництво мультифункціонального спортивного комплексу м. Золочів. Підприємства переробки с/г продукції.	Так, цілком.	Можливість відсутності води в селах біля яких планується будівництво заводу мінеральних вод Відсутність фінансування, інвестицій.	
Олексій	Тараканов	62 р.	ч	місто Золочів	Завідувач стадіоном "Сокіл", тренер дзюдо	Реконструкція стадіону "Сокіл" Побудова басейну. Площадка для гри міні-футболу біля ДЮСШ. Реконструкція стадіону біля ЗРЗ, спортивна площадка в парку "Здоров'я".			Так, цілком.		
Павло	Сербан	58 р.	ч	місто Золочів	Медицина	Розвиток інфраструктури - дороги та зв'язок. Відновлення роботи підприємств - переробка с/г продукції (молокозаводи, млини, виготовлення деревопродукції та ін.)	Розміщення об'єктів переробки сільськогосподарської продукції с. Сасів, Гологори, Білий Камінь, Велика Вільшаниця.	Вертолітна площадка для екстрених служб в тому числі медицини.	Так, цілком.		
Уляна	Гульвата	38 р.	ж	місто Золочів	Завідувач сектору туризму та промоцій ЗМР	Туристичний напрям (створення нових туристичних шляхів, будівництво нових велодоріжок, благоустрій існуючих рекреаційних зон). Будівництво музеїв с. Гавареччина, м. Золочів. Інфраструктура, розвиток підприємництва.	Транспортні сполучення. Створення та розвиток підприємств.	Музей с. Гавареччина. Реабілітаційний центр с. Сасів. Готельно-відпочинковий комплекс у с. Ушня.	Так, цілком.		
Андрій	Грицко	34 р.	ч	село Ясенівці	Місцеве самоврядування	Соціальна інфраструктура для молоді Розвиток аграрного сектору Забезпечення території інженерною та транспортною інфраструктурою.	Дорожні розв'язки. Соціалізація молоді Розвиток туризму. Позитивний інвестиційний клімат для великих інвесторів.	Очисні споруди. Центр для молоді.	Так, цілком.		
Анна	Буковська	21 р.	ж	місто Золочів	Спеціаліст з інформаційних технологій	Розвиток соціальної інфраструктури.	Молодь не має де себе подіти. Потрібні якісь центри, де вони зможуть навчатись, розвиватись, а також для відпочинку (спортивні центри)	Коворкінг-центр для молоді і спеціалістів, які працюють на фрілансі (центр міста). Парковка біля Золочівського замку для туристів. Створення кемпінгового містечка де можна буде розміститись з палатками, орендувати мангал, палатко-місце, де буде біо-туалети та біо-душі (с. Зозулі)	Так, цілком.	Недостатньо коштів для його впровадження.	
Віктор	Зарічний	45 р.	ч	місто Золочів	Архітектура, містобудування	Туризм Виробництво Збереження архітектурно-культурної спадщини.	Розвиток інфраструктури. Збільшення виробництва.	Сміттєспалювальний завод (відповідно до запровадженої пропозиції). Вітрова енергетика (згідно фаши вітрів). Сонячна енергетика (Білокам'янська зона). Теплиці.	Так, цілком.	Фінансування розроблення комплексного плану розвитку території.	
Юрій	Шевчук	56 р.	ч	місто Золочів	Місцеве самоврядування	Забезпечення території інженерною та транспортною інфраструктурою. Господарська діяльність, промислове виробництво, переробка с/г продукції. Розвиток сфери ЖКТ, надання якісних послуг, забезпечення їх у всіх селах і місті громади.	Якісний ремонт існуючих комунальних доріг та доріг загального користування. Будівництво нових доріг з врахуванням сучасних реалій та потреб жителів. Забезпечення автобусним сполученням сіл з центром громади м. Золочів, облаштування сучасного автовокзалу. Водопостачання та водовідведення населених пунктів з врахуванням всіх санітарних норм.	Автостанція чи автовокзал в м. Золочів. Очисні споруди для м. Золочева, с. Білий Камінь, Сасів.	Так, цілком.		
Жанна	Царик	43 р.	ж	село Гончарівка	Місцеве самоврядування	Сфери розвитку інфраструктури, житлово-комунального господарства та сферу екології, та захисту довкілля (екосистем) громади.	Вирішення питання централізованого водопостачання та водовідведення в населених пунктах громад (будівництво цільних водогонів - комунальних мереж та будівництво каналізаційних споруд в с. Сасів, Білий Камінь, Струтин). Проведення реконструкції	Завод по переробці твердих побутових відходів. Можливо завод чи установки по спалюванні відходів. Завершення робіт по будівництві полігону м. Золочева. Встановлення станції по			

Ім'я	Прізвище	Вік	Стать	Населений пункт	Сфера діяльності	Які напрями розвитку громади Ви особисто вважаєте найбільш пріоритетними?	Проблеми в громаді, які потребують вирішення в комплексному плані	Які об'єкти і де Ви вважаєте необхідним розмістити на території громади?	Чи підтримуєте представлений на Стратегічній сесії сценарій розвитку?	Які ризики на Вашу думку має запропонований сценарій розвитку?	Додаткові коментарі
							каналізаційних очисних споруд в м. Золочів. Будівництво каналізування масиву Заріччя в м. Золочів.	виробництву тепла.			
Оксана	Маліновська	58 р.	ж	село Єлиховичі	Сільське господарство		Огорожа сміттєзвалища, а надалі і закриття його в с. Єлиховичі. Ремонт доріг і освітлення вуличне на території громади. Велодоріжки і тротуари.	В селі Єлиховичі (біля приміщення адмінбудинку) розмістити відпочинковий парк, враховуючи і дитячий майданчик Переробка с/г продукції в районі сіл Хильчиці або Гончарівка.	Так, цілком.		
Катерина	Навроцька	21 р.	ж	місто Золочів	Дизайнер середовища	На мою думку головним напрямком розвитку є туризм. Необхідно зробити нашу громаду особливою, максимально розвинутою та сучасною. Так як в світі зараз війна і буде все більше людей з обмеженими можливостями, дуже важливо пристосувати для них навколишнє середовище (пандуси, світлофори зі звуком, тактильну плитку). Рекреаційний напрямок. Відпочинкові комплекси для всієї вікової категорії людей.	Проблема поганих доріг. Відсутність комплексів активного відпочинку для молоді. Занедбані озера, парки, стадіони.	На території нашої громади потрібно розташувати більше місць відпочинку для молоді. Звернутись до концепції сучасного дизайну (інтер'єр, ландшафт) Басейни. Спортивний комплекс в центрі міста Золочів Будівля в місті Золочів по вулиці Маркіяна Шашкевича, 9 на даний час не використовується та знаходиться в занедбаному стані, проте сама споруда досить красива, має 3 поверхи та більше ніж 300 м.кв. Її можна використати під музей, ресторан-кондитерську, коворкінг-центр або ж просто під відпочинково-розважальну зону для молоді.	Так, цілком.	Першим ризиком наразі є війна та важкий час. Також брак коштів та інвестицій.	Бажаю здійснення всіх запланованих ідей!
Роман	Барчук	65 р.	ч	місто Золочів	Архітектор	Туризм С/г виробництво.	Збереження пам'яток архітектури, цінної забудови. Будівництво об'їзної дороги з північної сторони м. Золочева. Залучення інвесторів для відновлення промислових та с/г об'єктів.	Спортивно-відпочинкові комплекси.	Так, цілком.		Уточнити опорний план для формування комплексного плану просторового розвитку території громади.
Тарас	Шаваровський	42 р.	ч	місто Золочів	Освіта, депутат	Створення робочих місць. Залучення інвестицій у бізнес Забезпечення належного транспортного сполучення. Підвищення якості освіти та охорони здоров'я через покращення матеріально-технічної бази та підвищення кваліфікації залучених фахівців.	Підвищити соціальні стандарти у громаді. Ремонт доріг.	Індустріальні парки. Передбачити місце для створення підприємств.	Так, цілком.		
Василь	Проць	39 р.	ч	село Ясенівці	Настоятель церкви Св. Трійці міста Золочів, підприємець	Виробництво. Господарство Туризм.	Дорога Ясенівці - Залісся, Ясенівці - Бонишин. Водовідведення село Ясенівці.		Так, цілком.		
Леся	Сембай	60 р.	ж	місто Золочів	Архітектура	Напрямок культурного розвитку.	Водопостачання та каналізація. Ремонт доріг.	Дитячі атракціони. Розважально-просвітницькі центри для молоді.	Так, цілком.		
Галина	Бідна	58 р.	ж	село Вороняки	Інженер КП ЛОР "ЗМБТ"	Розвиток виробництва. Забезпечення робочих місць. Щоб віддихати, треба мати кошти, а щоб були кошти треба працювати В селах: Вороняки, Підгородне і ін., природні еко-сади. Переробка і збір с/г продукції.	Робочі місця.	Переробні заводи Пункти збору (яблука, сливи, горіхи і тд.) Вітряки на південній стороні Вороняк.	Так, цілком.		Звернути увагу на територію громади на південь від залізничної дороги. Вороняківський вододіл.
Ольга	Климук	52 р.	ж	місто Золочів	Освіта	Прибуткові! Переробна промисловість. Туристична галузь.	Раціональне використання території.	Підлипці - Плулів - промисловий парк. Розширити зону Ушня - Білий Камінь - Гавареччина як туристичну (кемпінги, готельний комплекс, об'єкти громадського харчування, зелений туризм і тд.) переробної промисловості (консервні заводи/переробка продуктів садівництва).	Так, цілком + пропозиції Але виступаю проти наступних пропозицій: Вважаю недоцільним запропонований готельний комплекс на території Верхобужа. Вважаю тут цілком достатньо кемпінгів і об'єктів громадського харчування.		
Віталій	Будзівула	34 р.	ч	місто Золочів	Сфера послуг (туризм), депутат	Туристичний напрямок (оскільки Золочів є історичним містом з пам'ятками національного значення) який дозволить залучати іноземних та внутрішніх туристів. Створення нових туристичних маршрутів, популяризація існуючих архітектурних пам'яток	Автостанція відсутня. Сонячні батареї, об'їзна Золочева біля скважини водоканалу на горі. Гідроелектростанція на ставу Шевченківський.	Гідроелектростанція на ставу Шевченківському на дамбі. Сонячна електростанція (батареї) на схилі між вул. Об'їзна , Підгородне біля водозабору.	Так, цілком.		Реалізація грантових програм на території нашого Золочівського ОТГ для підтримки бізнесу, для таких груп: пошкоджених в наслідок військової агресії; створення нових робочих місць (для ВПО,

Ім'я	Прізвище	Вік	Стать	Населений пункт	Сфера діяльності	Які напрями розвитку громади Ви особисто вважаєте найбільш пріоритетними?	Проблеми в громаді, які потребують вирішення в комплексному плані	Які об'єкти і де Ви вважаєте необхідним розмістити на території громади?	Чи підтримуєте представлений на Стратегічній сесії сценарій розвитку?	Які ризики на Вашу думку має запропонований сценарій розвитку?	Додаткові коментарі
						та відновлення аварійних споруд.					інвалідність, учасники АТО, бойових дій); екологічних проєктів; зелена енергетика, що дозволить економити природні ресурси.
Мар'яна	Стояновська	35 р.	ж	місто Золочів	Депутат, приватний підприємець	Виробництво та переробка. Фабрики та заводи. Створення робочих місць та розвиток суспільства. Якісна медицина, освіта, культура.	Брак робочих місць, не задіяні сільські громади.	Завод "Байрактар" на території колишнього цукрового заводу. Сміттєпереробний завод. Автовокзал в м. Золочеві. Реабілітаційний центр в с. Білий Камінь. Басейн та спортивний комплекс в м. Золочеві.	Так, цілком.		
Ірина	Домарецька	44 р.	ж	місто Золочів	Журналістика	Індустріальні парки Туризм.	Ремонт доріг. Автовокзал. Каналізація, очисні споруди.	Зелений туризм - Білий Камінь, Підлисса, Верхобуж. Вітрова енергетика - де можливо на території громади. Молодіжні центри дозвілля розмістити в НД. Переробка фруктів, овочів.	Так, цілком.		
Тарас	Городиловський	59 р.	ч	місто Золочів	Будівництво, депутат	Розвиток виробничих потужностей!	Побутові відходи. Водопостачання каналізації Дорога.	Індустріальні парки.	Так, цілком підтримую.	Немає.	Окремі розділи по напрямам.
Марія	Лукаsevич	54 р.	ж	село Гологори	Староста сіл Гологори, Зашків, Трудовач, Майдан-Гологірський, Гологірки, Стінка, Лісові	Зелений туризм. Розвиток овочівництва, садівництва, бджільництва Розвиток вирощування зернових. Розведення і вирощування риби (форелі). Напрацювання можливості створення гірськолижного відпочинку так як є досить високих гір. Встановлення вітряків для виробництва електроенергії. Можливість розміщення підприємств, так як є територія і розвинена інфраструктура.	Найбільша проблема - це дороги. Постійний вивіз сміття. Облагородження головної площі в селах Гологори, Майдан-Гологірський. Облаштування великих джерел води в кожному селі, а також облаштування місць відпочинку. Створення спортивних майданчиків та дитячих площадок в кожному селі. Облаштування водовідведення в кожному селі біля доріг. Реконструкція пам'ятки XIV ст. статуї святого Марка.	На території громади с. Майдан-Гологірський є можливість для розміщення підприємства так як є територія, газ, світло, вода Є також стара тракторна бригада яка є в нормальному стані та продається. До траси Львів - Тернопіль 8 км. До Львова 60 км. Створення кооперативів по овочівництву, садівництву, підтримка та навчання як це зробити.	Так, цілком.		Бажання врахувати всі побажання.
Роман	Кушнір	41 р.	ч	місто Золочів	Архітектура, депутат	С/г господарство + переробка с/г продукції. Туризм.	Мала кількість підприємств. Відсутність переробки с/г продукції. Відсутність відновлювальної енергії. Сміття (переробка).	Індустріальний парк в м. Золочів. Кущові с/г підприємства для переробки с/г продукції. Вітрові електростанції на "Вороняцькому кряжі".	Так, цілком.	Військовий стан.	
Андрій	Брославський	53 р.	ч	село Новосілки	Староста сіл Велика Вільшаниця, Новосілки, Митулин	Зелений туризм і агро бізнес. Бджільництво.	Дороги і побутові відходи.		Так, цілком.		
Ярослав	Сенчук	34 р.	ч	село Ясенівці	Староста сіл Ясенівці, Бонишин, Залісся	Туризм. Виробництво.	Будівництво доріг. Водовідведення дощової води. Виділення території під кладовище с. Ясенівці (цвинтар). Облаштування пунктів відпочинку. Будівництво дороги Ясенівці - Майдан. Організація малих овочевих підприємств. Будівництво будинку культури в с. Ясенівці.		Підтримую запропонований сценарій лише частково, зокрема виступаю проти наступних пропозицій: Розміщення сміттєпереробного заводу в с. Бонишин.		
Марія	Венярська	58 р.	ж	село Гончарівка	Староста сіл Гончарівка, Стадня, Скварява	Розвиток туристичних маршрутів Розвиток інфраструктури населених пунктів Ремонт доріг в селах Скварява, Стадня, Гончарівка Розвиток спорту в селах: спортивні майданчики, удосконалення футбольного поля. Розбудова територій господарських дворів в селах, які на даний час є напівруїнами. Розвиток інфраструктури.	Ремонт доріг в селах Стадня, Скварява, Гончарівка Капітальний ремонт даху школи в с. Скварява. Капітальний ремонт фасаду школи в с. Гончарівка. Продовження вуличного освітлення в с. Стадня. Ремант ФАП у с. Гончарівка.	Переробні підприємства на території сіл (с/г продукції).	Так, цілком. Підтримую повністю.	Ризик фінансування.	
Світлана	Вовк	44 р.	ж	село Єлиховичі	Староста сіл Єлиховичі, Городилів, Копані, Луг, Обертасів, Зозулі, Монастирок	Ремонт доріг. Розвиток туризму. Дозвілля молоді. Освітлення вулиць. Благоустрій територій. Велодоріжка із м. Золочів до с.	Сміттєпереробний завод в с. Єлиховичі Золочівської ОТГ. Водовідведення у селі Єлиховичі, Зозулі, Городилів.	Будівництво спортивного майданчику в селі Городилів, Зозулі. САБ у селі Зозулі Розвиток вівчарства у с. Копані.	Так, цілком. Повністю підтримую.	Фінансові ризики.	

Ім'я	Прізвище	Вік	Стать	Населений пункт	Сфера діяльності	Які напрями розвитку громади Ви особисто вважаєте найбільш пріоритетними?	Проблеми в громаді, які потребують вирішення в комплексному плані	Які об'єкти і де Ви вважаєте необхідним розмістити на території громади?	Чи підтримуєте представлений на Стратегічній сесії сценарій розвитку?	Які ризики на Вашу думку має запропонований сценарій розвитку?	Додаткові коментарі
						Слиховичі.					
Юрій	Галабуда	37 р.	ч	село Вороняки	Священник	На час війни: Підтримати військо. Створення нових робочих місць.	Прозорість розподілу землі Залучення різних фірм, компаній у працю і роботу в громаді.	Промислові підприємства. Центр для ветеранів після перемоги. Стежки, маршрути для зеленого туризму. Молодіжні центри розвитку Робота. Гірськолижні витяги.	Так, цілком.		
Андрій	Ямелинець	42 р.	ч	місто Львів	Інжиніринг	Гармонійний сталий розвиток неможливий без будівництва промислового, транспортного та енергетичного ресурсу. Потрібний збалансований розвиток переробної промисловості. Індустріальний парк. Збільшення альтернативної енергетики. Розвиток транспортної інфраструктури - об'їзна дорога м. Золочів, Будівництво нової в'їзної дороги Львів - Тернопіль. Розвиток екологічних підприємств та рекреаційного житла.	Централізоване водопостачання та каналізування. Розвиток транспортної інфраструктури.	Виробництво (переробне). Логістичні об'єкти. С/г елеватори. Очисні споруди. Водопроводи. Транспортна інфраструктура.	Так, цілком.		



ЗОЛОЧІВСЬКА МІСЬКА ТЕРИТОРІАЛЬНА ГРОМАДА

ФОРМУВАННЯ ЗАВДАННЯ НА РОЗРОБЛЕННЯ КОМПЛЕКСНОГО ПЛАНУ ПРОСТОРОВОГО РОЗВИТКУ ТЕРИТОРІЇ

РЕЗУЛЬТАТИ РОБОТИ В ДИСКУСІЙНИХ ГРУПАХ СТРАТЕГІЧНОЇ СЕСІЇ

УМОВНІ ПОЗНАЧЕННЯ

Пропозиції Жовтої дискусійної групи

- молодіжний центр, простір
- аптека
- елеватор
- спортивний майданчик
- осередок організації локальний аеродром
- реконструкція та облаштування для туристичних цілей старого коштулу
- реконструкція та облаштування для туристичних цілей пам'ятки Стояп
- резервування території для спортивних дитячих таборів
- розвиток водної рекреації
- відпочинкова зона
- гірськолижна траса
- канатний парк
- облаштування мінерального джерела
- облаштування цілющого озера
- придорожня інфраструктура для підвищення безпеки для пішоходів
- промислова зона
- підприємство виготовлення виробів з дерева
- підприємство з переробки овочів, фруктів, ягід
- вирощування та заморозка ягід і фруктів
- рибне господарство
- розведення нутрії
- розвиток тепличного господарства
- централізоване каналізування з очисною стічких вод
- розвиток альтернативної енергетики
- ремонт дороги
- велосипедна доріжка
- пішохідний туристичний маршрут
- арел органічного землеробства та аграрного туризму
- посилена контроль за несанкціонованим полюванням на території НПТ
- розвиток готельно-рекреаційної забудови

Пропозиції Фіолетової дискусійної групи

- соціальна аптека
- центр туризму
- центр культури та дозвілля
- центр водних видів спорту
- фестивальне поле
- реабілітаційний центр
- готель
- мультифункціональний комплекс
- критий тенісний корт
- реконструкція стадіону
- багатофункціональний спортивний центр
- спортивний майданчик
- гелікоптерний майданчик (для потреб літаків)
- мотузковий парк
- басейн
- бомбосховище (протирадіаційне)
- реставрація пам'яток культури/туризму
- гуртки для школярів
- будинки побуту
- військово-патріотична підготовка
- зелений туризм
- відновлення маслозаводу
- консервний завод
- розвиток рибного господарства
- слад (переробка с/г продукції)
- бджільництво
- ферма ВРХ
- видобуток вугілля
- видобуток камення
- видобуток торфу
- модернізація очисних споруд
- ремонт дороги
- зелений туризм /культурний маршрут
- маршрут "На небесах"
- маршрут для марафонів
- об'єкти альтернативної енергетики
- садівництво

Пропозиції Синьої дискусійної групи

- центр дозвілля молоді
- каплиця
- переробка с/г продукції
- очисні споруди
- будівництво дороги
- Реконструкція дороги
- Туристичний маршрут у Поморянський замок
- ВЕС
- Мін ГЕС
- СЕС
- сафари-парк (Олеми)
- розвиток видобутку карбонних копалин
- центр кераміки
- заморозка ягід
- розвиток паркінгів
- кільцева роз'їздки
- розвиток альтернативної енергетики (сонячної)
- міні-очисні споруди. Бактеріологічна очисна вода
- Система екологічних міні-гес на р. Західний Буг
- Дорога
- Велодоріжка: Золочів, Елиховичі, Побіч, Грабово, Підгірці
- Відновлення русла річки для байдарок
- Індустріальна зона для екологічного виробництва на трасі Львів-Тернопіль

Пропозиції Зеленої дискусійної групи

- пожежне депо
- будинки пристрої
- DATA центр: серверна, інфраструктура, потужності
- технопарк та ІТ кластер
- музей планетарій
- ісколювана інфраструктура
- аеродром для малої авіації
- збереження старого цвинтарю
- розвиток мультиспортивних комплексів з басейнами
- відпочинково-оздоровчий центр
- зелений туризм
- кози ферма
- лінійні траси: Вороняки - Червоне
- маунт-байкінг, мотокрос, велосипедний та мотелдний спорт
- створення розсаднику дерев і кущів
- створення дитячого садочку в існуючій будівлі
- створення Центру розвитку для молоді «Smart hub»
- розвиток музейного туризму на базі кривкоз (пам'яток періоду супротиву ОУН-УПА)
- при підтвердженні лікувальних властивостей у використанні мінеральних вод організація санітарно-курортної діяльності
- організація європейського туристичного хабу
- облаштування джерел скверу Матері Божої
- збереження історико-архітектурної спадщини (руїни старого замку)
- збереження історико-архітектурної спадщини (облаштування старого коштулу)
- збереження історико-архітектурної спадщини (пам'ятник Святому Марку, XIV ст.)
- будівництво стадіону
- будівництво спортивного майданчику
- автентичне виробництво керамічних виробів - подальший розвиток та популяризація продукції
- видобуток вапняку, опки та камінію
- визначення перспектив промислової експлуатації прояву мінеральних вод
- вирощування грибів
- збільшення видобутку мінеральних вод родовища
- наваність покладів торфу та необхідності на базі цієї території створення об'єкту ПЗФ
- організація садівництва
- організація бджільництва
- організація збору та переробки продукції на місці
- проведення прогностичної оцінки видобутку покладів вугілля
- реставрація екосистем
- розвиток віячарства
- розвиток птахівництва
- розвиток рибного (форельного) промислу
- розвиток сільськогосподарських галузей виробництва з вирощуванням сільськогосподарської продукції
- розгорнути мотопристрій заходів з розвитку підприємництва
- розробка кар'єру каменю та піску
- сироварне виробництво
- тепличне господарство
- територія тракторної бригади під розвиток підприємництва
- цукровий завод
- будівництво дороги
- водопостачання та каналізування
- вітрові генератори
- дільниця з наявною інфраструктурою (газ, вода, електроенергія) під розвиток підприємництва
- запропоновано розташування сонячних панелей, але без визначеної ділянки
- каналізування
- мінігідроелектростанція
- проведення нової лінії електромережі та освітлення доріг
- ремонт доріг
- територія колишніх відстійників (100 га) під залучення господарської діяльності
- територія під будівництво сонячних панелей
- будівництво доріг
- ремонт доріг
- веломаршрут
- реалізація сполучення основних доріг загального користування
- туристичний маршрут до каплиці Матішки Божої
- туристичний маршрут з улаштуванням місць відпочинку
- «Фокс» на туризм у фізико-географічному районі Гоголів та Вороняки та розширення території об'єкта ПЗФ з паспортизацією водних джерел
- для збереження та розвитку природного ресурсного потенціалу
- організувати зону паралайдингу
- проект гідро-лінійної інфраструктури території прилеглої до с. Новосілки, Митулін в районі ставків організація рекреації, зеленого туризму

Пропозиції Червоної дискусійної групи

- розвиток рибного (форельного) промислу
- розвиток сільськогосподарських галузей виробництва з вирощуванням сільськогосподарської продукції
- розгорнути мотопристрій заходів з розвитку підприємництва
- розробка кар'єру каменю та піску
- сироварне виробництво
- тепличне господарство
- територія тракторної бригади під розвиток підприємництва
- цукровий завод
- будівництво дороги
- водопостачання та каналізування
- вітрові генератори
- дільниця з наявною інфраструктурою (газ, вода, електроенергія) під розвиток підприємництва
- запропоновано розташування сонячних панелей, але без визначеної ділянки
- каналізування
- мінігідроелектростанція
- проведення нової лінії електромережі та освітлення доріг
- ремонт доріг
- територія колишніх відстійників (100 га) під залучення господарської діяльності
- територія під будівництво сонячних панелей
- будівництво доріг
- ремонт доріг
- веломаршрут
- реалізація сполучення основних доріг загального користування
- туристичний маршрут до каплиці Матішки Божої
- туристичний маршрут з улаштуванням місць відпочинку
- «Фокс» на туризм у фізико-географічному районі Гоголів та Вороняки та розширення території об'єкта ПЗФ з паспортизацією водних джерел
- для збереження та розвитку природного ресурсного потенціалу
- організувати зону паралайдингу
- проект гідро-лінійної інфраструктури території прилеглої до с. Новосілки, Митулін в районі ставків організація рекреації, зеленого туризму

Пропозиції Рожевої дискусійної групи

- будівництво нової Мистецької школи або розширення існуючої
- центр культури та дозвілля
- готельно-ресторанний комплекс
- краєзнавчий музей/Туристично-інформаційний центр/Коворкінг зони/Конференц-зал
- під'їзд до Золочівського замку (забезпечення безбар'єрного доступу для осіб з інвалідністю)
- капітальний ремонт стадіону "Сокол"
- спортивний комплекс
- корт для великого тенісу
- реставрація коштулу
- хресна дорога
- лінійний спуск
- реконструкція з розширенням табору "Сокол"
- благоустрій території
- реконструкція парку "Здоров'я" (скейтпарк, лінійний спуск, лінійний кінотеатр, пляж)
- під'їзд до каплиці
- паркувальний майданчик
- підприємство з переробки сільськогосподарської продукції
- тепличне господарство закритого типу
- цех з виготовлення сиру (закритий цикл переробки)
- цех з переробки риби
- очисні споруди каналізації
- вітрова енергетика
- водопостачення
- ремонт автодороги
- Велодоріжка

Пропозиції Чорної дискусійної групи

- розбудова Народного дому
- будівництво готелю
- будівництво реабілітаційного центру
- будівництво закладу громадського харчування
- розміщення тематичного закладу загального користування
- будівництво волейбольно-баскетбольного комплексу
- будівництво спортивного комплексу
- будівництво торговельного закладу
- розбиття парку здоров'я
- розміщення розважального парку "Ясенювий гай"
- розміщення туристично-патріотичного осередку
- розташування кемпінгу
- формування дитячої розважальної зони
- реконструкція автостанції "Золочів"
- розміщення пункту прийому та переробки фруктів та овочів
- розміщення підприємства з виробництва БТРА
- розташування деревозаготовничого підприємства
- розміщення ферми ВРХ
- ліквідація міських каналізаційних очисних споруд для м. Золочева
- об'єкт альтернативної енергетики
- будівництво нових каналізаційних очисних споруд для м. Золочева
- Альтернативна траса об'їзду дороги навколо м. Золочева
- будівництво дороги
- Ремонт автодороги
- Альтернативна локація індустріального парку
- Розміщення об'єкта агроенергетики
- формування рекреаційно-оздоровчої зони на базі покладів білої глини
- формування рекреаційної зони

Пропозиції Робочої групи

- Заклад громадського харчування
- Розбудова Народного дому
- Заклад торгівлі
- Спортивний майданчик
- Туристично-патріотичний осередок
- Дозвільний майданчик закладу
- Деревозаготовка
- Індустріальний парк
- Промислова зона
- Виробництво цегли
- Виробництво кераміки
- Виробництво мінеральної води
- Складське господарство
- Виробництво піску
- Торфдоробка
- АЗС
- Будівництво мостового переходу через залізницю
- Об'єкт альтернативної енергетики
- Очисні споруди каналізації
- Розважальний парк
- Зона паралайдингу
- Центр спортивної авіації
- Мотопарк
- Фестивальна зона
- Віщферма
- Центр анімаційної (олени)
- Центр кераміки
- Відновлення заповідної колії
- Відновлення заповідної колії
- Будівництво дороги
- Будівництво об'їзду дороги
- Ремонт автодороги
- Облаштування туристичного маршруту
- Трасування туристичного маршруту «all other values»
- Рекреаційна зона
- Рекреаційної території
- Території агропідприємств
- Території об'єкта інженерної інфраструктури

Пропозиції Іншої дискусійної групи

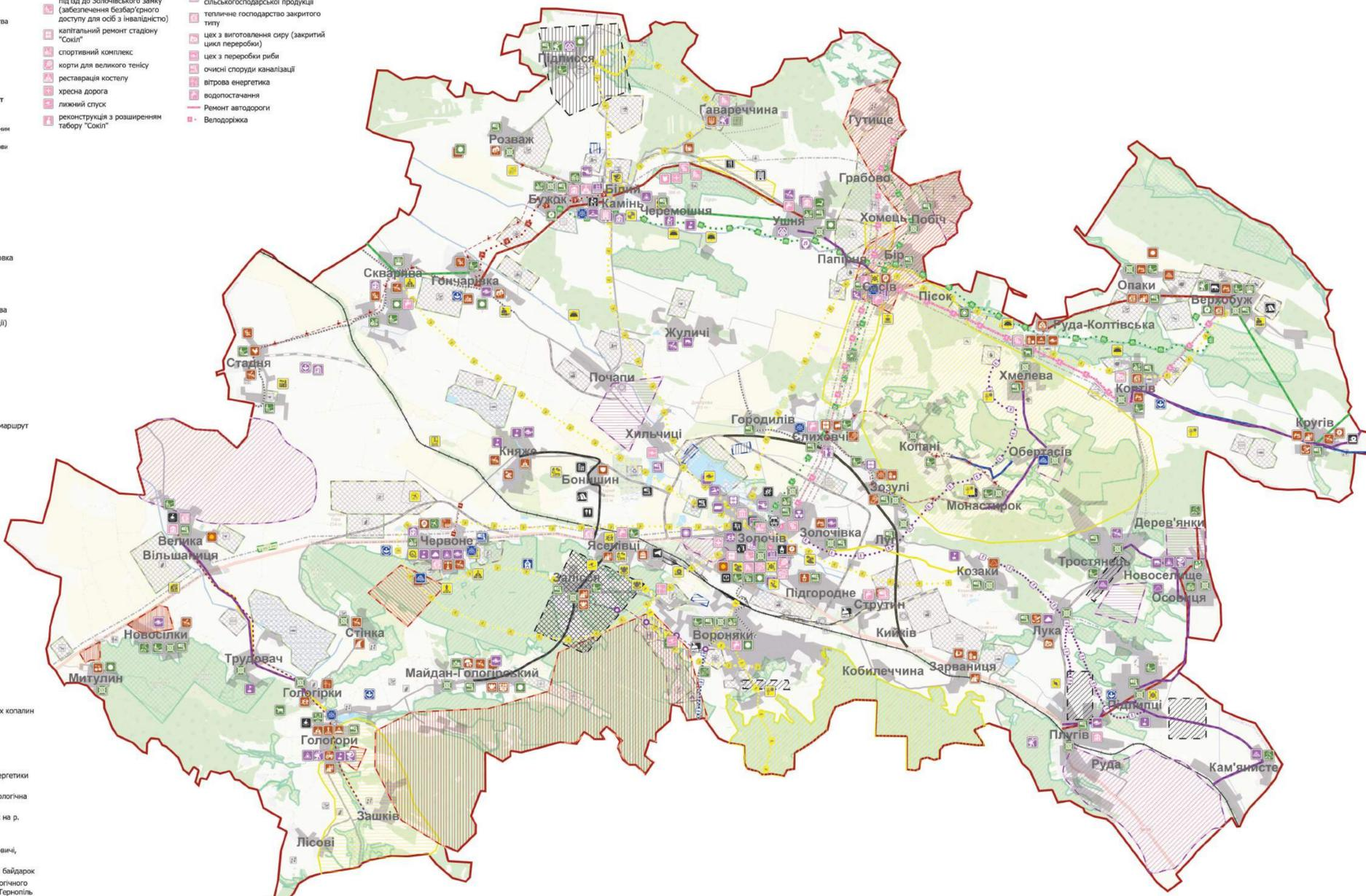
- розбудова Народного дому
- будівництво готелю
- будівництво реабілітаційного центру
- будівництво закладу громадського харчування
- розміщення тематичного закладу загального користування
- будівництво волейбольно-баскетбольного комплексу
- будівництво спортивного комплексу
- будівництво торговельного закладу
- розбиття парку здоров'я
- розміщення розважального парку "Ясенювий гай"
- розміщення туристично-патріотичного осередку
- розташування кемпінгу
- формування дитячої розважальної зони
- реконструкція автостанції "Золочів"
- розміщення пункту прийому та переробки фруктів та овочів
- розміщення підприємства з виробництва БТРА
- розташування деревозаготовничого підприємства
- розміщення ферми ВРХ
- ліквідація міських каналізаційних очисних споруд для м. Золочева
- об'єкт альтернативної енергетики
- будівництво нових каналізаційних очисних споруд для м. Золочева
- Альтернативна траса об'їзду дороги навколо м. Золочева
- будівництво дороги
- Ремонт автодороги
- Альтернативна локація індустріального парку
- Розміщення об'єкта агроенергетики
- формування рекреаційно-оздоровчої зони на базі покладів білої глини
- формування рекреаційної зони

Пропозиції Іншої дискусійної групи

- розбудова Народного дому
- будівництво готелю
- будівництво реабілітаційного центру
- будівництво закладу громадського харчування
- розміщення тематичного закладу загального користування
- будівництво волейбольно-баскетбольного комплексу
- будівництво спортивного комплексу
- будівництво торговельного закладу
- розбиття парку здоров'я
- розміщення розважального парку "Ясенювий гай"
- розміщення туристично-патріотичного осередку
- розташування кемпінгу
- формування дитячої розважальної зони
- реконструкція автостанції "Золочів"
- розміщення пункту прийому та переробки фруктів та овочів
- розміщення підприємства з виробництва БТРА
- розташування деревозаготовничого підприємства
- розміщення ферми ВРХ
- ліквідація міських каналізаційних очисних споруд для м. Золочева
- об'єкт альтернативної енергетики
- будівництво нових каналізаційних очисних споруд для м. Золочева
- Альтернативна траса об'їзду дороги навколо м. Золочева
- будівництво дороги
- Ремонт автодороги
- Альтернативна локація індустріального парку
- Розміщення об'єкта агроенергетики
- формування рекреаційно-оздоровчої зони на базі покладів білої глини
- формування рекреаційної зони

Пропозиції Іншої дискусійної групи

- розбудова Народного дому
- будівництво готелю
- будівництво реабілітаційного центру
- будівництво закладу громадського харчування
- розміщення тематичного закладу загального користування
- будівництво волейбольно-баскетбольного комплексу
- будівництво спортивного комплексу
- будівництво торговельного закладу
- розбиття парку здоров'я
- розміщення розважального парку "Ясенювий гай"
- розміщення туристично-патріотичного осередку
- розташування кемпінгу
- формування дитячої розважальної зони
- реконструкція автостанції "Золочів"
- розміщення пункту прийому та переробки фруктів та овочів
- розміщення підприємства з виробництва БТРА
- розташування деревозаготовничого підприємства
- розміщення ферми ВРХ
- ліквідація міських каналізаційних очисних споруд для м. Золочева
- об'єкт альтернативної енергетики
- будівництво нових каналізаційних очисних споруд для м. Золочева
- Альтернативна траса об'їзду дороги навколо м. Золочева
- будівництво дороги
- Ремонт автодороги
- Альтернативна локація індустріального парку
- Розміщення об'єкта агроенергетики
- формування рекреаційно-оздоровчої зони на базі покладів білої глини
- формування рекреаційної зони





Відео-запис

Стратегічної сесії з формування завдання на розроблення Комплексного плану просторового розвитку території

Золочівської міської територіальної громади

<https://www.youtube.com/watch?v=9gJ2EEvoJPg&t=3908s>